

ДЕПАРТАМЕНТ ЭНЕРГЕТИКИ И ТАРИФОВ
ИВАНОВСКОЙ ОБЛАСТИ
ПОСТАНОВЛЕНИЕ

от 29 октября 2021 г.

Об установлении тарифов на перевозки пассажиров железнодорожным транспортом в пригородном сообщении на территории Ивановской области для АО "Северная пригородная пассажирская компания" на 2022 год

№ 47-п/1

В соответствии с Федеральным законом от 10.01.2003 № 17-ФЗ "О железнодорожном транспорте в Российской Федерации", постановлением Правительства Российской Федерации от 07.03.1995 № 239 "О мерах по упорядочению государственного регулирования цен (тарифов)", постановлением Правительства Российской Федерации от 10.12.2008 № 950 "Об участии органов исполнительной власти субъектов Российской Федерации в области государственного регулирования тарифов в осуществлении государственного регулирования и контроля деятельности субъектов естественных монополий", постановлением Правительства Российской Федерации от 05.08.2009 № 643 "О государственном регулировании тарифов, сборов и платы в отношении работ (услуг) субъектов естественных монополий в сфере железнодорожных перевозок" Департамент энергетики и тарифов Ивановской области постановляет:

1. Установить экономически обоснованный уровень тарифа на услуги АО "Северная пригородная пассажирская компания" в сфере перевозок пассажиров железнодорожным транспортом в пригородном сообщении на территории Ивановской области на 2022 год в размере 8,58 руб. за 1 пассажиро-километр.
2. Установить и ввести в действие с 01.01.2022 тарифы на перевозки пассажиров железнодорожным транспортом в пригородном сообщении на территории Ивановской области для АО "Северная пригородная пассажирская компания" согласно приложениям 1-3.
3. Установить и ввести в действие с 01.01.2022 для АО "Северная пригородная пассажирская компания" тарифы на перевозки пассажиров пригородными поездами 7000-й нумерации с предоставлением десяти гарантированных посадочных мест согласно приложениям 4-6.
4. Согласовать АО "Северная пригородная пассажирская компания" абонементные билеты видов: "Ежедневный", "Рабочего дня", "Выходного дня".
5. Установить предельную максимальную стоимость абонементного билета на уровне суммарной стоимости билетов для разовой поездки в одном направлении, оформленных в количестве и на условиях, аналогичных действию абонементного билета, согласно приложениям 7-15.
6. Установить скидку на приобретение абонементного билета сроком действия более одного месяца в размере 5% для абонементного билета сроком действия 2 месяца; 10% для абонементного билета сроком действия 3, 4, 5 месяцев; 15% для абонементного билета сроком действия 6 месяцев; 20% для абонементного билета сроком действия 12 месяцев. Стоимость льготного абонементного билета со скидкой рассчитывается исходя из конечной стоимости полного абонементного билета.
7. С 01.01.2022 признать утратившими силу постановления Департамента энергетики и тарифов Ивановской области от 06.08.2021 № 33-п/1, от 30.04.2021 № 15-п/1, от 17.02.2021 № 7-п/1.
8. Настоящее постановление вступает в силу со дня его официального опубликования.

Начальник Департамента

Е.Н. Морева

Приложение 1
к постановлению Департамента энергетики и тарифов Ивановской области от 29.10.2021 № 47-п/1

Тарифы на перевозки пассажиров железнодорожным транспортом в пригородном сообщении на территории Ивановской области для АО "Северная пригородная пассажирская компания" – полные тарифы, в рублях (НДС не облагается)

Таблица 1

Маршрут Нерехта – Шуя																			
	Нерехта	Ежово	Арменки	Малаховская	Фурманов	Домовицы	Ермолино	ОП 335 км	Красносельская	Строкино	Иваново	Иваново сорт.	Горино	Кохма	Ворожино	Шуя	Лодыгино	Шорыгино	Савино
Нерехта	-	38,0	77,0	106,0	138,0	171,0	203,0	235,0	235,0	235,0	237,0	237,0	237,0	237,0	269,0	301,0	365,0	365,00	397,0
Ежово	38,0	-	38,0	67,0	100,0	132,0	164,0	197,0	197,0	197,0	199,0	199,0	199,0	199,0	231,0	263,0	327,0	327,00	359,0
Арменки	77,0	38,0	-	29,0	61,0	93,0	126,0	158,0	158,0	158,0	161,0	161,0	161,0	161,0	193,0	225,0	289,0	289,00	321,0
Малаховская	106,0	67,0	29,0	-	32,0	64,0	96,0	128,0	128,0	128,0	132,0	132,0	132,0	132,0	164,0	196,0	260,0	260,00	292,0
Фурманов	138,0	100,0	61,0	32,0	-	32,0	64,0	96,0	96,0	96,0	100,0	100,0	100,0	100,0	132,0	164,0	228,0	228,00	260,0
Домовицы	171,0	132,0	93,0	64,0	32,0	-	32,0	64,0	64,0	64,0	96,0	96,0	96,0	96,0	128,0	160,0	224,0	224,00	256,0
Ермолино	203,0	164,0	126,0	96,0	64,0	32,0	-	32,0	32,0	32,0	64,0	64,0	64,0	64,0	96,0	128,0	192,0	192,00	224,0
ОП 335 км	235,0	197,0	158,0	128,0	96,0	64,0	32,0	-	32,0	32,0	64,0	64,0	64,0	64,0	96,0	128,0	192,0	192,00	224,0
Красносельская	235,0	197,0	158,0	128,0	96,0	64,0	32,0	32,0	-	32,0	32,0	32,0	32,0	32,0	64,0	96,0	160,0	160,00	192,0
Строкино	235,0	197,0	158,0	128,0	96,0	64,0	32,0	32,0	32,0	-	26,0	26,0	26,0	26,0	64,0	90,0	154,0	154,00	186,0
Иваново	237,0	199,0	161,0	132,0	100,0	96,0	64,0	32,0	32,0	26,0	-	26,0	26,0	26,0	64,0	90,0	154,0	154,00	186,0
Иваново сорт.	237,0	199,0	161,0	132,0	100,0	96,0	64,0	32,0	32,0	26,0	26,0	-	26,0	26,0	64,0	90,0	154,0	154,00	186,0
Горино	237,0	199,0	161,0	132,0	100,0	96,0	64,0	32,0	32,0	26,0	26,0	26,0	-	26,0	32,0	64,0	128,0	128,00	160,0
Кохма	237,0	199,0	161,0	132,0	100,0	96,0	64,0	32,0	32,0	26,0	26,0	26,0	26,0	-	32,0	64,0	128,0	128,00	160,0
Ворожино	269,0	231,0	193,0	164,0	132,0	128,0	96,0	64,0	64,0	64,0	64,0	64,0	32,0	32,0	-	32,0	96,0	96,00	128,0
Шуя	301,0	263,0	225,0	196,0	164,0	160,0	128,0	96,0	96,0	90,0	90,0	90,0	64,0	64,0	32,0	-	64,0	64,00	96,0
Лодыгино	365,0	327,0	289,0	260,0	228,0	224,0	192,0	160,0	160,0	154,0	154,0	154,0	128,0	128,0	96,0	64,0	-	32,0	32,00
Шорыгино	365,0	327,0	289,0	260,0	228,0	224,0	192,0	160,0	160,0	154,0	154,0	154,0	128,0	128,0	96,0	64,0	32,0	-	32,00
Савино	397,0	359,0	321,0	292,0	260,0	256,0	224,0	192,0	192,0	186,0	186,0	186,0	160,0	160,0	128,0	96,0	32,0	32,00	-

Таблица 2

Маршрут Иваново – Кинешма															
	Иваново	Иваново сорт.	Строкино	Красносельская	ОП 335 км	Ермолино	Платформа 344 км	Игнатьевская	Платформа 352 км	Каминский	Горкино	Разъезд 373 км	Вичуга	Пешково	Кинешма
Иваново	-	26,0	26,0	32,0	32,0	64,0	96,0	96,0	96,0	128,0	160,0	192,0	224,0	256,0	288,0
Иваново сорт.	26,0	-	26,0	32,0	32,0	64,0	96,0	96,0	96,0	128,0	160,0	192,0	224,0	256,0	288,0
Строкино	26,0	26,0	-	32,0	32,0	64,0	96,0	96,0	96,0	128,0	160,0	192,0	224,0	256,0	288,0
Красносельская	32,0	32,0	32,0	-	32,0	64,0	96,0	96,0	96,0	128,0	160,0	192,0	224,0	256,0	288,0
ОП 335 км	32,0	32,0	32,0	32,0	-	32,0	64,0	96,0	96,0	128,0	160,0	192,0	224,0	256,0	288,0
Ермолино	64,0	64,0	32,0	32,0	32,0	-	32,0	64,0	64,0	96,0	128,0	160,0	192,0	224,0	288,0
Платформа 344 км	96,0	96,0	64,0	64,0	64,0	32,0	-	32,0	32,0	32,0	64,0	96,0	128,0	160,0	224,0
Игнатьевская	96,0	96,0	64,0	64,0	64,0	32,0	32,0	-	32,0	32,0	64,0	96,0	128,0	160,0	224,0
Платформа 352 км	96,0	96,0	64,0	64,0	64,0	32,0	32,0	32,0	-	32,0	64,0	96,0	128,0	160,0	224,0
Каминский	128,0	128,0	96,0	96,0	96,0	64,0	32,0	32,0	32,0	-	32,0	64,0	96,0	128,0	160,0
Горкино	160,0	160,0	128,0	128,0	128,0	96,0	64,0	64,0	64,0	32,0	-	32,0	64,0	96,0	128,0
Разъезд 373 км	192,0	192,0	160,0	160,0	160,0	128,0	96,0	96,0	96,0	64,0	32,0	-	32,0	64,0	96,0
Вичуга	224,0	224,0	192,0	192,0	192,0	160,0	128,0	128,0	128,0	96,0	64,0	32,0	-	32,0	64,0
Пешково	256,0	256,0	224,0	224,0	224,0	192,0	160,0	160,0	160,0	128,0	96,0	64,0	32,0	-	32,0
Кинешма	288,0	288,0	256,0	256,0	256,0	224,0	192,0	192,0	192,0	160,0	128,0	96,0	64,0	32,0	-

Таблица 3

Маршрут Иваново – Ковров 1																
	Иваново	Иваново сорт.	Горино	Кохма	Ворожино	Шуя	Лодыгино	Шорыгино	Савино	Большаково	Платформа 394 км	Увось	Платформа 400 км	Новки 2	Федулово	Ковров 1
Иваново	-	26,0	26,0	26,0	64,0	90,0	160,0	160,0	192,0							
Иваново сорт.	26,0	-	26,0	26,0	64,0	90,0	160,0	160,0	192,0							
Горино	26,0	26,0	-	26,0	32,0	64,0	128,0	128,0	160,0							
Кохма	26,0	26,0	26,0	-	32,0	64,0	128,0	128,0	160,0							
Ворожино	64,0	64,0	32,0	32,0	-	32,0	96,0	96,0	128,0							
Шуя	90,0	90,0	90,0	64,0	32,0	-	64,0	64,0	96,0							
Лодыгино	160,0	160,0	128,0	128,0	96,0	64,0	-	32,0	32,0							
Шорыгино	160,0	160,0	128,0	128,0	96,0	64,0	32,0	-	32,0							
Савино	192,0	192,0	160,0	160,0	128,0	96,0	32,0	32,0	-							
Большаково																
Платформа 394 км																
Увось																
Платформа 400 км																
Новки 2																
Федулово																
Ковров 1																

Таблица 4

Маршрут Иваново – Юрьев-Польский														
	Иваново	Текстильный	Пелгусово	Оболсуново	Тейково	Сахтыш	Якшинский	Нерль	Петровская	Гаврилов Посад	Осанолец	Старково	Леднево	Юрьев-Польский
Иваново	-	26,0	64,0	96,0	100,0	132,0	164,0	196,0	196,0	260,0	292,0			
Текстильный	26,0	-	32,0	64,0	64,0	96,0	128,0	160,0	160,0	224,0	256,0			
Пелгусово	64,0	32,0	-	32,0	32,0	64,0	96,0	128,0	128,0	192,0	224,0			
Оболсуново	96,0	64,0	32,0	-	32,0	32,0	64,0	96,0	96,0	160,0	192,0			
Тейково	100,0	64,0	32,0	32,0	-	32,0	64,0	96,0	96,0	160,0	192,0			
Сахтыш	132,0	96,0	64,0	32,0	32,0	-	32,0	64,0	64,0	128,0	160,0			
Якшинский	164,0	128,0	96,0	64,0	64,0	32,0	-	32,0	32,0	96,0	128,0			

(Продолжение. Начало на стр. С1)

Нерль	196,0	160,0	128,0	96,0	96,0	64,0	32,0	-	32,0	64,0	96,0								
Петровская	196,0	160,0	128,0	96,0	96,0	64,0	32,0	32,0	-	64,0	96,0								
Гаврилов Посад	260,0	224,0	192,0	160,0	160,0	128,0	96,0	64,0	64,0	-	32,0								
Осанолец	292,0	256,0	224,0	192,0	192,0	160,0	128,0	96,0	96,0	32,0	-								
Старково																			
Леднево																			
Юрьев-Польский																			

Таблица 5
Маршрут Иваново – Волгореченск

	Иваново	Строкино	Ермолино	Домовицы	Фурманов	Приволжск	ГРЭС	Волгореченск
Иваново	-	26,0	64,0	96,0	100,0	132,0	164,0	164,0
Строкино	26,0	-	32,0	64,0	96,0	128,0	160,0	160,0
Ермолино	64,0	32,0	-	32,0	64,0	96,0	128,0	128,0
Домовицы	96,0	64,0	32,0	-	32,0	64,0	96,0	96,0
Фурманов	100,0	96,0	64,0	32,0	-	32,0	64,0	64,0
Приволжск	132,0	128,0	96,0	64,0	32,0	-	32,0	32,0
ГРЭС	164,0	160,0	128,0	96,0	64,0	32,0	-	10,0
Волгореченск	164,0	160,0	128,0	96,0	64,0	32,0	10,0	-

Таблица 6
Транзитный маршрут Фурманов – Шуя

	Фурманов	Домовицы	Ермолино	ОП 335 км	Красносельская	Строкино	Иваново	Иваново сорт.	Горино	Кохма	Ворожино	Шуя
Фурманов	-	32,0	64,0	96,0	96,0	96,0	100,0	100,0	100,0	100,0	132,0	164,0
Домовицы	32,0	-	32,0	64,0	64,0	64,0	96,0	96,0	96,0	96,0	128,0	160,0
Ермолино	64,0	32,0	-	32,0	32,0	32,0	64,0	64,0	64,0	64,0	96,0	128,0
ОП 335 км	96,0	64,0	32,0	-	32,0	32,0	32,0	32,0	32,0	32,0	64,0	96,0
Красносельская	96,0	64,0	32,0	32,0	-	32,0	32,0	32,0	32,0	32,0	64,0	96,0
Строкино	96,0	64,0	32,0	32,0	32,0	-	26,0	26,0	26,0	26,0	64,0	90,0
Иваново	100,0	96,0	64,0	32,0	32,0	26,0	-	26,0	26,0	26,0	64,0	90,0
Иваново сорт.	100,0	96,0	64,0	32,0	32,0	26,0	26,0	-	26,0	26,0	64,0	90,0
Горино	100,0	96,0	64,0	32,0	32,0	26,0	26,0	26,0	-	26,0	32,0	64,0
Кохма	100,0	96,0	64,0	32,0	32,0	26,0	26,0	26,0	-	26,0	32,0	64,0
Ворожино	132,0	128,0	96,0	64,0	64,0	64,0	64,0	32,0	32,0	-	32,0	-
Шуя	164,0	160,0	128,0	96,0	96,0	90,0	90,0	90,0	64,0	64,0	32,0	-

Таблица 7
Транзитный маршрут Тейково – Шуя

	Тейково	Оболсуново	Пелгусово	Текстильный	Иваново	Иваново сорт.	Горино	Кохма	Ворожино	Шуя
Тейково	-	32,0	32,0	64,0	100,0	100,0	100,0	100,0	132,0	164,0
Оболсуново	32,0	-	32,0	64,0	96,0	96,0	96,0	96,0	128,0	160,0
Пелгусово	32,0	32,0	-	32,0	64,0	64,0	64,0	64,0	96,0	128,0
Текстильный	64,0	64,0	32,0	-	26,0	26,0	26,0	26,0	64,0	96,0

Таблица 10
Транзитный маршрут Волгореченск – Кинешма

	Волгореченск	ГРЭС	Приволжск	Фурманов	Домовицы	Ермолино	Платформа 344 км	Игнатьевская	Платформа 352 км	Каминский	Горино	Разъезд 373 км	Вичуга	Пешково	Кинешма
Волгореченск	-	10,0	32,0	64,0	96,0	128,0	160,0	160,0	160,0	192,0	224,0	256,0	288,0	320,0	352,0
ГРЭС	10,0	-	32,0	64,0	96,0	128,0	160,0	160,0	160,0	192,0	224,0	256,0	288,0	320,0	352,0
Приволжск	32,0	32,0	-	32,0	64,0	96,0	128,0	128,0	128,0	160,0	192,0	224,0	256,0	288,0	320,0
Фурманов	64,0	64,0	32,0	-	32,0	64,0	96,0	96,0	96,0	128,0	160,0	192,0	224,0	256,0	288,0
Домовицы	96,0	96,0	64,0	32,0	-	32,0	64,0	64,0	64,0	96,0	128,0	160,0	192,0	224,0	256,0
Ермолино	128,0	128,0	96,0	64,0	32,0	-	32,0	32,0	32,0	64,0	96,0	128,0	160,0	192,0	224,0
Платформа 344 км	160,0	160,0	128,0	96,0	64,0	32,0	-	32,0	32,0	64,0	96,0	128,0	160,0	192,0	224,0
Игнатьевская	160,0	160,0	128,0	96,0	64,0	32,0	32,0	-	32,0	64,0	96,0	128,0	160,0	192,0	224,0
Платформа 352 км	160,0	160,0	128,0	96,0	64,0	32,0	32,0	-	32,0	64,0	96,0	128,0	160,0	192,0	224,0
Каминский	192,0	192,0	160,0	128,0	96,0	64,0	64,0	64,0	-	32,0	64,0	96,0	128,0	160,0	192,0
Горино	224,0	224,0	192,0	160,0	128,0	96,0	96,0	96,0	64,0	32,0	-	32,0	64,0	96,0	128,0
Разъезд 373 км	256,0	256,0	224,0	192,0	160,0	128,0	128,0	128,0	96,0	64,0	32,0	-	32,0	64,0	96,0
Вичуга	288,0	288,0	256,0	224,0	192,0	160,0	160,0	160,0	128,0	96,0	64,0	32,0	-	32,0	64,0
Пешково	320,0	320,0	288,0	256,0	224,0	192,0	192,0	192,0	160,0	128,0	96,0	64,0	32,0	-	32,0
Кинешма	352,0	352,0	320,0	288,0	256,0	224,0	224,0	224,0	192,0	160,0	128,0	96,0	64,0	32,0	-

Примечание:

1. Стоимость перевозки пассажиров по билетам "Туда и обратно" формируется по установленным стоимостям проезда в одном направлении с применением повышающего коэффициента (не выше 2).
2. Стоимость проезда на перевозку пассажирами ручной клади, багажа определяется в соответствии с Правилами перевозок пассажиров, багажа, грузобага железнодорожным транспортом, утвержденными Приказом Минтранса России от 19.12.2013 №473

Приложение 2
к постановлению Департамента энергетики и тарифов Ивановской области от 29.10.2021 № 47-п/1

Тарифы на перевозки пассажиров железнодорожным транспортом в пригородном сообщении на территории Ивановской области для АО "Северная пригородная пассажирская компания" для льготной категории граждан регионального уровня, а также для студентов очной формы обучения, учащихся и воспитанников общеобразовательных организаций старше 7 лет, в рублях (НДС не облагается)

Таблица 1 Маршрут Нерехта – Шуя																			
	Нерехта	Ежово	Арменки	Малаховская	Фурманов	Домовицы	Ермолино	ОП 335 км	Красносельская	Строкино	Иваново	Иваново сорт.	Горино	Кохма	Ворожино	Шуя	Лодыгино	Шорыгино	Савино
Нерехта	-	19,0	38,5	53,0	69,0	85,5	101,5	117,5	117,5	117,5	118,5	118,5	118,5	118,5	134,5	150,5	182,5	182,5	198,5
Ежово	19,0	-	19,0	33,5	50,0	66,0	82,0	98,5	98,5	98,5	99,5	99,5	99,5	99,5	115,5	131,5	163,5	163,5	179,5
Арменки	38,5	19,0	-	14,5	30,5	46,5	63,0	79,0	79,0	79,0	80,5	80,5	80,5	80,5	96,5	112,5	144,5	144,5	160,5
Малаховская	53,0	33,5	14,5	-	16,0	32,0	48,0	64,0	64,0	64,0	66,0	66,0	66,0	66,0	82,0	98,0	130,0	130,0	146,0
Фурманов	69,0	50,0	30,5	16,0	-	16,0	32,0	48,0	48,0	48,0	50,0	50,0	50,0	50,0	66,0	82,0	114,0	114,0	130,0
Домовицы	85,5	66,0	46,5	32,0	16,0	-	16,0	32,0	32,0	32,0	48,0	48,0	48,0	48,0	64,0	80,0	112,0	112,0	128,0
Ермолино	101,5	82,0	63,0	48,0	32,0	16,0	-	16,0	16,0	16,0	32,0	32,0	32,0	32,0	48,0	64,0	96,0	96,0	112,0
ОП 335 км	117,5	98,5	79,0	64,0	48,0	32,0	16,0	-	16,0	16,0	32,0	32,0	32,0	32,0	48,0	64,0	96,0	96,0	112,0
Красносельская	117,5	98,5	79,0	64,0	48,0	32,0	16,0	16,0	-	16,0	32,0	32,0	32,0	32,0	48,0	64,0	96,0	96,0	112,0
Строкино	117,5	98,5	79,0	64,0	48,0	32,0	16,0	16,0	16,0	-	13,0	13,0	13,0	13,0	32,0	45,0	77,0	77,0	93,0
Иваново	118,5	99,5	80,5	66,0	50,0	48,0	32,0	16,0	16,0	13,0	-	13,0	13,0	13,0	32,0	45,0	77,0	77,0	93,0
Иваново сорт.	118,5	99,5	80,5	66,0	50,0	48,0	32,0	16,0	16,0	13,0	13,0	-	13,0	13,0	32,0	45,0	77,0	77,0	93,0
Горино	118,5	99,5	80,5	66,0	50,0	48,0	32,0	16,0	16,0	13,0	13,0	13,0	-	13,0	32,0	45,0	77,0	77,0	93,0
Кохма	118,5	99,5	80,5	66,0	50,0	48,0	32,0	16,0	16,0	13,0	13,0	13,0	13,0	-	16,0	32,0	64,0	64,0	80,0
Ворожино	134,5	115,5	96,5	82,0	66,0	64,0	48,0	32,0	32,0	32,0	32,0	32,0	16,0	16,0	-	16,0	48,0	48,0	64,0
Шуя	150,5	131,5	112,5	98,0	82,0	80,0	64,0	48,0	48,0	45,0	45,0	45,0	32,0	32,0	16,0	-	32,0	32,0	48,0
Лодыгино	182,5	163,5	144,5	130,0	114,0	112,0	96,0	80,0	80,0	77,0	77,0	77,0	64,0	64,0	48,0	32,0	-	16,0	16,0
Шорыгино	182,5	163,5	144,5	130,0	114,0	112,0	96,0	80,0	80,0	77,0	77,0	77,0	64,0	64,0	48,0	32,0	16,0	-	16,0
Савино	198,5	179,5	160,5	146,0	130,0	128,0	112,0	96,0	96,0	93,0	93,0	93,0	80,0	80,0	64,0	48,0	16,0	16,0	-

Таблица 2 Маршрут Иваново – Кинешма															
	Иваново	Иваново сорт.	Строкино	Красносельская	ОП 335 км	Ермолино	Платформа 344 км	Игнатьевская	Платформа 352 км	Каминский	Горино	Разъезд 373 км	Вичуга	Пешково	Кинешма
Иваново	-	13,0	13,0	16,0	16,0	32,0	48,0	48,0	48,0	64,0	80,0	96,0	112,0	128,0	144,0

(Продолжение на стр. С3)

(Продолжение. Начало на стр. С1, С2)

Иваново сорт.	13,0	-	13,0	16,0	16,0	32,0	48,0	48,0	48,0	64,0	80,0	96,0	112,0	128,0	144,0
Строкино	13,0	13,0	-	16,0	16,0	16,0	32,0	32,0	32,0	48,0	64,0	80,0	96,0	112,0	128,0
Красносельская	16,0	16,0	16,0	-	16,0	16,0	32,0	32,0	32,0	48,0	64,0	80,0	96,0	112,0	128,0
ОП 335 км	16,0	16,0	16,0	16,0	-	16,0	32,0	32,0	32,0	48,0	64,0	80,0	96,0	112,0	128,0
Ермолино	32,0	32,0	16,0	16,0	16,0	-	16,0	16,0	16,0	32,0	48,0	64,0	80,0	96,0	112,0
Платформа 344 км	48,0	48,0	32,0	32,0	32,0	16,0	-	16,0	16,0	16,0	32,0	48,0	64,0	80,0	96,0
Игнатьевская	48,0	48,0	32,0	32,0	32,0	16,0	16,0	-	16,0	16,0	32,0	48,0	64,0	80,0	96,0
Платформа 352 км	48,0	48,0	32,0	32,0	32,0	16,0	16,0	16,0	-	16,0	32,0	48,0	64,0	80,0	96,0
Каминский	64,0	64,0	48,0	48,0	48,0	32,0	16,0	16,0	16,0	-	16,0	32,0	48,0	64,0	80,0
Горкино	80,0	80,0	64,0	64,0	64,0	48,0	32,0	32,0	32,0	16,0	-	16,0	32,0	48,0	64,0
Разъезд 373 км	96,0	96,0	80,0	80,0	80,0	64,0	48,0	48,0	48,0	32,0	16,0	-	16,0	32,0	48,0
Вичуга	112,0	112,0	96,0	96,0	96,0	80,0	64,0	64,0	64,0	48,0	32,0	16,0	-	16,0	32,0
Пешково	128,0	128,0	112,0	112,0	112,0	96,0	80,0	80,0	80,0	64,0	48,0	32,0	16,0	-	16,0
Кинешма	144,0	144,0	128,0	128,0	128,0	112,0	96,0	96,0	96,0	80,0	64,0	48,0	32,0	16,0	-

Таблица 3

Маршрут Иваново – Ковров 1

	Иваново	Иваново сорт.	Горино	Кохма	Ворожино	Шуя	Ладыгино	Шорыгино	Савино	Большаково	Платформа 394 км	Увель	Платформа 400 км	Новки 2	Федулово	Ковров 1
Иваново	-	13,0	13,0	13,0	32,0	45,0	80,0	80,0	96,0							
Иваново сорт.	13,0	-	13,0	13,0	32,0	45,0	80,0	80,0	96,0							
Горино	13,0	13,0	-	13,0	16,0	32,0	64,0	64,0	80,0							
Кохма	13,0	13,0	13,0	-	16,0	32,0	64,0	64,0	80,0							
Ворожино	32,0	32,0	16,0	16,0	-	16,0	48,0	48,0	64,0							
Шуя	45,0	45,0	45,0	32,0	16,0	-	32,0	32,0	48,0							
Ладыгино	80,0	80,0	64,0	64,0	48,0	32,0	-	16,0	16,0							
Шорыгино	80,0	80,0	64,0	64,0	48,0	32,0	16,0	-	16,0							
Савино	96,0	96,0	80,0	80,0	64,0	48,0	16,0	-	-							
Большаково																
Платформа 394 км																
Увель																
Платформа 400 км																
Новки 2																
Федулово																
Ковров 1																

Таблица 4

Маршрут Иваново – Юрьев-Польский

	Иваново	Текстильный	Пелгусово	Оболсуново	Тейково	Сахтыш	Якшинский	Нерль	Петровская	Гаврилов Посад	Осановиц	Старково	Леднево	Юрьев-Польский
Иваново	-	13,0	32,0	48,0	50,0	66,0	82,0	98,0	98,0	130,0	146,0			
Текстильный	13,0	-	16,0	32,0	32,0	48,0	64,0	80,0	80,0	112,0	128,0			
Пелгусово	32,0	16,0	-	16,0	16,0	32,0	48,0	64,0	64,0	96,0	112,0			
Оболсуново	48,0	32,0	16,0	-	16,0	16,0	32,0	48,0	48,0	80,0	96,0			
Тейково	50,0	32,0	16,0	16,0	-	16,0	32,0	48,0	48,0	80,0	96,0			
Сахтыш	66,0	48,0	32,0	16,0	16,0	-	16,0	32,0	32,0	64,0	80,0			
Якшинский	82,0	64,0	48,0	32,0	32,0	16,0	-	16,0	16,0	48,0	64,0			
Нерль	98,0	80,0	64,0	48,0	48,0	32,0	16,0	-	16,0	32,0	48,0			
Петровская	98,0	80,0	64,0	48,0	48,0	32,0	16,0	16,0	-	32,0	48,0			
Гаврилов Посад	130,0	112,0	96,0	80,0	80,0	64,0	48,0	32,0	32,0	-	16,0			
Осановиц	146,0	128,0	112,0	96,0	96,0	80,0	64,0	48,0	48,0	16,0	-			
Старково														
Леднево														
Юрьев-Польский														

Таблица 5

Маршрут Иваново – Волгореченск

	Иваново	Строкино	Ермолино	Домовицы	Фурманов	Приволжск	ГРЭС	Волгореченск
Иваново	-	13,0	32,0	48,0	50,0	66,0	82,0	82,0
Строкино	13,0	-	16,0	32,0	48,0	64,0	80,0	80,0
Ермолино	32,0	16,0	-	16,0	32,0	48,0	64,0	64,0
Домовицы	48,0	32,0	16,0	-	16,0	32,0	48,0	48,0
Фурманов	50,0	48,0	32,0	16,0	-	16,0	32,0	32,0
Приволжск	66,0	64,0	48,0	32,0	16,0	-	16,0	16,0
ГРЭС	82,0	80,0	64,0	48,0	32,0	16,0	-	5,0
Волгореченск	82,0	80,0	64,0	48,0	32,0	16,0	5,0	-

Таблица 6

Транзитный маршрут Фурманов – Шуя

	Фурманов	Домовицы	Ермолино	ОП 335 км	Красносельская	Строкино	Иваново	Иваново сорт.	Горино	Кохма	Ворожино	Шуя
Фурманов	-	16,0	32,0	48,0	48,0	48,0	50,0	50,0	50,0	50,0	66,0	82,0
Домовицы	16,0	-	16,0	32,0	32,0	32,0	48,0	48,0	48,0	48,0	64,0	80,0
Ермолино	32,0	16,0	-	16,0	16,0	16,0	32,0	32,0	32,0	32,0	48,0	64,0
ОП 335 км	48,0	32,0	16,0	-	16,0	16,0	16,0	16,0	16,0	16,0	32,0	48,0
Красносельская	48,0	32,0	16,0	16,0	-	16,0	16,0	16,0	16,0	16,0	32,0	48,0
Строкино	48,0	32,0	16,0	16,0	16,0	-	13,0	13,0	13,0	13,0	32,0	45,0
Иваново	50,0	48,0	32,0	16,0	16,0	13,0	-	13,0	13,0	13,0	32,0	45,0
Иваново сорт.	50,0	48,0	32,0	16,0	16,0	13,0	13,0	-	13,0	13,0	32,0	45,0
Горино	50,0	48,0	32,0	16,0	16,0	13,0	13,0	13,0	-	13,0	16,0	32,0
Кохма	50,0	48,0	32,0	16,0	16,0	13,0	13,0	13,0	-	-	16,0	32,0
Ворожино	66,0	64,0	48,0	32,0	32,0	32,0	32,0	32,0	16,0	16,0	-	16,0
Шуя	82,0	80,0	64,0	48,0	48,0	45,0	45,0	45,0	32,0	32,0	16,0	-

Таблица 7

Транзитный маршрут Тейково – Шуя

	Тейково	Оболсуново	Пелгусово	Текстильный	Иваново	Иваново сорт.	Горино	Кохма	Ворожино	Шуя
Тейково	-	16,0	16,0	32,0	50,0	50,0	50,0	50,0	66,0	82,0
Оболсуново	16,0	-	16,0	32,0	48,0	48,0	48,0	48,0	64,0	80,0
Пелгусово	16,0	16,0	-	16,0	32,0	32,0	32,0	32,0	48,0	64,0
Текстильный	32,0	32,0	16,0	-	13,0	13,0	13,0	13,0	32,0	48,0
Иваново	50,0	48,0	32,0	13,0	-	13,0	13,0	13,0	32,0	45,0
Иваново сорт.	50,0	48,0	32,0	13,0	13,0	-	13,0	13,0	32,0	45,0
Горино	50,0	48,0	32,0	13,0	13,0	13,0	-	13,0	32,0	45,0
Кохма	50,0	48,0	32,0	13,0	13,0	13,0	13,0	-	16,0	32,0
Ворожино	66,0	64,0	48,0	32,0	32,0	32,0	32,0	16,0	-	16,0
Шуя	82,0	80,0	64,0	45,0	45,0	45,0	45,0	32,0	16,0	-

Таблица 8

Транзитный маршрут Фурманов – Тейково

	Фурманов	Домовицы	Ермолино	ОП 335 км	Красносельская	Строкино	Иваново	Текстильный	Пелгусово	Оболсуново	Тейково
Фурманов	-	16,0	32,0	48,0	48,0	48,0	50,0	50,0	66,0	82,0	82,0
Домовицы	16,0	-	16,0	32,0	32,0	32,0	48,0	48,0	64,0	80,0	80,0
Ермолино	32,0	16,0	-	16,0	16,0	16,0	32,0	32,0	48,0	64,0	64,0
ОП 335 км	48,0	32,0	16,0	-	16,0	16,0	16,0	16,0	32,0	48,0	48,0
Красносельская	48,0	32,0	16,0	16,0	-	16,0	16,0	16,0	32,0	48,0	48,0
Строкино	48,0	32,0	16,0	16,0	16,0	-	13,0	13,0	32,0	48,0	50,0
Иваново	50,0	48,0	32,0	16,0	16,0	13,0	-	13,0	32,0	48,0	50,0

(Продолжение на стр. С4)

(Продолжение. Начало на стр. С1 – С3)

Текстильный	50,0	48,0	32,0	16,0	16,0	13,0	13,0	-	16,0	32,0	32,0
Пелгусово	66,0	64,0	48,0	32,0	32,0	32,0	32,0	16,0	-	16,0	16,0
Оболсуново	82,0	80,0	64,0	48,0	48,0	48,0	48,0	32,0	16,0	-	16,0
Тейково	82,0	80,0	64,0	48,0	48,0	50,0	50,0	32,0	16,0	16,0	-

Таблица 9

	Фурманов	Домовицы	Ермолино	Платформа 344 км	Игнатьевская	Платформа 352 км	Каминский	Горкино	Разъезд 373 км	Вичуга	Пешково	Кинешма
Фурманов	-	16,0	32,0	48,0	48,0	48,0	64,0	80,0	96,0	112,0	128,0	144,0
Домовицы	16,0	-	16,0	32,0	32,0	32,0	48,0	64,0	80,0	96,0	112,0	128,0
Ермолино	32,0	16,0	-	16,0	16,0	16,0	32,0	48,0	64,0	80,0	96,0	112,0
Платформа 344 км	48,0	32,0	16,0	-	16,0	16,0	32,0	48,0	64,0	80,0	96,0	112,0
Игнатьевская	48,0	32,0	16,0	16,0	-	16,0	32,0	48,0	64,0	80,0	96,0	112,0
Платформа 352 км	48,0	32,0	16,0	16,0	16,0	-	16,0	32,0	48,0	64,0	80,0	96,0
Каминский	64,0	48,0	32,0	32,0	32,0	16,0	-	16,0	32,0	48,0	64,0	80,0
Горкино	80,0	64,0	48,0	48,0	48,0	32,0	16,0	-	16,0	32,0	48,0	64,0
Разъезд 373 км	96,0	80,0	64,0	64,0	64,0	48,0	32,0	16,0	-	16,0	32,0	48,0
Вичуга	112,0	96,0	80,0	80,0	80,0	64,0	48,0	32,0	16,0	-	16,0	32,0
Пешково	128,0	112,0	96,0	96,0	96,0	80,0	64,0	48,0	32,0	16,0	-	16,0
Кинешма	144,0	128,0	112,0	112,0	112,0	96,0	80,0	64,0	48,0	32,0	16,0	-

Таблица 10

	Волгореченск	ГРЭС	Приволжск	Фурманов	Домовицы	Ермолино	Платформа 344 км	Игнатьевская	Платформа 352 км	Каминский	Горкино	Разъезд 373 км	Вичуга	Пешково	Кинешма
Волгореченск	-	5,0	16,0	32,0	48,0	64,0	80,0	80,0	80,0	96,0	112,0	128,0	144,0	160,0	176,0
ГРЭС	5,0	-	16,0	32,0	48,0	64,0	80,0	80,0	80,0	96,0	112,0	128,0	144,0	160,0	176,0
Приволжск	16,0	16,0	-	16,0	32,0	48,0	64,0	64,0	64,0	80,0	96,0	112,0	128,0	144,0	160,0
Фурманов	32,0	32,0	16,0	-	16,0	32,0	48,0	48,0	48,0	64,0	80,0	96,0	112,0	128,0	144,0
Домовицы	48,0	48,0	32,0	16,0	-	16,0	32,0	32,0	32,0	48,0	64,0	80,0	96,0	112,0	128,0
Ермолино	64,0	64,0	48,0	32,0	16,0	-	16,0	16,0	16,0	32,0	48,0	64,0	80,0	96,0	112,0
Платформа 344 км	80,0	80,0	64,0	48,0	32,0	16,0	-	16,0	16,0	32,0	48,0	64,0	80,0	96,0	112,0
Игнатьевская	80,0	80,0	64,0	48,0	32,0	16,0	16,0	-	16,0	32,0	48,0	64,0	80,0	96,0	112,0
Платформа 352 км	80,0	80,0	64,0	48,0	32,0	16,0	16,0	16,0	-	16,0	32,0	48,0	64,0	80,0	96,0
Каминский	96,0	96,0	80,0	64,0	48,0	32,0	32,0	32,0	16,0	-	16,0	32,0	48,0	64,0	80,0
Горкино	112,0	112,0	96,0	80,0	64,0	48,0	48,0	48,0	32,0	16,0	-	16,0	32,0	48,0	64,0
Разъезд 373 км	128,0	128,0	112,0	96,0	80,0	64,0	64,0	64,0	48,0	32,0	16,0	-	16,0	32,0	48,0
Вичуга	144,0	144,0	128,0	112,0	96,0	80,0	80,0	80,0	64,0	48,0	32,0	16,0	-	16,0	32,0
Пешково	160,0	160,0	144,0	128,0	112,0	96,0	96,0	96,0	80,0	64,0	48,0	32,0	16,0	-	16,0
Кинешма	176,0	176,0	160,0	144,0	128,0	112,0	112,0	112,0	96,0	80,0	64,0	48,0	32,0	16,0	-

Примечание:

1. Стоимость перевозки пассажиров по билетам "Туда и обратно" формируется по установленным стоимостям проезда в одном направлении с применением повышающего коэффициента (не выше 2).
2. Стоимость проезда на перевозку пассажирами ручной клади, багажа определяется в соответствии с Правилами перевозок пассажиров, багажа, грузобагажа железнодорожным транспортом, утвержденными Приказом Минтранса России от 19.12.2013 №473

Приложение 3
к постановлению Департамента энергетики и тарифов Ивановской области от 29.10.2021 № 47-п/1

Тарифы на перевозки пассажиров железнодорожным транспортом в пригородном сообщении на территории Ивановской области для АО "Северная пригородная пассажирская компания" для детей в возрасте 5-7 лет, в рублях (НДС не облагается)

	Нерехта	Ежово	Арменки	Малаховская	Фурманов	Домовицы	Ермолино	ОП 335 км	Красносельская	Строкино	Иваново	Иваново сорт.	Горкино	Кохма	Ворожино	Шуя	Лодыгино	Шорыгино	Савино
Нерехта	-	9,5	19,0	26,5	34,5	42,5	50,5	58,5	58,5	58,5	59,0	59,0	59,0	59,0	67,0	75,0	91,0	91,0	99,0
Ежово	9,5	-	9,5	16,5	25,0	33,0	41,0	49,0	49,0	49,0	49,5	49,5	49,5	49,5	57,5	65,5	81,5	81,5	89,5
Арменки	19,0	9,5	-	7,0	15,0	23,0	31,5	39,5	39,5	39,5	40,0	40,0	40,0	40,0	48,0	56,0	72,0	72,0	80,0
Малаховская	26,5	16,5	7,0	-	8,0	16,0	24,0	32,0	32,0	32,0	33,0	33,0	33,0	33,0	41,0	49,0	65,0	65,0	73,0
Фурманов	34,5	25,0	15,0	8,0	-	8,0	16,0	24,0	24,0	24,0	25,0	25,0	25,0	33,0	41,0	49,0	65,0	65,0	73,0
Домовицы	42,5	33,0	23,0	16,0	8,0	-	8,0	16,0	16,0	16,0	24,0	24,0	24,0	32,0	40,0	48,0	64,0	64,0	72,0
Ермолино	50,5	41,0	31,5	24,0	16,0	8,0	-	8,0	8,0	8,0	16,0	16,0	16,0	24,0	32,0	40,0	56,0	56,0	64,0
ОП 335 км	58,5	49,0	39,5	32,0	24,0	16,0	8,0	-	8,0	8,0	8,0	8,0	8,0	16,0	24,0	32,0	48,0	48,0	56,0
Красносельская	58,5	49,0	39,5	32,0	24,0	16,0	8,0	8,0	-	8,0	8,0	8,0	8,0	16,0	24,0	32,0	48,0	48,0	56,0
Строкино	58,5	49,0	39,5	32,0	24,0	16,0	8,0	8,0	8,0	-	6,5	6,5	6,5	16,0	22,5	38,5	38,5	38,5	46,5
Иваново	59,0	49,5	40,0	33,0	25,0	16,0	8,0	8,0	8,0	6,5	-	6,5	6,5	16,0	22,5	38,5	38,5	38,5	46,5
Иваново сорт.	59,0	49,5	40,0	33,0	25,0	16,0	8,0	8,0	8,0	6,5	-	6,5	6,5	16,0	22,5	38,5	38,5	38,5	46,5
Горкино	59,0	49,5	40,0	33,0	25,0	16,0	8,0	8,0	8,0	6,5	6,5	6,5	-	16,0	22,5	38,5	38,5	38,5	46,5
Кохма	59,0	49,5	40,0	33,0	25,0	16,0	8,0	8,0	8,0	6,5	6,5	6,5	6,5	8,0	16,0	24,0	32,0	32,0	40,0
Ворожино	67,0	57,5	48,0	41,0	33,0	24,0	16,0	16,0	16,0	16,0	16,0	16,0	16,0	8,0	8,0	8,0	24,0	24,0	32,0
Шуя	75,0	65,5	56,0	49,0	41,0	32,0	24,0	24,0	22,5	22,5	22,5	16,0	16,0	8,0	-	16,0	16,0	16,0	24,0
Лодыгино	91,0	81,5	72,0	65,0	57,0	56,0	48,0	40,0	38,5	38,5	38,5	32,0	32,0	24,0	16,0	-	8,0	8,0	8,0
Шорыгино	91,0	81,5	72,0	65,0	57,0	56,0	48,0	40,0	38,5	38,5	38,5	32,0	32,0	24,0	16,0	8,0	-	8,0	8,0
Савино	99,0	89,5	80,0	73,0	65,0	64,0	56,0	48,0	46,5	46,5	46,5	40,0	40,0	32,0	24,0	8,0	8,0	8,0	-

Таблица 2

	Иваново	Иваново сорт.	Строкино	Красносельская	ОП 335 км	Ермолино	Платформа 344 км	Игнатьевская	Платформа 352 км	Каминский	Горкино	Разъезд 373 км	Вичуга	Пешково	Кинешма
Иваново	-	6,5	6,5	8,0	8,0	16,0	24,0	24,0	24,0	32,0	40,0	48,0	56,0	64,0	72,0
Иваново сорт.	6,5	-	6,5	8,0	8,0	16,0	24,0	24,0	24,0	32,0	40,0	48,0	56,0	64,0	72,0
Строкино	6,5	6,5	-	8,0	8,0	8,0	16,0	16,0	16,0	24,0	32,0	40,0	48,0	56,0	64,0
Красносельская	8,0	8,0	8,0	-	8,0	8,0	16,0	16,0	16,0	24,0	32,0	40,0	48,0	56,0	64,0
ОП 335 км	8,0	8,0	8,0	8,0	-	8,0	16,0	16,0	16,0	24,0	32,0	40,0	48,0	56,0	64,0
Ермолино	16,0	16,0	8,0	8,0	8,0	-	8,0	8,0	8,0	16,0	24,0	32,0	40,0	48,0	56,0
Платформа 344 км	24,0	24,0	16,0	16,0	16,0	8,0	-	8,0	8,0	16,0	24,0	32,0	40,0	48,0	56,0
Игнатьевская	24,0	24,0	16,0	16,0	16,0	8,0	8,0	-	8,0	16,0	24,0	32,0	40,0	48,0	56,0
Платформа 352 км	24,0	24,0	16,0	16,0	16,0	8,0	8,0	8,0	-	8,0	16,0	24,0	32,0	40,0	48,0
Каминский	32,0	32,0	24,0	24,0	24,0	16,0	8,0	8,0	8,0	-	8,0	16,0	24,0	32,0	40,0
Горкино	40,0	40,0	32,0	32,0	32,0	24,0	16,0	16,0	16,0	8,0	-	8,0	16,0	24,0	32,0
Разъезд 373 км	48,0	48,0	40,0	40,0	40,0	32,0	24,0	24,0	24,0	16,0	8,0	-	8,0	16,0	24,0
Вичуга	56,0	56,0	48,0	48,0	48,0	40,0	32,0	32,0	32,0	24,0	16,0	8,0	-	8,0	16,0
Пешково	64,0	64,0	56,0	56,0	56,0	48,0	40,0	40,0	40,0						

(Продолжение. Начало на стр. С1 – С5)

Игнатьевская	40,0	40,0	32,0	24,0	16,0	8,0	8,0	-	8,0	16,0	24,0	32,0	40,0	48,0	56,0
Платформа 352 км	40,0	40,0	32,0	24,0	16,0	8,0	8,0	8,0	-	8,0	16,0	24,0	32,0	40,0	48,0
Каминский	48,0	48,0	40,0	32,0	24,0	16,0	16,0	16,0	8,0	-	8,0	16,0	24,0	32,0	40,0
Горкино	56,0	56,0	48,0	40,0	32,0	24,0	24,0	24,0	16,0	8,0	-	8,0	16,0	24,0	32,0
Разъезд 373 км	64,0	64,0	56,0	48,0	40,0	32,0	32,0	32,0	24,0	16,0	8,0	-	8,0	16,0	24,0
Вичуга	72,0	72,0	64,0	56,0	48,0	40,0	40,0	40,0	32,0	24,0	16,0	8,0	-	8,0	16,0
Пешково	80,0	80,0	72,0	64,0	56,0	48,0	48,0	48,0	40,0	32,0	24,0	16,0	8,0	-	8,0
Кинешма	88,0	88,0	80,0	72,0	64,0	56,0	56,0	56,0	48,0	40,0	32,0	24,0	16,0	8,0	-

Примечание:
1. Стоимость перевозки пассажиров по билетам "Туда и обратно" формируется по установленным стоимостям проезда в одном направлении с применением повышающего коэффициента (не выше 2).
2. Стоимость проезда на перевозку пассажирами ручной клади, багажа определяются в соответствии с Правилами перевозок пассажиров, багажа, грузобагажа железнодорожным транспортом, утвержденными Приказом Минтранса России от 19.12.2013 №473

Приложение 4
к постановлению Департамента энергетики и
тарифов Ивановской области от 29.10.2021 № 47-п/1

Тарифы на перевозки пассажиров пригородными поездами 7000-й нумерации с предоставлением десяти гарантированных посадочных мест для АО "Северная пригородная пассажирская компания" – полные тарифы, в рублях (НДС не облагается)

Маршрут Иваново – Кинешма							
	Иваново	Строкино	Ермолино	Каминский	Горкино	Вичуга	Кинешма
Иваново	-	34,0	68,0	136,0	170,0	238,0	300,0
Строкино	34,0	-	34,0	68,0	136,0	170,0	238,0
Ермолино	68,0	34,0	-	34,0	68,0	136,0	170,0
Каминский	136,0	68,0	34,0	-	34,0	68,0	136,0
Горкино	170,0	136,0	68,0	34,0	-	34,0	68,0
Вичуга	238,0	170,0	136,0	68,0	34,0	-	34,0
Кинешма	300,0	238,0	170,0	136,0	68,0	34,0	-

Примечание:
1. Стоимость перевозки пассажиров по билетам "Туда и обратно" формируется по установленным стоимостям проезда в одном направлении с применением повышающего коэффициента (не выше 2).
2. Стоимость проезда на перевозку пассажирами ручной клади, багажа определяются в соответствии с Правилами перевозок пассажиров, багажа, грузобагажа железнодорожным транспортом, утвержденными Приказом Минтранса России от 19.12.2013 №473

Приложение 5
к постановлению Департамента энергетики и
тарифов Ивановской области от 29.10.2021 № 47-п/1

Тарифы на перевозки пассажиров пригородными поездами 7000-й нумерации с предоставлением десяти гарантированных посадочных мест для АО "Северная пригородная пассажирская компания" для льготной категории граждан регионального уровня, а также для студентов очной формы обучения, учащихся и воспитанников общеобразовательных организаций старше 7 лет, в рублях (НДС не облагается)

Маршрут Иваново – Кинешма							
	Иваново	Строкино	Ермолино	Каминский	Горкино	Вичуга	Кинешма
Иваново	-	17,0	34,0	68,0	85,0	119,0	150,0
Строкино	17,0	-	17,0	34,0	68,0	85,0	119,0
Ермолино	34,0	17,0	-	17,0	34,0	68,0	85,0
Каминский	68,0	34,0	17,0	-	17,0	34,0	68,0
Горкино	85,0	68,0	34,0	17,0	-	17,0	34,0
Вичуга	119,0	85,0	68,0	34,0	17,0	-	17,0
Кинешма	150,0	119,0	85,0	68,0	34,0	17,0	-

Примечание:
1. Стоимость перевозки пассажиров по билетам "Туда и обратно" формируется по установленным стоимостям проезда в одном направлении с применением повышающего коэффициента (не выше 2).
2. Стоимость проезда на перевозку пассажирами ручной клади, багажа определяются в соответствии с Правилами перевозок пассажиров, багажа, грузобагажа железнодорожным транспортом, утвержденными Приказом Минтранса России от 19.12.2013 №473

Приложение 6
к постановлению Департамента энергетики и
тарифов Ивановской области от 29.10.2021 № 47-п/1

Тарифы на перевозки пассажиров пригородными поездами 7000-й нумерации с предоставлением десяти гарантированных посадочных мест для АО "Северная пригородная пассажирская компания" для детей в возрасте 5-7 лет, в рублях (НДС не облагается)

Маршрут Иваново – Кинешма							
	Иваново	Строкино	Ермолино	Каминский	Горкино	Вичуга	Кинешма
Иваново	-	8,5	17,0	34,0	42,5	59,5	75,0
Строкино	8,5	-	8,5	17,0	34,0	42,5	59,5
Ермолино	17,0	8,5	-	8,5	17,0	34,0	42,5
Каминский	34,0	17,0	8,5	-	8,5	17,0	34,0
Горкино	42,5	34,0	17,0	8,5	-	8,5	17,0
Вичуга	59,5	42,5	34,0	17,0	8,5	-	8,5
Кинешма	75,0	59,5	42,5	34,0	17,0	8,5	-

Примечание:
1. Стоимость перевозки пассажиров по билетам "Туда и обратно" формируется по установленным стоимостям проезда в одном направлении с применением повышающего коэффициента (не выше 2).
2. Стоимость проезда на перевозку пассажирами ручной клади, багажа определяются в соответствии с Правилами перевозок пассажиров, багажа, грузобагажа железнодорожным транспортом, утвержденными Приказом Минтранса России от 19.12.2013 №473

Приложение 7
к постановлению Департамента энергетики и
тарифов Ивановской области от 29.10.2021 № 47-п/1

Месячная стоимость абонементного билета "Ежедневный" на перевозки пассажиров железнодорожным транспортом в пригородном сообщении на территории Ивановской области для АО "Северная пригородная пассажирская компания" – полная стоимость, в рублях (НДС не облагается)

Маршрут Нерехта – Шуя																			
	Нерехта	Ежово	Арменки	Малаховская	Фурманов	Домовицы	Ермолино	ОП 335 км	Красносельская	Строкино	Иваново	Иваново сорт.	Горкино	Кохма	Ворожино	Шуя	Лодыгино	Шорыгино	Савино
Нерехта	-	1 900,0	3 850,0	5 300,0	6 900,0	8 550,0	10 150,0	11 750,0	11 750,0	11 750,0	11 850,0	11 850,0	11 850,0	11 850,0	13 450,0	15 050,0	18 250,0	18 250,0	19 850,0
Ежово	1 900,0	-	1 900,0	3 350,0	5 000,0	6 600,0	8 200,0	9 850,0	9 850,0	9 850,0	9 950,0	9 950,0	9 950,0	9 950,0	11 550,0	13 150,0	16 350,0	16 350,0	17 950,0
Арменки	3 850,0	1 900,0	-	1 450,0	3 050,0	4 650,0	6 300,0	7 900,0	7 900,0	7 900,0	8 050,0	8 050,0	8 050,0	8 050,0	9 650,0	11 250,0	14 450,0	14 450,0	16 050,0
Малаховская	5 300,0	3 350,0	1 450,0	-	1 600,0	3 200,0	4 800,0	6 400,0	6 400,0	6 400,0	6 600,0	6 600,0	6 600,0	6 600,0	8 200,0	9 800,0	13 000,0	13 000,0	14 600,0
Фурманов	6 900,0	5 000,0	3 050,0	1 600,0	-	1 600,0	3 200,0	4 800,0	4 800,0	4 800,0	5 000,0	5 000,0	5 000,0	5 000,0	6 600,0	8 200,0	11 400,0	11 400,0	13 000,0
Домовицы	8 550,0	6 600,0	4 650,0	3 200,0	1 600,0	-	1 600,0	3 200,0	3 200,0	3 200,0	4 800,0	4 800,0	4 800,0	4 800,0	6 400,0	8 000,0	11 200,0	11 200,0	12 800,0
Ермолино	10 150,0	8 200,0	6 300,0	4 800,0	3 200,0	1 600,0	-	1 600,0	1 600,0	1 600,0	3 200,0	3 200,0	3 200,0	3 200,0	4 800,0	6 400,0	9 600,0	9 600,0	11 200,0
ОП 335 км	11 750,0	9 850,0	7 900,0	6 400,0	4 800,0	3 200,0	1 600,0	-	1 600,0	1 600,0	1 600,0	1 600,0	1 600,0	1 600,0	3 200,0	4 800,0	8 000,0	8 000,0	9 600,0
Красносельская	11 750,0	9 850,0	7 900,0	6 400,0	4 800,0	3 200,0	1 600,0	1 600,0	-	1 600,0	1 600,0	1 600,0	1 600,0	1 600,0	3 200,0	4 800,0	8 000,0	8 000,0	9 600,0
Строкино	11 750,0	9 850,0	7 900,0	6 400,0	4 800,0	3 200,0	1 600,0	1 600,0	-	1 300,0	1 300,0	1 300,0	1 300,0	1 300,0	3 200,0	4 500,0	7 700,0	7 700,0	9 300,0
Иваново	11 850,0	9 950,0	8 050,0	6 600,0	5 000,0	4 800,0	3 200,0	1 600,0	1 600,0	1 300,0	-	1 300,0	1 300,0	1 300,0	3 200,0	4 500,0	7 700,0	7 700,0	9 300,0
Иваново сорт.	11 850,0	9 950,0	8 050,0	6 600,0	5 000,0	4 800,0	3 200,0	1 600,0	1 600,0	1 300,0	1 300,0	-	1 300,0	1 300,0	3 200,0	4 500,0	7 700,0	7 700,0	9 300,0
Горкино	11 850,0	9 950,0	8 050,0	6 600,0	5 000,0	4 800,0	3 200,0	1 600,0	1 600,0	1 300,0	1 300,0	1 300,0	-	1 300,0	1 600,0	3 200,0	6 400,0	6 400,0	8 000,0
Кохма	11 850,0	9 950,0	8 050,0	6 600,0	5 000,0	4 800,0	3 200,0	1 600,0	1 600,0	1 300,0	1 300,0	1 300,0	1 300,0	-	1 600,0	3 200,0	6 400,0	6 400,0	8 000,0
Ворожино	13 450,0	11 550,0	9 650,0	8 200,0	6 600,0	6 400,0	4 800,0	3 200,0	3 200,0	3 200,0	3 200,0	3 200,0	3 200,0	1 600,0	1 600,0	-	1 600,0	4 800,0	4 800,0
Шуя	15 050,0	13 150,0	11 250,0	9 800,0	8 200,0	8 000,0	6 400,0	4 800,0	4 800,0	4 500,0	4 500,0	4 500,0	4 500,0	3 200,0	3 200,0	1 600,0	-	3 200,0	4 800,0
Лодыгино	18 250,0	16 350,0	14 450,0	13 000,0	11 400,0	11 200,0	9 600,0	8 000,0	8 000,0	7 700,0	7 700,0	7 700,0	7 700,0	6 400,0	6 400,0	4 800,0	3 200,0	-	1 600,0
Шорыгино	18 250,0	16 350,0	14 450,0	13 000,0	11 400,0	11 200,0	9 600,0	8 000,0	8 000,0	7 700,0	7 700,0	7 700,0	7 700,0	6 400,0	6 400,0	4 800,0	3 200,0	1 600,0	-
Савино	19 850,0	17 950,0	16 050,0	14 600,0	13 000,0	12 800,0	11 200,0	9 600,0	9 600,0	9 300,0	9 300,0	9 300,0	9 300,0	8 000,0	8 000,0	6 400,0	4 800,0	1 600,0	-

Маршрут Иваново – Кинешма															
	Иваново	Иваново сорт.	Строкино	Красносельская	ОП 335 км	Ермолино	Платформа 344 км	Игнатьевская	Платформа 352 км	Каминский	Горкино	Разъезд 373 км	Вичуга	Пешково	Кинешма
Иваново	-	1 300,0	1 300,0	1 600,0	1 600,0	3 200,0	4 800,0	4 800,0	4 800,0	6 400,0	8 000,0	9 600,0	11 200,0	12 800,0	14 400,0
Иваново сорт.	1 300,0	-	1 300,0	1 600,0	1 600,0	3 200,0	4 800,0	4 800,0	4 800,0	6 400,0	8 000,0	9 600,0	11 200,0	12 800,0	14 400,0
Строкино	1 300,0	1 300,0	-	1 600,0	1 600,0	3 200,0	4 800,0	4 800,0	4 800,0	6 400,0	8 000,0	9 600,0	11 200,0	12 800,0	14 400,0
Красносельская	1 600,0	1 600,0	1 600,0	-	1 600,0	3 200,0	4 800,0	4 800,0	4 800,0	6 400,0	8 000,0	9 600,0	11 200,0	12 800,0	14 400,0
ОП 335 км	1 600,0	1 600,0	1 600,0	1 600,0	-	1 600,0	3 200,0	3 200,0	3 200,0	4 800,0	6 400,0	8 000,0	9 600,0	11 200,0	12 800,0
Ермолино	3 200,0	3 200,0	1 600,0	1 600,0	1 600,0	-	1 600,0	1 600,0	1 600,0	3 200,0	4 800,0	6 400,0	8 000,0	9 600,0	11 200,0
Платформа 344 км	4 800,0	4 800,0	3 200,0	3 200,0	3 200,0	1 600,0	-	1 600,0	1 600,0	3 200,0	4 800,0	6 400,0	8 000,0	9 600,0	11 200,0

(Продолжение на стр. С7)

(Продолжение. Начало на стр. С1 – С6)

Игнатьевская	4 800,0	4 800,0	3 200,0	3 200,0	3 200,0	1 600,0	1 600,0	-	1 600,0	1 600,0	3 200,0	4 800,0	6 400,0	8 000,0	9 600,0
Платформа 352 км	4 800,0	4 800,0	3 200,0	3 200,0	3 200,0	1 600,0	1 600,0	1 600,0	-	1 600,0	3 200,0	4 800,0	6 400,0	8 000,0	9 600,0
Каминский	6 400,0	6 400,0	4 800,0	4 800,0	4 800,0	3 200,0	1 600,0	1 600,0	-	1 600,0	3 200,0	4 800,0	6 400,0	8 000,0	9 600,0
Горкино	8 000,0	8 000,0	6 400,0	6 400,0	6 400,0	4 800,0	3 200,0	3 200,0	1 600,0	1 600,0	3 200,0	4 800,0	6 400,0	8 000,0	9 600,0
Разъезд 373 км	9 600,0	9 600,0	8 000,0	8 000,0	8 000,0	6 400,0	4 800,0	4 800,0	3 200,0	1 600,0	-	1 600,0	3 200,0	4 800,0	6 400,0
Вичуга	11 200,0	11 200,0	9 600,0	9 600,0	9 600,0	8 000,0	6 400,0	6 400,0	4 800,0	3 200,0	1 600,0	-	1 600,0	3 200,0	4 800,0
Пешково	12 800,0	12 800,0	11 200,0	11 200,0	11 200,0	9 600,0	8 000,0	8 000,0	6 400,0	4 800,0	3 200,0	1 600,0	-	1 600,0	3 200,0
Кинешма	14 400,0	14 400,0	12 800,0	12 800,0	12 800,0	11 200,0	9 600,0	9 600,0	8 000,0	6 400,0	4 800,0	3 200,0	1 600,0	-	1 600,0

Таблица 3

Маршрут Иваново – Ковров 1

	Иваново	Иваново сорт.	Горино	Кохма	Ворожино	Шуя	Лядыгино	Шорыгино	Савино	Большаково	Платформа 394 км	Увось	Платформа 400 км	Новки 2	Федулово	Ковров 1
Иваново	-	1 300,0	1 300,0	1 300,0	3 200,0	4 500,0	8 000,0	8 000,0	9 600,0							
Иваново сорт.	1 300,0	-	1 300,0	1 300,0	3 200,0	4 500,0	8 000,0	8 000,0	9 600,0							
Горино	1 300,0	1 300,0	-	1 300,0	1 600,0	3 200,0	6 400,0	6 400,0	8 000,0							
Кохма	1 300,0	1 300,0	1 300,0	-	1 600,0	3 200,0	6 400,0	6 400,0	8 000,0							
Ворожино	3 200,0	3 200,0	1 600,0	1 600,0	-	1 600,0	4 800,0	4 800,0	6 400,0							
Шуя	4 500,0	4 500,0	4 500,0	3 200,0	1 600,0	-	3 200,0	3 200,0	4 800,0							
Лядыгино	8 000,0	8 000,0	6 400,0	6 400,0	4 800,0	3 200,0	-	1 600,0	1 600,0							
Шорыгино	8 000,0	8 000,0	6 400,0	6 400,0	4 800,0	3 200,0	1 600,0	-	1 600,0							
Савино	9 600,0	9 600,0	8 000,0	8 000,0	6 400,0	4 800,0	1 600,0	1 600,0	-							
Большаково																
Платформа 394 км																
Увось																
Платформа 400 км																
Новки 2																
Федулово																
Ковров 1																

Таблица 4

Маршрут Иваново – Юрьев-Польский

	Иваново	Текстильный	Пелгусово	Оболсуново	Тейково	Сахтыш	Якшинский	Нерль	Петровская	Гаврилов Посад	Основиц	Старково	Леднево	Юрьев-Польский
Иваново	-	1 300,0	3 200,0	4 800,0	5 000,0	6 600,0	8 200,0	9 800,0	9 800,0	13 000,0	14 600,0			
Текстильный	1 300,0	-	1 600,0	3 200,0	3 200,0	4 800,0	6 400,0	8 000,0	8 000,0	11 200,0	12 800,0			
Пелгусово	3 200,0	1 600,0	-	1 600,0	1 600,0	3 200,0	4 800,0	6 400,0	6 400,0	9 600,0	11 200,0			
Оболсуново	4 800,0	3 200,0	1 600,0	-	1 600,0	1 600,0	3 200,0	4 800,0	4 800,0	8 000,0	9 600,0			
Тейково	5 000,0	3 200,0	1 600,0	1 600,0	-	1 600,0	3 200,0	4 800,0	4 800,0	8 000,0	9 600,0			
Сахтыш	6 600,0	4 800,0	3 200,0	1 600,0	1 600,0	-	1 600,0	3 200,0	3 200,0	6 400,0	8 000,0			
Якшинский	8 200,0	6 400,0	4 800,0	3 200,0	3 200,0	1 600,0	-	1 600,0	1 600,0	4 800,0	6 400,0			
Нерль	9 800,0	8 000,0	6 400,0	4 800,0	4 800,0	3 200,0	1 600,0	-	1 600,0	3 200,0	4 800,0			
Петровская	9 800,0	8 000,0	6 400,0	4 800,0	4 800,0	3 200,0	1 600,0	1 600,0	-	3 200,0	4 800,0			
Гаврилов Посад	13 000,0	11 200,0	9 600,0	8 000,0	8 000,0	6 400,0	4 800,0	3 200,0	3 200,0	-	1 600,0			
Основиц	14 600,0	12 800,0	11 200,0	9 600,0	9 600,0	8 000,0	6 400,0	4 800,0	4 800,0	1 600,0	-			
Старково														
Леднево														
Юрьев-Польский														

Таблица 5

Маршрут Иваново – Волгореченск

	Иваново	Строкино	Ермолино	Домовицы	Фурманов	Приволжск	ГРЭС	Волгореченск
Иваново	-	1 300,0	3 200,0	4 800,0	5 000,0	6 600,0	8 200,0	8 200,0
Строкино	1 300,0	-	1 600,0	3 200,0	4 800,0	6 400,0	8 000,0	8 000,0
Ермолино	3 200,0	1 600,0	-	1 600,0	3 200,0	4 800,0	6 400,0	6 400,0
Домовицы	4 800,0	3 200,0	1 600,0	-	1 600,0	3 200,0	4 800,0	4 800,0
Фурманов	5 000,0	4 800,0	3 200,0	1 600,0	-	1 600,0	3 200,0	3 200,0
Приволжск	6 600,0	6 400,0	4 800,0	3 200,0	1 600,0	-	1 600,0	1 600,0
ГРЭС	8 200,0	8 000,0	6 400,0	4 800,0	3 200,0	1 600,0	-	500,0
Волгореченск	8 200,0	8 000,0	6 400,0	4 800,0	3 200,0	1 600,0	500,0	-

Таблица 6

Транзитный маршрут Фурманов – Шуя

	Фурманов	Домовицы	Ермолино	ОП 335 км	Красносельская	Строкино	Иваново	Иваново сорт.	Горино	Кохма	Ворожино	Шуя
Фурманов	-	1 600,0	3 200,0	4 800,0	4 800,0	4 800,0	5 000,0	5 000,0	5 000,0	5 000,0	6 600,0	8 200,0
Домовицы	1 600,0	-	1 600,0	3 200,0	3 200,0	3 200,0	4 800,0	4 800,0	4 800,0	4 800,0	6 400,0	8 000,0
Ермолино	3 200,0	1 600,0	-	1 600,0	1 600,0	1 600,0	3 200,0	3 200,0	3 200,0	3 200,0	4 800,0	6 400,0
ОП 335 км	4 800,0	3 200,0	1 600,0	-	1 600,0	1 600,0	1 600,0	1 600,0	1 600,0	1 600,0	3 200,0	4 800,0
Красносельская	4 800,0	3 200,0	1 600,0	1 600,0	-	1 600,0	1 600,0	1 600,0	1 600,0	1 600,0	3 200,0	4 800,0
Строкино	4 800,0	3 200,0	1 600,0	1 600,0	1 600,0	-	1 300,0	1 300,0	1 300,0	1 300,0	3 200,0	4 500,0
Иваново	5 000,0	4 800,0	3 200,0	1 600,0	1 600,0	1 300,0	-	1 300,0	1 300,0	1 300,0	3 200,0	4 500,0
Иваново сорт.	5 000,0	4 800,0	3 200,0	1 600,0	1 600,0	1 300,0	1 300,0	-	1 300,0	1 300,0	3 200,0	4 500,0
Горино	5 000,0	4 800,0	3 200,0	1 600,0	1 600,0	1 300,0	1 300,0	1 300,0	-	1 300,0	1 600,0	3 200,0
Кохма	5 000,0	4 800,0	3 200,0	1 600,0	1 600,0	1 300,0	1 300,0	1 300,0	1 300,0	-	1 600,0	3 200,0
Ворожино	6 600,0	6 400,0	4 800,0	3 200,0	4 800,0	3 200,0	3 200,0	3 200,0	1 600,0	1 600,0	-	1 600,0
Шуя	8 200,0	8 000,0	6 400,0	4 800,0	4 800,0	4 500,0	4 500,0	4 500,0	3 200,0	3 200,0	1 600,0	-

Таблица 7

Транзитный маршрут Тейково – Шуя

	Тейково	Оболсуново	Пелгусово	Текстильный	Иваново	Иваново сорт.	Горино	Кохма	Ворожино	Шуя
Тейково	-	1 600,0	1 600,0	3 200,0	5 000,0	5 000,0	5 000,0	5 000,0	6 600,0	8 200,0
Оболсуново	1 600,0	-	1 600,0	3 200,0	4 800,0	4 800,0	4 800,0	4 800,0	6 400,0	8 000,0
Пелгусово	1 600,0	1 600,0	-	1 600,0	3 200,0	3 200,0	3 200,0	3 200,0	4 800,0	6 400,0
Текстильный	3 200,0	3 200,0	1 600,0	-	1 300,0	1 300,0	1 300,0	1 300,0	3 200,0	4 800,0
Иваново	5 000,0	4 800,0	3 200,0	1 300,0	-	1 300,0	1 300,0	1 300,0	3 200,0	4 500,0
Иваново сорт.	5 000,0	4 800,0	3 200,0	1 300,0	1 300,0	-	1 300,0	1 300,0	3 200,0	4 500,0
Горино	5 000,0	4 800,0	3 200,0	1 300,0	1 300,0	1 300,0	-	1 300,0	3 200,0	4 500,0
Кохма	5 000,0	4 800,0	3 200,0	1 300,0	1 300,0	1 300,0	1 300,0	-	1 600,0	3 200,0
Ворожино	6 600,0	6 400,0	4 800,0	3 200,0	3 200,0	3 200,0	3 200,0	1 600,0	-	1 600,0
Шуя	8 200,0	8 000,0	6 400,0	4 500,0	4 500,0	4 500,0	4 500,0	3 200,0	1 600,0	-

Таблица 8

Транзитный маршрут Фурманов – Тейково

	Фурманов	Домовицы	Ермолино	ОП 335 км	Красносельская	Строкино	Иваново	Текстильный	Пелгусово	Оболсуново	Тейково
Фурманов	-	1 600,0	3 200,0	4 800,0	4 800,0	4 800,0	5 000,0	5 000,0	6 600,0	8 200,0	8 200,0
Домовицы	1 600,0	-	1 600,0	3 200,0	3 200,0	3 200,0	4 800,0	4 800,0	6 400,0	8 000,0	8 000,0
Ермолино	3 200,0	1 600,0	-	1 600,0	1 600,0	1 600,0	3 200,0	3 200,0	4 800,0	6 400,0	6 400,0
ОП 335 км	4 800,0	3 200,0	1 600,0	-	1 600,0	1 600,0	1 600,0	1 600,0	3 200,0	4 800,0	4 800,0
Красносельская	4 800,0	3 200,0	1 600,0	1 600,0	-	1 600,0	1 600,0	1 600,0	3 200,0	4 800,0	4 800,0
Строкино	4 800,0	3 200,0	1 600,0	1 600,0	1 600,0	-	1 300,0	1 300,0	3 200,0	4 800,0	5 000,0
Иваново	5 000,0	4 800,0	3 200,0	1 600,0	1 600,0	1 300,0	-	1 300,0	3 200,0	4 800,0	5 000,0
Текстильный	5 000,0	4 800,0	3 200,0	1 600,0	1 600,0	1 300,0	1 300,0	-	1 600,0	3 200,0	3 200,0
Пелгусово	6 600,0	6 400,0	4 800,0	3 200,0	3 200,0	3					

(Продолжение. Начало на стр. С1 – С7)

Транзитный маршрут Фурманов – Кинешма

Таблица 9

	Фурманов	Домовицы	Ермолино	Платформа 344 км	Игнатьевская	Платформа 352 км	Каминский	Горкино	Разъезд 373 км	Вичуга	Пешково	Кинешма
Фурманов	-	1 600,0	3 200,0	4 800,0	4 800,0	4 800,0	6 400,0	8 000,0	9 600,0	11 200,0	12 800,0	14 400,0
Домовицы	1 600,0	-	1 600,0	3 200,0	3 200,0	3 200,0	4 800,0	6 400,0	8 000,0	9 600,0	11 200,0	12 800,0
Ермолино	3 200,0	1 600,0	-	1 600,0	1 600,0	1 600,0	3 200,0	4 800,0	6 400,0	8 000,0	9 600,0	11 200,0
Платформа 344 км	4 800,0	3 200,0	1 600,0	-	1 600,0	1 600,0	3 200,0	4 800,0	6 400,0	8 000,0	9 600,0	11 200,0
Игнатьевская	4 800,0	3 200,0	1 600,0	1 600,0	-	1 600,0	3 200,0	4 800,0	6 400,0	8 000,0	9 600,0	11 200,0
Платформа 352 км	4 800,0	3 200,0	1 600,0	1 600,0	1 600,0	-	1 600,0	3 200,0	4 800,0	6 400,0	8 000,0	9 600,0
Каминский	6 400,0	4 800,0	3 200,0	3 200,0	3 200,0	1 600,0	-	1 600,0	3 200,0	4 800,0	6 400,0	8 000,0
Горкино	8 000,0	6 400,0	4 800,0	4 800,0	4 800,0	3 200,0	1 600,0	-	1 600,0	3 200,0	4 800,0	6 400,0
Разъезд 373 км	9 600,0	8 000,0	6 400,0	6 400,0	6 400,0	4 800,0	3 200,0	1 600,0	-	1 600,0	3 200,0	4 800,0
Вичуга	11 200,0	9 600,0	8 000,0	8 000,0	8 000,0	6 400,0	4 800,0	3 200,0	1 600,0	-	1 600,0	3 200,0
Пешково	12 800,0	11 200,0	9 600,0	9 600,0	9 600,0	8 000,0	6 400,0	4 800,0	3 200,0	1 600,0	-	1 600,0
Кинешма	14 400,0	12 800,0	11 200,0	11 200,0	11 200,0	9 600,0	8 000,0	6 400,0	4 800,0	3 200,0	1 600,0	-

Транзитный маршрут Волгореченск – Кинешма

Таблица 10

	Волгореченск	ГРЭС	Приволжск	Фурманов	Домовицы	Ермолино	Платформа 344 км	Игнатьевская	Платформа 352 км	Каминский	Горкино	Разъезд 373 км	Вичуга	Пешково	Кинешма
Волгореченск	-	500,0	1 600,0	3 200,0	4 800,0	6 400,0	8 000,0	8 000,0	8 000,0	9 600,0	11 200,0	12 800,0	14 400,0	16 000,0	17 600,0
ГРЭС	500,0	-	1 600,0	3 200,0	4 800,0	6 400,0	8 000,0	8 000,0	8 000,0	9 600,0	11 200,0	12 800,0	14 400,0	16 000,0	17 600,0
Приволжск	1 600,0	1 600,0	-	1 600,0	3 200,0	4 800,0	6 400,0	6 400,0	6 400,0	8 000,0	9 600,0	11 200,0	12 800,0	14 400,0	16 000,0
Фурманов	3 200,0	3 200,0	1 600,0	-	1 600,0	3 200,0	4 800,0	4 800,0	4 800,0	6 400,0	8 000,0	9 600,0	11 200,0	12 800,0	14 400,0
Домовицы	4 800,0	4 800,0	3 200,0	1 600,0	-	1 600,0	3 200,0	3 200,0	3 200,0	4 800,0	6 400,0	8 000,0	9 600,0	11 200,0	12 800,0
Ермолино	6 400,0	6 400,0	4 800,0	3 200,0	1 600,0	-	1 600,0	1 600,0	1 600,0	3 200,0	4 800,0	6 400,0	8 000,0	9 600,0	11 200,0
Платформа 344 км	8 000,0	8 000,0	6 400,0	4 800,0	3 200,0	1 600,0	-	1 600,0	1 600,0	3 200,0	4 800,0	6 400,0	8 000,0	9 600,0	11 200,0
Игнатьевская	8 000,0	8 000,0	6 400,0	4 800,0	3 200,0	1 600,0	1 600,0	-	1 600,0	3 200,0	4 800,0	6 400,0	8 000,0	9 600,0	11 200,0
Платформа 352 км	8 000,0	8 000,0	6 400,0	4 800,0	3 200,0	1 600,0	1 600,0	-	1 600,0	3 200,0	4 800,0	6 400,0	8 000,0	9 600,0	11 200,0
Каминский	9 600,0	9 600,0	8 000,0	6 400,0	4 800,0	3 200,0	3 200,0	1 600,0	-	1 600,0	3 200,0	4 800,0	6 400,0	8 000,0	9 600,0
Горкино	11 200,0	11 200,0	9 600,0	8 000,0	6 400,0	4 800,0	4 800,0	3 200,0	1 600,0	-	1 600,0	3 200,0	4 800,0	6 400,0	8 000,0
Разъезд 373 км	12 800,0	12 800,0	11 200,0	9 600,0	8 000,0	6 400,0	6 400,0	4 800,0	3 200,0	1 600,0	-	1 600,0	3 200,0	4 800,0	6 400,0
Вичуга	14 400,0	14 400,0	12 800,0	11 200,0	9 600,0	8 000,0	8 000,0	6 400,0	4 800,0	3 200,0	1 600,0	-	1 600,0	3 200,0	4 800,0
Пешково	16 000,0	16 000,0	14 400,0	12 800,0	11 200,0	9 600,0	9 600,0	8 000,0	6 400,0	4 800,0	3 200,0	1 600,0	-	1 600,0	3 200,0
Кинешма	17 600,0	17 600,0	16 000,0	14 400,0	12 800,0	11 200,0	11 200,0	11 200,0	9 600,0	8 000,0	6 400,0	4 800,0	3 200,0	1 600,0	-

Приложение 8
к постановлению Департамента энергетики и
тарифов Ивановской области от 29.10.2021 № 47-п/1

Месячная стоимость льготного абонементного билета "Ежедневный" на перевозку пассажиров железнодорожным транспортом в пригородном сообщении на территории Ивановской области для АО "Северная пригородная пассажирская компания" для льготной категории граждан регионального уровня, а также для студентов очной формы обучения, учащихся и воспитанников общеобразовательных организаций старше 7 лет, в рублях (НДС не облагается)

Маршрут Нерехта – Шуя

Таблица 1

	Нерехта	Ежово	Арменки	Малаховская	Фурманов	Домовицы	Ермолино	ОП 335 км	Красносельская	Строкино	Иваново	Иваново сорт.	Горкино	Кохма	Ворожино	Шуя	Лодыгино	Шорьгино	Савино
Нерехта	-	950,0	1 925,0	2 650,0	3 450,0	4 275,0	5 075,0	5 875,0	5 875,0	5 875,0	5 925,0	5 925,0	5 925,0	5 925,0	6 725,0	7 525,0	8 325,0	9 125,0	9 925,0
Ежово	950,0	-	950,0	1 675,0	2 500,0	3 300,0	4 100,0	4 925,0	4 925,0	4 925,0	4 975,0	4 975,0	4 975,0	4 975,0	5 775,0	6 575,0	7 375,0	8 175,0	8 975,0
Арменки	1 925,0	950,0	-	725,0	1 525,0	2 325,0	3 150,0	3 950,0	3 950,0	3 950,0	4 025,0	4 025,0	4 025,0	4 025,0	4 825,0	5 625,0	6 425,0	7 225,0	8 025,0
Малаховская	2 650,0	1 675,0	725,0	-	800,0	1 600,0	2 400,0	3 200,0	3 200,0	3 200,0	3 300,0	3 300,0	3 300,0	3 300,0	4 100,0	4 900,0	5 700,0	6 500,0	7 300,0
Фурманов	3 450,0	2 500,0	1 525,0	800,0	-	800,0	1 600,0	2 400,0	2 400,0	2 400,0	2 500,0	2 500,0	2 500,0	2 500,0	3 300,0	4 100,0	4 900,0	5 700,0	6 500,0
Домовицы	4 275,0	3 300,0	2 325,0	1 600,0	800,0	-	800,0	1 600,0	1 600,0	1 600,0	2 400,0	2 400,0	2 400,0	2 400,0	3 200,0	4 000,0	4 800,0	5 600,0	6 400,0
Ермолино	5 075,0	4 100,0	3 150,0	2 400,0	1 600,0	800,0	-	800,0	800,0	800,0	1 600,0	1 600,0	1 600,0	1 600,0	2 400,0	3 200,0	4 000,0	4 800,0	5 600,0
ОП 335 км	5 875,0	4 925,0	3 950,0	3 200,0	2 400,0	1 600,0	800,0	-	800,0	800,0	800,0	800,0	800,0	800,0	1 600,0	2 400,0	3 200,0	4 000,0	4 800,0
Красносельская	5 875,0	4 925,0	3 950,0	3 200,0	2 400,0	1 600,0	800,0	800,0	-	800,0	800,0	800,0	800,0	800,0	1 600,0	2 400,0	3 200,0	4 000,0	4 800,0
Строкино	5 875,0	4 925,0	3 950,0	3 200,0	2 400,0	1 600,0	800,0	800,0	-	800,0	800,0	800,0	800,0	800,0	1 600,0	2 400,0	3 200,0	4 000,0	4 800,0
Иваново	5 925,0	4 975,0	4 025,0	3 300,0	2 500,0	2 400,0	1 600,0	800,0	800,0	650,0	-	650,0	650,0	650,0	1 600,0	2 400,0	3 200,0	4 000,0	4 800,0
Иваново сорт.	5 925,0	4 975,0	4 025,0	3 300,0	2 500,0	2 400,0	1 600,0	800,0	800,0	650,0	650,0	-	650,0	650,0	1 600,0	2 400,0	3 200,0	4 000,0	4 800,0
Горкино	5 925,0	4 975,0	4 025,0	3 300,0	2 500,0	2 400,0	1 600,0	800,0	800,0	650,0	650,0	650,0	-	650,0	1 600,0	2 400,0	3 200,0	4 000,0	4 800,0
Кохма	5 925,0	4 975,0	4 025,0	3 300,0	2 500,0	2 400,0	1 600,0	800,0	800,0	650,0	650,0	650,0	650,0	-	800,0	1 600,0	2 400,0	3 200,0	4 000,0
Ворожино	6 725,0	5 775,0	4 825,0	4 100,0	3 300,0	3 200,0	2 400,0	1 600,0	1 600,0	1 600,0	1 600,0	1 600,0	800,0	800,0	-	800,0	2 400,0	3 200,0	4 000,0
Шуя	7 525,0	6 575,0	5 625,0	4 900,0	4 100,0	4 000,0	3 200,0	2 400,0	2 400,0	2 250,0	2 250,0	2 250,0	1 600,0	1 600,0	800,0	-	1 600,0	1 600,0	2 400,0
Лодыгино	8 325,0	7 375,0	6 425,0	5 700,0	4 900,0	4 800,0	4 000,0	3 200,0	3 200,0	3 050,0	3 050,0	3 050,0	2 400,0	2 400,0	1 600,0	800,0	-	800,0	800,0
Шорьгино	9 125,0	8 175,0	7 225,0	6 500,0	5 700,0	5 600,0	4 800,0	4 000,0	4 000,0	3 850,0	3 850,0	3 850,0	3 200,0	3 200,0	2 400,0	1 600,0	800,0	-	800,0
Савино	9 925,0	8 975,0	8 025,0	7 300,0	6 500,0	6 400,0	5 600,0	4 800,0	4 800,0	4 650,0	4 650,0	4 650,0	4 000,0	4 000,0	3 200,0	2 400,0	1 600,0	800,0	-

Маршрут Иваново – Кинешма

Таблица 2

	Иваново	Иваново сорт.	Строкино	Красносельская	ОП 335 км	Ермолино	Платформа 344 км	Игнатьевская	Платформа 352 км	Каминский	Горкино	Разъезд 373 км	Вичуга	Пешково	Кинешма
Иваново	-	650,0	650,0	800,0	800,0	1 600,0	2 400,0	2 400,0	2 400,0	3 200,0	4 000,0	4 800,0	5 600,0	6 400,0	7 200,0
Иваново сорт.	650,0	-	650,0	800,0	800,0	1 600,0	2 400,0	2 400,0	2 400,0	3 200,0	4 000,0	4 800,0	5 600,0	6 400,0	7 200,0
Строкино	650,0	650,0	-	800,0	800,0	1 600,0	1 600,0	1 600,0	1 600,0	2 400,0	3 200,0	4 000,0	4 800,0	5 600,0	6 400,0
Красносельская	800,0	800,0	800,0	-	800,0	1 600,0	1 600,0	1 600,0	1 600,0	2 400,0	3 200,0	4 000,0	4 800,0	5 600,0	6 400,0
ОП 335 км	800,0	800,0	800,0	800,0											

(Продолжение. Начало на стр. С1 – С8)

Маршрут Иваново – Юрьев-Польский

Таблица 4

	Иваново	Текстильный	Пелгусово	Оболсуново	Тейково	Сахтыш	Якшинский	Нерль	Петровская	Гаврилов Посад	Осанолец	Старково	Леднево	Юрьев-Польский
Иваново	-	650,0	1 600,0	2 400,0	2 500,0	3 300,0	4 100,0	4 900,0	4 900,0	6 500,0	7 300,0			
Текстильный	650,0	-	800,0	1 600,0	1 600,0	2 400,0	3 200,0	4 000,0	4 000,0	5 600,0	6 400,0			
Пелгусово	1 600,0	800,0	-	800,0	800,0	1 600,0	2 400,0	3 200,0	3 200,0	4 800,0	5 600,0			
Оболсуново	2 400,0	1 600,0	800,0	-	800,0	800,0	1 600,0	2 400,0	2 400,0	4 000,0	4 800,0			
Тейково	2 500,0	1 600,0	800,0	800,0	-	800,0	1 600,0	2 400,0	2 400,0	4 000,0	4 800,0			
Сахтыш	3 300,0	2 400,0	1 600,0	800,0	800,0	-	800,0	1 600,0	1 600,0	3 200,0	4 000,0			
Якшинский	4 100,0	3 200,0	2 400,0	1 600,0	1 600,0	800,0	-	800,0	800,0	2 400,0	3 200,0			
Нерль	4 900,0	4 000,0	3 200,0	2 400,0	2 400,0	1 600,0	800,0	-	800,0	1 600,0	2 400,0			
Петровская	4 900,0	4 000,0	3 200,0	2 400,0	2 400,0	1 600,0	800,0	800,0	-	1 600,0	2 400,0			
Гаврилов Посад	6 500,0	5 600,0	4 800,0	4 000,0	4 000,0	3 200,0	2 400,0	1 600,0	1 600,0	-	800,0			
Осанолец	7 300,0	6 400,0	5 600,0	4 800,0	4 800,0	4 000,0	3 200,0	2 400,0	2 400,0	800,0	-			
Старково														
Леднево														
Юрьев-Польский														

Маршрут Иваново – Волгореченск

Таблица 5

	Иваново	Строкино	Ермолино	Домовицы	Фурманов	Приволжск	ГРЭС	Волгореченск
Иваново	-	650,0	1 600,0	2 400,0	2 500,0	3 300,0	4 100,0	4 100,0
Строкино	650,0	-	800,0	1 600,0	2 400,0	3 200,0	4 000,0	4 000,0
Ермолино	1 600,0	800,0	-	800,0	1 600,0	2 400,0	3 200,0	3 200,0
Домовицы	2 400,0	1 600,0	800,0	-	800,0	1 600,0	2 400,0	2 400,0
Фурманов	2 500,0	2 400,0	1 600,0	800,0	-	800,0	1 600,0	1 600,0
Приволжск	3 300,0	3 200,0	2 400,0	1 600,0	800,0	-	800,0	800,0
ГРЭС	4 100,0	4 000,0	3 200,0	2 400,0	1 600,0	800,0	-	250,0
Волгореченск	4 100,0	4 000,0	3 200,0	2 400,0	1 600,0	800,0	250,0	-

Транзитный маршрут Фурманов – Шуя

Таблица 6

	Фурманов	Домовицы	Ермолино	ОП 335 км	Красносельская	Строкино	Иваново	Иваново сорт.	Горино	Кохма	Ворожино	Шуя
Фурманов	-	800,0	1 600,0	2 400,0	2 400,0	2 400,0	2 500,0	2 500,0	2 500,0	2 500,0	3 300,0	4 100,0
Домовицы	800,0	-	800,0	1 600,0	1 600,0	1 600,0	2 400,0	2 400,0	2 400,0	2 400,0	3 200,0	4 000,0
Ермолино	1 600,0	800,0	-	800,0	800,0	800,0	1 600,0	1 600,0	1 600,0	1 600,0	2 400,0	3 200,0
ОП 335 км	2 400,0	1 600,0	800,0	-	800,0	800,0	800,0	800,0	800,0	800,0	1 600,0	2 400,0
Красносельская	2 400,0	1 600,0	800,0	800,0	-	800,0	800,0	800,0	800,0	800,0	1 600,0	2 400,0
Строкино	2 400,0	1 600,0	800,0	800,0	800,0	-	650,0	650,0	650,0	650,0	1 600,0	2 250,0
Иваново	2 500,0	2 400,0	1 600,0	800,0	800,0	650,0	-	650,0	650,0	650,0	1 600,0	2 250,0
Иваново сорт.	2 500,0	2 400,0	1 600,0	800,0	800,0	650,0	650,0	-	650,0	650,0	1 600,0	2 250,0
Горино	2 500,0	2 400,0	1 600,0	800,0	800,0	650,0	650,0	650,0	-	650,0	800,0	1 600,0
Кохма	2 500,0	2 400,0	1 600,0	800,0	800,0	650,0	650,0	650,0	650,0	-	800,0	1 600,0
Ворожино	3 300,0	3 200,0	2 400,0	1 600,0	1 600,0	1 600,0	1 600,0	1 600,0	800,0	800,0	-	800,0
Шуя	4 100,0	4 000,0	3 200,0	2 400,0	2 400,0	2 250,0	2 250,0	2 250,0	1 600,0	1 600,0	800,0	-

Транзитный маршрут Тейково – Шуя

Таблица 7

	Тейково	Оболсуново	Пелгусово	Текстильный	Иваново	Иваново сорт.	Горино	Кохма	Ворожино	Шуя
Тейково	-	800,0	800,0	1 600,0	2 500,0	2 500,0	2 500,0	2 500,0	3 300,0	4 100,0
Оболсуново	800,0	-	800,0	1 600,0	2 400,0	2 400,0	2 400,0	2 400,0	3 200,0	4 000,0
Пелгусово	800,0	800,0	-	800,0	1 600,0	1 600,0	1 600,0	1 600,0	2 400,0	3 200,0
Текстильный	1 600,0	1 600,0	800,0	-	650,0	650,0	650,0	650,0	1 600,0	2 400,0
Иваново	2 500,0	2 400,0	1 600,0	650,0	-	650,0	650,0	650,0	1 600,0	2 250,0
Иваново сорт.	2 500,0	2 400,0	1 600,0	650,0	650,0	-	650,0	650,0	1 600,0	2 250,0
Горино	2 500,0	2 400,0	1 600,0	650,0	650,0	650,0	-	650,0	1 600,0	2 250,0
Кохма	2 500,0	2 400,0	1 600,0	650,0	650,0	650,0	650,0	-	800,0	1 600,0
Ворожино	3 300,0	3 200,0	2 400,0	1 600,0	1 600,0	1 600,0	1 600,0	800,0	-	800,0
Шуя	4 100,0	4 000,0	3 200,0	2 250,0	2 250,0	2 250,0	2 250,0	1 600,0	800,0	-

Транзитный маршрут Фурманов – Тейково

Таблица 8

	Фурманов	Домовицы	Ермолино	ОП 335 км	Красносельская	Строкино	Иваново	Текстильный	Пелгусово	Оболсуново	Тейково
Фурманов	-	800,0	1 600,0	2 400,0	2 400,0	2 400,0	2 500,0	2 500,0	3 300,0	4 100,0	4 100,0
Домовицы	800,0	-	800,0	1 600,0	1 600,0	1 600,0	2 400,0	2 400,0	3 200,0	4 000,0	4 000,0
Ермолино	1 600,0	800,0	-	800,0	800,0	800,0	1 600,0	1 600,0	2 400,0	3 200,0	3 200,0
ОП 335 км	2 400,0	1 600,0	800,0	-	800,0	800,0	800,0	800,0	1 600,0	2 400,0	2 400,0
Красносельская	2 400,0	1 600,0	800,0	800,0	-	800,0	800,0	800,0	1 600,0	2 400,0	2 400,0
Строкино	2 400,0	1 600,0	800,0	800,0	800,0	-	650,0	650,0	1 600,0	2 400,0	2 500,0
Иваново	2 500,0	2 400,0	1 600,0	800,0	800,0	650,0	-	650,0	1 600,0	2 400,0	2 500,0
Текстильный	2 500,0	2 400,0	1 600,0	800,0	800,0	650,0	650,0	-	800,0	1 600,0	1 600,0
Пелгусово	3 300,0	3 200,0	2 400,0	1 600,0	1 600,0	1 600,0	1 600,0	800,0	-	800,0	800,0
Оболсуново	4 100,0	4 000,0	3 200,0	2 400,0	2 400,0	2 400,0	2 400,0	1 600,0	800,0	-	800,0
Тейково	4 100,0	4 000,0	3 200,0	2 400,0	2 400,0	2 500,0	2 500,0	1 600,0	800,0	800,0	-

Транзитный маршрут Фурманов – Кинешма

Таблица 9

	Фурманов	Домовицы	Ермолино	Платформа 344 км	Игнатьевская	Платформа 352 км	Каминский	Горкино	Разъезд 373 км	Вичуга	Пешково	Кинешма
Фурманов	-	800,0	1 600,0	2 400,0	2 400,0	2 400,0	3 200,0	4 000,0	4 800,0	5 600,0	6 400,0	7 200,0
Домовицы	800,0	-	800,0	1 600,0	1 600,0	1 600,0	2 400,0	3 200,0	4 000,0	4 800,0	5 600,0	6 400,0
Ермолино	1 600,0	800,0	-	800,0	800,0	800,0	1 600,0	2 400,0	3 200,0	4 000,0	4 800,0	5 600,0
Платформа 344 км	2 400,0	1 600,0	800,0	-	800,0	800,0	1 600,0	2 400,0	3 200,0	4 000,0	4 800,0	5 600,0
Игнатьевская	2 400,0	1 600,0	800,0	800,0	-	800,0	1 600,0	2 400,0	3 200,0	4 000,0	4 800,0	5 600,0
Платформа 352 км	2 400,0	1 600,0	800,0	800,0	800,0	-	800,0	1 600,0	2 400,0	3 200,0	4 000,0	4 800,0
Каминский	3 200,0	2 400,0	1 600,0	1 600,0	1 600,0	800,0	-	800,0	1 600,0	2 400,0	3 200,0	4 000,0
Горкино	4 000,0	3 200,0	2 400,0	2 400,0	2 400,0	1 600,0	800,0	-	800,0	1 600,0	2 400,0	3 200,0
Разъезд 373 км	4 800,0	4 000,0	3 200,0	3 200,0	3 200,0	2 400,0	1 600,0	800,0	-	800,0	1 600,0	2 400,0
Вичуга	5 600,0	4 800,0	4 000,0	4 000,0	4 000,0	3 200,0	2 400,0	1 600,0	800,0	-	800,0	1 600,0
Пешково	6 400,0	5 600,0	4 800,0	4 800,0	4 800,0	4 000,0	3 200,0	2 400,0	1 600,0	800,0	-	800,0
Кинешма	7 200,0	6 400,0	5 600,0	5 600,0	5 600,0	4 800,0	4 000,0	3 200,0	2 400,0	1 600,0	800,0	-

Транзитный маршрут Волгореченск – Кинешма

Таблица 10

	Волгореченск	ГРЭС	Приволжск	Фурманов	Домовицы	Ермолино	Платформа 344 км	Игнатьевская	Платформа 352 км	Каминский	Горкино	Разъезд 373 км	Вичуга	Пешково	Кинешма
Волгореченск	-	250,0	800,0	1 600,0	2 400,0	3 200,0	4 000,0	4 000,0	4 000,0	4 800,0	5 600,0	6 400,0	7 200,0	8 000,0	8 800,0
ГРЭС	250,0	-	800,0	1 600,0	2 400,0	3 200,0	4 000,0	4 000,0	4 000,0	4 800,0	5 600,0	6 400,0	7 200,0	8 000,0	8 800,0
Приволжск	800,0	800,0	-	800,0	1 600,0	2 400,0	3 200,0	3 200,0	3 200,0	4 000,0	4 800,0	5 600,0	6 400,0	7 200,0	8 00

(Продолжение. Начало на стр. С1 – С9)

Разъезд 373 км	6 400,0	6 400,0	5 600,0	4 800,0	4 000,0	3 200,0	3 200,0	3 200,0	2 400,0	1 600,0	800,0	-	800,0	1 600,0	2 400,0
Вичуга	7 200,0	7 200,0	6 400,0	5 600,0	4 800,0	4 000,0	4 000,0	4 000,0	3 200,0	2 400,0	1 600,0	800,0	-	800,0	1 600,0
Пешково	8 000,0	8 000,0	7 200,0	6 400,0	5 600,0	4 800,0	4 800,0	4 800,0	4 000,0	3 200,0	2 400,0	1 600,0	800,0	-	800,0
Кинешма	8 800,0	8 800,0	8 000,0	7 200,0	6 400,0	5 600,0	5 600,0	5 600,0	4 800,0	4 000,0	3 200,0	2 400,0	1 600,0	800,0	-

Приложение 9
к постановлению Департамента энергетики и тарифов Ивановской области от 29.10.2021 № 47-п/1

Месячная стоимость абонементного билета "Ежедневный" на перевозки пассажиров железнодорожным транспортом в пригородном сообщении на территории Ивановской области для АО "Северная пригородная пассажирская компания" для детей в возрасте 5-7 лет, в рублях (НДС не облагается)

Таблица 1

Маршрут Нерехта – Шуя																			
	Нерехта	Ежово	Арменки	Малаховская	Фурманов	Домовицы	Ермолино	ОП 335 км	Красносельская	Строкино	Иваново	Иваново сорт.	Горино	Кохма	Ворожино	Шуя	Лодыгино	Шорыгино	Савино
Нерехта	-	475,0	962,5	1 325,0	1 725,0	2 137,5	2 537,5	2 937,5	2 937,5	2 937,5	2 962,5	2 962,5	2 962,5	2 962,5	3 362,5	3 762,5	4 562,5	4 562,5	4 962,5
Ежово	475,0	-	475,0	837,5	1 250,0	1 650,0	2 050,0	2 462,5	2 462,5	2 462,5	2 487,5	2 487,5	2 487,5	2 487,5	2 887,5	3 287,5	4 087,5	4 087,5	4 487,5
Арменки	962,5	475,0	-	362,5	762,5	1 162,5	1 575,0	1 975,0	1 975,0	1 975,0	2 012,5	2 012,5	2 012,5	2 012,5	2 412,5	2 812,5	3 612,5	3 612,5	4 012,5
Малаховская	1 325,0	837,5	362,5	-	400,0	800,0	1 200,0	1 600,0	1 600,0	1 600,0	1 650,0	1 650,0	1 650,0	1 650,0	2 050,0	2 450,0	3 250,0	3 250,0	3 650,0
Фурманов	1 725,0	1 250,0	762,5	400,0	-	400,0	800,0	1 200,0	1 200,0	1 200,0	1 250,0	1 250,0	1 250,0	1 250,0	1 650,0	2 050,0	2 850,0	2 850,0	3 250,0
Домовицы	2 137,5	1 650,0	1 162,5	800,0	400,0	-	400,0	800,0	800,0	800,0	1 200,0	1 200,0	1 200,0	1 200,0	1 600,0	2 000,0	2 800,0	2 800,0	3 200,0
Ермолино	2 537,5	2 050,0	1 575,0	1 200,0	800,0	400,0	-	400,0	400,0	400,0	800,0	800,0	800,0	800,0	1 200,0	1 600,0	2 400,0	2 400,0	2 800,0
ОП 335 км	2 937,5	2 462,5	1 975,0	1 600,0	1 200,0	800,0	400,0	-	400,0	400,0	400,0	400,0	400,0	400,0	800,0	1 200,0	2 000,0	2 000,0	2 400,0
Красносельская	2 937,5	2 462,5	1 975,0	1 600,0	1 200,0	800,0	400,0	400,0	-	400,0	400,0	400,0	400,0	400,0	800,0	1 200,0	2 000,0	2 000,0	2 400,0
Строкино	2 937,5	2 462,5	1 975,0	1 600,0	1 200,0	800,0	400,0	400,0	400,0	-	325,0	325,0	325,0	325,0	800,0	1 125,0	1 925,0	1 925,0	2 325,0
Иваново	2 962,5	2 487,5	2 012,5	1 650,0	1 250,0	1 200,0	800,0	400,0	400,0	325,0	-	325,0	325,0	325,0	800,0	1 125,0	1 925,0	1 925,0	2 325,0
Иваново сорт.	2 962,5	2 487,5	2 012,5	1 650,0	1 250,0	1 200,0	800,0	400,0	400,0	325,0	325,0	-	325,0	325,0	800,0	1 125,0	1 925,0	1 925,0	2 325,0
Горино	2 962,5	2 487,5	2 012,5	1 650,0	1 250,0	1 200,0	800,0	400,0	400,0	325,0	325,0	325,0	-	325,0	400,0	800,0	1 600,0	1 600,0	2 000,0
Кохма	2 962,5	2 487,5	2 012,5	1 650,0	1 250,0	1 200,0	800,0	400,0	400,0	325,0	325,0	325,0	325,0	-	400,0	800,0	1 600,0	1 600,0	2 000,0
Ворожино	3 362,5	2 887,5	2 412,5	2 050,0	1 650,0	1 600,0	1 200,0	800,0	800,0	800,0	800,0	800,0	400,0	400,0	-	400,0	1 200,0	1 200,0	1 600,0
Шуя	3 762,5	3 287,5	2 812,5	2 450,0	2 050,0	2 000,0	1 600,0	1 200,0	1 200,0	1 125,0	1 125,0	1 125,0	800,0	800,0	400,0	-	800,0	800,0	1 200,0
Лодыгино	4 562,5	4 087,5	3 612,5	3 250,0	2 850,0	2 800,0	2 400,0	2 000,0	2 000,0	1 925,0	1 925,0	1 925,0	1 600,0	1 600,0	1 200,0	800,0	-	400,0	400,0
Шорыгино	4 562,5	4 087,5	3 612,5	3 250,0	2 850,0	2 800,0	2 400,0	2 000,0	2 000,0	1 925,0	1 925,0	1 925,0	1 600,0	1 600,0	1 200,0	800,0	400,0	-	400,0
Савино	4 962,5	4 487,5	4 012,5	3 650,0	3 250,0	3 200,0	2 800,0	2 400,0	2 400,0	2 325,0	2 325,0	2 325,0	2 000,0	2 000,0	1 600,0	1 200,0	400,0	400,0	-

Таблица 2

Маршрут Иваново – Кинешма															
	Иваново	Иваново сорт.	Строкино	Красносельская	ОП 335 км	Ермолино	Платформа 344 км	Игнатьевская	Платформа 352 км	Каминский	Горкино	Разъезд 373 км	Вичуга	Пешково	Кинешма
Иваново	-	325,0	325,0	400,0	400,0	800,0	1 200,0	1 200,0	1 200,0	1 600,0	2 000,0	2 400,0	2 800,0	3 200,0	3 600,0
Иваново сорт.	325,0	-	325,0	400,0	400,0	800,0	1 200,0	1 200,0	1 200,0	1 600,0	2 000,0	2 400,0	2 800,0	3 200,0	3 600,0
Строкино	325,0	325,0	-	400,0	400,0	800,0	800,0	800,0	800,0	1 200,0	1 600,0	2 000,0	2 400,0	2 800,0	3 200,0
Красносельская	400,0	400,0	400,0	-	400,0	800,0	800,0	800,0	800,0	1 200,0	1 600,0	2 000,0	2 400,0	2 800,0	3 200,0
ОП 335 км	400,0	400,0	400,0	400,0	-	400,0	800,0	800,0	800,0	1 200,0	1 600,0	2 000,0	2 400,0	2 800,0	3 200,0
Ермолино	800,0	800,0	400,0	400,0	400,0	-	400,0	400,0	400,0	800,0	1 200,0	1 600,0	2 000,0	2 400,0	2 800,0
Платформа 344 км	1 200,0	1 200,0	800,0	800,0	800,0	400,0	-	400,0	400,0	400,0	800,0	1 200,0	1 600,0	2 000,0	2 400,0
Игнатьевская	1 200,0	1 200,0	800,0	800,0	800,0	400,0	400,0	-	400,0	400,0	800,0	1 200,0	1 600,0	2 000,0	2 400,0
Платформа 352 км	1 200,0	1 200,0	800,0	800,0	800,0	400,0	400,0	400,0	-	400,0	800,0	1 200,0	1 600,0	2 000,0	2 400,0
Каминский	1 600,0	1 600,0	1 200,0	1 200,0	1 200,0	800,0	400,0	400,0	400,0	-	400,0	800,0	1 200,0	1 600,0	2 000,0
Горкино	2 000,0	2 000,0	1 600,0	1 600,0	1 600,0	1 200,0	800,0	800,0	800,0	400,0	-	400,0	800,0	1 200,0	1 600,0
Разъезд 373 км	2 400,0	2 400,0	2 000,0	2 000,0	2 000,0	1 600,0	1 200,0	1 200,0	1 200,0	800,0	400,0	-	400,0	800,0	1 200,0
Вичуга	2 800,0	2 800,0	2 400,0	2 400,0	2 400,0	2 000,0	1 600,0	1 600,0	1 600,0	1 200,0	800,0	400,0	-	400,0	800,0
Пешково	3 200,0	3 200,0	2 800,0	2 800,0	2 800,0	2 400,0	2 000,0	2 000,0	2 000,0	1 600,0	1 200,0	800,0	400,0	-	400,0
Кинешма	3 600,0	3 600,0	3 200,0	3 200,0	3 200,0	2 800,0	2 400,0	2 400,0	2 400,0	2 000,0	1 600,0	1 200,0	800,0	400,0	-

Таблица 3

Маршрут Иваново – Ковров 1																
	Иваново	Иваново сорт.	Горино	Кохма	Ворожино	Шуя	Лодыгино	Шорыгино	Савино	Большаково	Платформа 394 км	Увель	Платформа 400 км	Новки 2	Федулово	Ковров 1
Иваново	-	325,0	325,0	325,0	800,0	1 125,0	2 000,0	2 000,0	2 400,0							
Иваново сорт.	325,0	-	325,0	325,0	800,0	1 125,0	2 000,0	2 000,0	2 400,0							
Горино	325,0	325,0	-	325,0	400,0	800,0	1 600,0	1 600,0	2 000,0							
Кохма	325,0	325,0	325,0	-	400,0	800,0	1 600,0	1 600,0	2 000,0							
Ворожино	800,0	800,0	400,0	400,0	-	400,0	1 200,0	1 200,0	1 600,0							
Шуя	1 125,0	1 125,0	1 125,0	800,0	400,0	-	800,0	800,0	1 200,0							
Лодыгино	2 000,0	2 000,0	1 600,0	1 600,0	1 200,0	800,0	-	400,0	400,0							
Шорыгино	2 000,0	2 000,0	1 600,0	1 600,0	1 200,0	800,0	400,0	-	400,0							
Савино	2 400,0	2 400,0	2 000,0	2 000,0	1 600,0	1 200,0	400,0	400,0	-							
Большаково																
Платформа 394 км																
Увель																
Платформа 400 км																
Новки 2																
Федулово																
Ковров 1																

Таблица 4

Маршрут Иваново – Юрьев-Польский														
	Иваново	Текстильный	Пелгусово	Оболсуново	Тейково	Сахтыш	Якшинский	Нерль	Петровская	Гаврилов Посад	Осанолец	Старково	Леднево	Юрьев-Польский
Иваново	-	325,0	800,0	1 200,0	1 250,0	1 650,0	2 050,0	2 450,0	2 450,0	3 250,0	3 650,0			
Текстильный	325,0	-	400,0	800,0	800,0	1 200,0	1 600,0	2 000,0						

(Продолжение. Начало на стр. С1 – С10)

Транзитный маршрут Фурманов – Шуя

Таблица 6

	Фурманов	Домовицы	Ермолино	ОП 335 км	Красносельская	Строкино	Иваново	Иваново сорт.	Горино	Кохма	Ворожино	Шуя
Фурманов	-	400,0	800,0	1 200,0	1 200,0	1 200,0	1 250,0	1 250,0	1 250,0	1 250,0	1 650,0	2 050,0
Домовицы	400,0	-	400,0	800,0	800,0	800,0	1 200,0	1 200,0	1 200,0	1 200,0	1 600,0	2 000,0
Ермолино	800,0	400,0	-	400,0	400,0	400,0	800,0	800,0	800,0	800,0	1 200,0	1 600,0
ОП 335 км	1 200,0	800,0	400,0	-	400,0	400,0	400,0	400,0	400,0	400,0	800,0	1 200,0
Красносельская	1 200,0	800,0	400,0	400,0	-	400,0	400,0	400,0	400,0	400,0	800,0	1 200,0
Строкино	1 200,0	800,0	400,0	400,0	400,0	-	325,0	325,0	325,0	325,0	800,0	1 125,0
Иваново	1 250,0	1 200,0	800,0	400,0	400,0	325,0	-	325,0	325,0	325,0	800,0	1 125,0
Иваново сорт.	1 250,0	1 200,0	800,0	400,0	400,0	325,0	325,0	-	325,0	325,0	800,0	1 125,0
Горино	1 250,0	1 200,0	800,0	400,0	400,0	325,0	325,0	325,0	-	325,0	400,0	800,0
Кохма	1 250,0	1 200,0	800,0	400,0	400,0	325,0	325,0	325,0	325,0	-	400,0	800,0
Ворожино	1 650,0	1 600,0	1 200,0	800,0	800,0	800,0	800,0	800,0	400,0	400,0	-	400,0
Шуя	2 050,0	2 000,0	1 600,0	1 200,0	1 200,0	1 125,0	1 125,0	1 125,0	800,0	800,0	400,0	-

Транзитный маршрут Тейково – Шуя

Таблица 7

	Тейково	Оболсуново	Пелгусово	Текстильный	Иваново	Иваново сорт.	Горино	Кохма	Ворожино	Шуя
Тейково	-	400,0	400,0	800,0	1 250,0	1 250,0	1 250,0	1 250,0	1 650,0	2 050,0
Оболсуново	400,0	-	400,0	800,0	1 200,0	1 200,0	1 200,0	1 200,0	1 600,0	2 000,0
Пелгусово	400,0	400,0	-	400,0	800,0	800,0	800,0	800,0	1 200,0	1 600,0
Текстильный	800,0	800,0	400,0	-	325,0	325,0	325,0	325,0	800,0	1 200,0
Иваново	1 250,0	1 200,0	800,0	325,0	-	325,0	325,0	325,0	800,0	1 125,0
Иваново сорт.	1 250,0	1 200,0	800,0	325,0	325,0	-	325,0	325,0	800,0	1 125,0
Горино	1 250,0	1 200,0	800,0	325,0	325,0	325,0	-	325,0	800,0	1 125,0
Кохма	1 250,0	1 200,0	800,0	325,0	325,0	325,0	325,0	-	400,0	800,0
Ворожино	1 650,0	1 600,0	1 200,0	800,0	800,0	800,0	800,0	400,0	-	400,0
Шуя	2 050,0	2 000,0	1 600,0	1 125,0	1 125,0	1 125,0	1 125,0	800,0	400,0	-

Транзитный маршрут Фурманов – Тейково

Таблица 8

	Фурманов	Домовицы	Ермолино	ОП 335 км	Красносельская	Строкино	Иваново	Текстильный	Пелгусово	Оболсуново	Тейково
Фурманов	-	400,0	800,0	1 200,0	1 200,0	1 200,0	1 250,0	1 250,0	1 650,0	2 050,0	2 050,0
Домовицы	400,0	-	400,0	800,0	800,0	800,0	1 200,0	1 200,0	1 600,0	2 000,0	2 000,0
Ермолино	800,0	400,0	-	400,0	400,0	400,0	800,0	800,0	1 200,0	1 600,0	1 600,0
ОП 335 км	1 200,0	800,0	400,0	-	400,0	400,0	400,0	400,0	800,0	1 200,0	1 200,0
Красносельская	1 200,0	800,0	400,0	400,0	-	400,0	400,0	400,0	800,0	1 200,0	1 200,0
Строкино	1 200,0	800,0	400,0	400,0	400,0	-	325,0	325,0	800,0	1 200,0	1 250,0
Иваново	1 250,0	1 200,0	800,0	400,0	400,0	325,0	-	325,0	800,0	1 200,0	1 250,0
Текстильный	1 250,0	1 200,0	800,0	400,0	400,0	325,0	325,0	-	400,0	800,0	800,0
Пелгусово	1 650,0	1 600,0	1 200,0	800,0	800,0	800,0	800,0	400,0	-	400,0	400,0
Оболсуново	2 050,0	2 000,0	1 600,0	1 200,0	1 200,0	1 200,0	1 200,0	800,0	400,0	-	400,0
Тейково	2 050,0	2 000,0	1 600,0	1 200,0	1 200,0	1 250,0	1 250,0	800,0	400,0	400,0	-

Транзитный маршрут Фурманов – Кинешма

Таблица 9

	Фурманов	Домовицы	Ермолино	Платформа 344 км	Игнатьевская	Платформа 352 км	Каминский	Горкино	Разъезд 373 км	Вичуга	Пешково	Кинешма
Фурманов	-	400,0	800,0	1 200,0	1 200,0	1 200,0	1 600,0	2 000,0	2 400,0	2 800,0	3 200,0	3 600,0
Домовицы	400,0	-	400,0	800,0	800,0	800,0	1 200,0	1 600,0	2 000,0	2 400,0	2 800,0	3 200,0
Ермолино	800,0	400,0	-	400,0	400,0	400,0	800,0	1 200,0	1 600,0	2 000,0	2 400,0	2 800,0
Платформа 344 км	1 200,0	800,0	400,0	-	400,0	400,0	800,0	1 200,0	1 600,0	2 000,0	2 400,0	2 800,0
Игнатьевская	1 200,0	800,0	400,0	400,0	-	400,0	800,0	1 200,0	1 600,0	2 000,0	2 400,0	2 800,0
Платформа 352 км	1 200,0	800,0	400,0	400,0	400,0	-	400,0	800,0	1 200,0	1 600,0	2 000,0	2 400,0
Каминский	1 600,0	1 200,0	800,0	800,0	800,0	400,0	-	400,0	800,0	1 200,0	1 600,0	2 000,0
Горкино	2 000,0	1 600,0	1 200,0	1 200,0	1 200,0	800,0	400,0	-	400,0	800,0	1 200,0	1 600,0
Разъезд 373 км	2 400,0	2 000,0	1 600,0	1 600,0	1 600,0	1 200,0	800,0	400,0	-	400,0	800,0	1 200,0
Вичуга	2 800,0	2 400,0	2 000,0	2 000,0	2 000,0	1 600,0	1 200,0	800,0	400,0	-	400,0	800,0
Пешково	3 200,0	2 800,0	2 400,0	2 400,0	2 400,0	2 000,0	1 600,0	1 200,0	800,0	400,0	-	400,0
Кинешма	3 600,0	3 200,0	2 800,0	2 800,0	2 800,0	2 400,0	2 000,0	1 600,0	1 200,0	800,0	400,0	-

Транзитный маршрут Волгореченск – Кинешма

Таблица 10

	Волгореченск	ГРЭС	Приволжск	Фурманов	Домовицы	Ермолино	Платформа 344 км	Игнатьевская	Платформа 352 км	Каминский	Горкино	Разъезд 373 км	Вичуга	Пешково	Кинешма
Волгореченск	-	125,0	400,0	800,0	1 200,0	1 600,0	2 000,0	2 000,0	2 000,0	2 400,0	2 800,0	3 200,0	3 600,0	4 000,0	4 400,0
ГРЭС	125,0	-	400,0	800,0	1 200,0	1 600,0	2 000,0	2 000,0	2 000,0	2 400,0	2 800,0	3 200,0	3 600,0	4 000,0	4 400,0
Приволжск	400,0	400,0	-	400,0	800,0	1 200,0	1 600,0	1 600,0	1 600,0	2 000,0	2 400,0	2 800,0	3 200,0	3 600,0	4 000,0
Фурманов	800,0	800,0	400,0	-	400,0	800,0	1 200,0	1 200,0	1 200,0	1 600,0	2 000,0	2 400,0	2 800,0	3 200,0	3 600,0
Домовицы	1 200,0	1 200,0	800,0	400,0	-	400,0	800,0	800,0	800,0	1 200,0	1 600,0	2 000,0	2 400,0	2 800,0	3 200,0
Ермолино	1 600,0	1 600,0	1 200,0	800,0	400,0	-	400,0	400,0	400,0	800,0	1 200,0	1 600,0	2 000,0	2 400,0	2 800,0
Платформа 344 км	2 000,0	2 000,0	1 600,0	1 200,0	800,0	400,0	-	400,0	400,0	800,0	1 200,0	1 600,0	2 000,0	2 400,0	2 800,0
Игнатьевская	2 000,0	2 000,0	1 600,0	1 200,0	800,0	400,0	400,0	-	400,0	800,0	1 200,0	1 600,0	2 000,0	2 400,0	2 800,0
Платформа 352 км	2 000,0	2 000,0	1 600,0	1 200,0	800,0	400,0	400,0	400,0	-	400,0	800,0	1 200,0	1 600,0	2 000,0	2 400,0
Каминский	2 400,0	2 400,0	2 000,0	1 600,0	1 200,0	800,0	800,0	800,0	400,0	-	400,0	800,0	1 200,0	1 600,0	2 000,0
Горкино	2 800,0	2 800,0	2 400,0	2 000,0	1 600,0	1 200,0	1 200,0	800,0	400,0	400,0	-	400,0	800,0	1 200,0	1 600,0
Разъезд 373 км	3 200,0	3 200,0	2 800,0	2 400,0	2 000,0	1 600,0	1 600,0	1 600,0	1 200,0	800,0	400,0	-	400,0	800,0	1 200,0
Вичуга	3 600,0	3 600,0	3 200,0	2 800,0	2 400,0	2 000,0	2 000,0	1 600,0	1 200,0	800,0	400,0	-	400,0	800,0	
Пешково	4 000,0	4 000,0	3 600,0	3 200,0	2 800,0	2 400,0	2 400,0	2 000,0	2 000,0	1 600,0	1 200,0	800,0	400,0	-	400,0
Кинешма	4 400,0	4 400,0	4 000,0	3 600,0	3 200,0	2 800,0	2 800,0	2 800,0	2 400,0	2 000,0	1 600,0	1 200,0	800,0	400,0	-

Приложение 10
к постановлению Департамента энергетики и тарифов Ивановской области от 29.10.2021 № 47-п/1

Месячная стоимость абонементного билета "Рабочего дня" на перевозки пассажиров железнодорожным транспортом в пригородном сообщении на территории Ивановской области для АО "Северная пригородная пассажирская компания" – полная стоимость, в рублях (НДС не облагается)

Таблица 1

	Нерехта	Ежово	Арменки	Малаховская	Фурманов	Домовицы	Ермолино	ОП 335 км	Красносельская	Строкино	Иваново	Иваново сорт.	Горино	Кохма	Ворожино	Шуя	Лодыгино	Шорыгино	Савино
Нерехта	-	1 596,0	3 234,0	4 452,0	5 796,0	7 182,0	8 526,0	9 870,0	9 870,0	9 870,0	9 954,0	9 954,0	9 954,0	9 954,0	11 298,0	12 642,0	15 330,0	15 330,0	16 674,0
Ежово	1 596,0	-	1 596,0	2 814,0	4 200,0	5 544,0	6 888,0	8 274,0	8 274,0	8 274,0	8 358,0	8 358,0	8 358,0	8 358,0	9 702,0	11 046,0	13 734,0	13 734,0	15 078,0
Арменки	3 234,0	1 596,0	-	1 218,0	2 562,0	3 906,0	5 292,0	6 636,0	6 636,0	6 636,0	6 762,0	6 762,0	6 762,0	6 762,0	8 106,				

(Продолжение. Начало на стр. С1 – С11)

Таблица 2

Маршрут Иваново – Кинешма

	Иваново	Иваново сорт.	Строкино	Красносельская	ОП 335 км	Ермолино	Платформа 344 км	Игнатьевская	Платформа 352 км	Каминский	Горкино	Разъезд 373 км	Вичуга	Пешково	Кинешма
Иваново	-	1 092,0	1 092,0	1 344,0	1 344,0	2 688,0	4 032,0	4 032,0	4 032,0	5 376,0	6 720,0	8 064,0	9 408,0	10 752,0	12 096,0
Иваново сорт.	1 092,0	-	1 092,0	1 344,0	1 344,0	2 688,0	4 032,0	4 032,0	4 032,0	5 376,0	6 720,0	8 064,0	9 408,0	10 752,0	12 096,0
Строкино	1 092,0	1 092,0	-	1 344,0	1 344,0	1 344,0	2 688,0	2 688,0	2 688,0	4 032,0	5 376,0	6 720,0	8 064,0	9 408,0	10 752,0
Красносельская	1 344,0	1 344,0	1 344,0	-	1 344,0	1 344,0	2 688,0	2 688,0	2 688,0	4 032,0	5 376,0	6 720,0	8 064,0	9 408,0	10 752,0
ОП 335 км	1 344,0	1 344,0	1 344,0	1 344,0	-	1 344,0	2 688,0	2 688,0	2 688,0	4 032,0	5 376,0	6 720,0	8 064,0	9 408,0	10 752,0
Ермолино	2 688,0	2 688,0	1 344,0	1 344,0	1 344,0	-	1 344,0	1 344,0	1 344,0	2 688,0	4 032,0	5 376,0	6 720,0	8 064,0	9 408,0
Платформа 344 км	4 032,0	4 032,0	2 688,0	2 688,0	2 688,0	1 344,0	-	1 344,0	1 344,0	1 344,0	2 688,0	4 032,0	5 376,0	6 720,0	8 064,0
Игнатьевская	4 032,0	4 032,0	2 688,0	2 688,0	2 688,0	1 344,0	1 344,0	-	1 344,0	1 344,0	2 688,0	4 032,0	5 376,0	6 720,0	8 064,0
Платформа 352 км	4 032,0	4 032,0	2 688,0	2 688,0	2 688,0	1 344,0	1 344,0	-	1 344,0	1 344,0	2 688,0	4 032,0	5 376,0	6 720,0	8 064,0
Каминский	5 376,0	5 376,0	4 032,0	4 032,0	4 032,0	2 688,0	1 344,0	1 344,0	-	1 344,0	2 688,0	4 032,0	5 376,0	6 720,0	8 064,0
Горкино	6 720,0	6 720,0	5 376,0	5 376,0	5 376,0	4 032,0	2 688,0	2 688,0	1 344,0	-	1 344,0	2 688,0	4 032,0	5 376,0	6 720,0
Разъезд 373 км	8 064,0	8 064,0	6 720,0	6 720,0	6 720,0	5 376,0	4 032,0	4 032,0	2 688,0	1 344,0	-	1 344,0	2 688,0	4 032,0	5 376,0
Вичуга	9 408,0	9 408,0	8 064,0	8 064,0	8 064,0	6 720,0	5 376,0	5 376,0	4 032,0	2 688,0	1 344,0	-	1 344,0	2 688,0	4 032,0
Пешково	10 752,0	10 752,0	9 408,0	9 408,0	9 408,0	8 064,0	6 720,0	6 720,0	5 376,0	4 032,0	2 688,0	1 344,0	-	1 344,0	2 688,0
Кинешма	12 096,0	12 096,0	10 752,0	10 752,0	10 752,0	9 408,0	8 064,0	8 064,0	6 720,0	5 376,0	4 032,0	2 688,0	1 344,0	-	1 344,0

Таблица 3

Маршрут Иваново – Ковров 1

	Иваново	Иваново сорт.	Горно	Кохма	Ворожино	Шуя	Ладьгино	Шорьгино	Савино	Большаково	Платформа 394 км	Увось	Платформа 400 км	Новки 2	Федулово	Ковров 1
Иваново	-	1 092,0	1 092,0	1 092,0	2 688,0	3 780,0	6 720,0	6 720,0	8 064,0							
Иваново сорт.	1 092,0	-	1 092,0	1 092,0	2 688,0	3 780,0	6 720,0	6 720,0	8 064,0							
Горно	1 092,0	1 092,0	-	1 092,0	1 344,0	2 688,0	5 376,0	5 376,0	6 720,0							
Кохма	1 092,0	1 092,0	1 092,0	-	1 344,0	2 688,0	5 376,0	5 376,0	6 720,0							
Ворожино	2 688,0	2 688,0	1 344,0	1 344,0	-	1 344,0	4 032,0	4 032,0	5 376,0							
Шуя	3 780,0	3 780,0	3 780,0	2 688,0	1 344,0	-	2 688,0	2 688,0	4 032,0							
Ладьгино	6 720,0	6 720,0	5 376,0	5 376,0	4 032,0	2 688,0	-	1 344,0	1 344,0							
Шорьгино	6 720,0	6 720,0	5 376,0	5 376,0	4 032,0	2 688,0	1 344,0	-	1 344,0							
Савино	8 064,0	8 064,0	6 720,0	6 720,0	5 376,0	4 032,0	1 344,0	1 344,0	-							
Большаково																
Платформа 394 км																
Увось																
Платформа 400 км																
Новки 2																
Федулово																
Ковров 1																

Таблица 4

Маршрут Иваново – Юрьев-Польский

	Иваново	Текстильный	Пелгусово	Оболсуново	Тейково	Сахтыш	Якшинский	Нерль	Петровская	Гаврилов Посад	Осанолец	Старково	Леднево	Юрьев-Польский
Иваново	-	1 092,0	2 688,0	4 032,0	4 200,0	5 544,0	6 888,0	8 232,0	8 232,0	10 920,0	12 264,0			
Текстильный	1 092,0	-	1 344,0	2 688,0	2 688,0	4 032,0	5 376,0	6 720,0	6 720,0	9 408,0	10 752,0			
Пелгусово	2 688,0	1 344,0	-	1 344,0	1 344,0	2 688,0	4 032,0	5 376,0	5 376,0	8 064,0	9 408,0			
Оболсуново	4 032,0	2 688,0	1 344,0	-	1 344,0	1 344,0	2 688,0	4 032,0	4 032,0	6 720,0	8 064,0			
Тейково	4 200,0	2 688,0	1 344,0	1 344,0	-	1 344,0	2 688,0	4 032,0	4 032,0	6 720,0	8 064,0			
Сахтыш	5 544,0	4 032,0	2 688,0	1 344,0	1 344,0	-	1 344,0	2 688,0	2 688,0	5 376,0	6 720,0			
Якшинский	6 888,0	5 376,0	4 032,0	2 688,0	2 688,0	1 344,0	-	1 344,0	1 344,0	4 032,0	5 376,0			
Нерль	8 232,0	6 720,0	5 376,0	4 032,0	4 032,0	2 688,0	1 344,0	-	1 344,0	2 688,0	4 032,0			
Петровская	8 232,0	6 720,0	5 376,0	4 032,0	4 032,0	2 688,0	1 344,0	1 344,0	-	2 688,0	4 032,0			
Гаврилов Посад	10 920,0	9 408,0	8 064,0	6 720,0	6 720,0	5 376,0	4 032,0	2 688,0	2 688,0	-	1 344,0			
Осанолец	12 264,0	10 752,0	9 408,0	8 064,0	8 064,0	6 720,0	5 376,0	4 032,0	4 032,0	1 344,0	-			
Старково														
Леднево														
Юрьев-Польский														

Таблица 5

Маршрут Иваново – Волгореченск

	Иваново	Строкино	Ермолино	Домовицы	Фурманов	Приволжск	ГРЭС	Волгореченск
Иваново	-	1 092,0	2 688,0	4 032,0	4 200,0	5 544,0	6 888,0	6 888,0
Строкино	1 092,0	-	1 344,0	2 688,0	4 032,0	5 376,0	6 720,0	6 720,0
Ермолино	2 688,0	1 344,0	-	1 344,0	2 688,0	4 032,0	5 376,0	5 376,0
Домовицы	4 032,0	2 688,0	1 344,0	-	1 344,0	2 688,0	4 032,0	4 032,0
Фурманов	4 200,0	4 032,0	2 688,0	1 344,0	-	1 344,0	2 688,0	2 688,0
Приволжск	5 544,0	5 376,0	4 032,0	2 688,0	1 344,0	-	1 344,0	1 344,0
ГРЭС	6 888,0	6 720,0	5 376,0	4 032,0	2 688,0	1 344,0	-	420,0
Волгореченск	6 888,0	6 720,0	5 376,0	4 032,0	2 688,0	1 344,0	420,0	-

Таблица 6

Транзитный маршрут Фурманов – Шуя

	Фурманов	Домовицы	Ермолино	ОП 335 км	Красносельская	Строкино	Иваново	Иваново сорт.	Горно	Кохма	Ворожино	Шуя
Фурманов	-	1 344,0	2 688,0	4 032,0	4 032,0	4 032,0	4 200,0	4 200,0	4 200,0	4 200,0	5 544,0	6 888,0
Домовицы	1 344,0	-	1 344,0	2 688,0	2 688,0	4 032,0	4 032,0	4 032,0	4 032,0	4 032,0	5 376,0	6 720,0
Ермолино	2 688,0	1 344,0	-	1 344,0	1 344,0	1 344,0	2 688,0	2 688,0	2 688,0	2 688,0	4 032,0	5 376,0
ОП 335 км	4 032,0	2 688,0	1 344,0	-	1 344,0	1 344,0	1 344,0	1 344,0	1 344,0	1 344,0	2 688,0	4 032,0
Красносельская	4 032,0	2 688,0	1 344,0	1 344,0	-	1 344,0	1 344,0	1 344,0	1 344,0	1 344,0	2 688,0	4 032,0
Строкино	4 032,0	2 688,0	1 344,0	1 344,0	1 344,0	-	1 092,0	1 092,0	1 092,0	1 092,0	2 688,0	3 780,0
Иваново	4 200,0	4 032,0	2 688,0	1 344,0	1 344,0	1 092,0	-	1 092,0	1 092,0	1 092,0	2 688,0	3 780,0
Иваново сорт.	4 200,0	4 032,0	2 688,0	1 344,0	1 344,0	1 092,0	1 092,0	-	1 092,0	1 092,0	2 688,0	3 780,0
Горно	4 200,0	4 032,0	2 688,0	1 344,0	1 344,0	1 092,0	1 092,0	-	1 092,0	1 092,0	1 344,0	2 688,0
Кохма	4 200,0	4 032,0	2 688,0	1 344,0	1 344,0	1 092,0	1 092,0	1 092,0	-	1 344,0	1 344,0	2 688,0
Ворожино	5 544,0	5 376,0	4 032,0	2 688,0	2 688,0	2 688,0	2 688,0	2 688,0	1 344,0	1 344,0	-	1 344,0
Шуя	6 888,0	6 720,0	5 376,0	4 032,0	4 032,0	3 780,0	3 780,0	3 780,0	2 688,0	2 688,0	1 344,0	-

Таблица 7

Транзитный маршрут Тейково – Шуя

	Тейково	Оболсуново	Пелгусово	Текстильный	Иваново	Иваново сорт.	Горно	Кохма	Ворожино	Шуя
Тейково	-	1 344,0	1 344,0	2 688,0	4 200,0	4 200,0	4 200,0	4 200,0	5 544,0	6 888,0
Оболсуново	1 344,0	-	1 344,0	2 688,0	4 032,0	4 032,0	4 032,0	4 032,0	5 376,0	6 720,0
Пелгусово	1 344,0	1 344,0	-	1 344,0	2 688,0	2 688,0	2 688,0	2 688,0	4 032,0	5 376,0
Текстильный	2 688,0	2 688,0	1 344,0	-	1 092,0	1 092,0	1 092,0	1 092,0	2 688,0	4 032,0
Иваново	4 200,0	4 032,0	2 688,0	1 092,0	-	1 092,0	1 092,0	1 092,0	2 688,0	3 780,0
Иваново сорт.	4 200,0	4 032,0	2 688,0	1 092,0	1 092,0	-	1 092,0	1 092,0	2 688,0	3 780,0
Горно	4 200,0	4 032,0	2 688,0	1 092,0	1 092,0	1 092,0	-	1 092,0	2 688,0	3 780,0
Кохма	4 200,0	4 032,0	2 688,0	1 092,0	1 092,0	1 092,0	1 092,0	-	1 344,0	2 688,0
Ворожино	5 544,0	5 376,0	4 032,0	2 688,0	2 688,0	2 688,0	2 688,0	1 344,0	-	1 344,0
Шуя	6 888,0	6 720,0	5 376,0	3 780,0	3 780,0	3 780,0	3 780,0	2 688,0	1 344,0	-

Таблица 8

Транзитный маршрут Фурманов – Тейково

	Фурманов	Домовицы	Ермолино	ОП 335 км	Красносельская	Строкино	Иваново	Текстильный	Пелгусово	Оболсуново	Тейково
Фур											

(Продолжение. Начало на стр. С1 – С12)

Красносельская	4 032,0	2 688,0	1 344,0	1 344,0	-	1 344,0	1 344,0	1 344,0	2 688,0	4 032,0	4 032,0
Строкино	4 032,0	2 688,0	1 344,0	1 344,0	1 344,0	-	1 092,0	1 092,0	2 688,0	4 032,0	4 200,0
Иваново	4 200,0	4 032,0	2 688,0	1 344,0	1 344,0	1 092,0	-	1 092,0	2 688,0	4 032,0	4 200,0
Текстильный	4 200,0	4 032,0	2 688,0	1 344,0	1 344,0	1 092,0	-	1 092,0	1 344,0	2 688,0	2 688,0
Пелгусово	5 544,0	5 376,0	4 032,0	2 688,0	2 688,0	2 688,0	2 688,0	1 344,0	-	1 344,0	1 344,0
Оболсуново	6 888,0	6 720,0	5 376,0	4 032,0	4 032,0	4 032,0	4 032,0	2 688,0	1 344,0	-	1 344,0
Тейково	6 888,0	6 720,0	5 376,0	4 032,0	4 032,0	4 200,0	4 200,0	2 688,0	1 344,0	1 344,0	-

Транзитный маршрут Фурманов – Кинешма

Таблица 9

	Фурманов	Домовицы	Ермолино	Платформа 344 км	Игнатьевская	Платформа 352 км	Каминский	Горкино	Разъезд 373 км	Вичуга	Пешково	Кинешма
Фурманов	-	1 344,0	2 688,0	4 032,0	4 032,0	4 032,0	5 376,0	6 720,0	8 064,0	9 408,0	10 752,0	12 096,0
Домовицы	1 344,0	-	1 344,0	2 688,0	2 688,0	2 688,0	4 032,0	5 376,0	6 720,0	8 064,0	9 408,0	10 752,0
Ермолино	2 688,0	1 344,0	-	1 344,0	1 344,0	1 344,0	2 688,0	4 032,0	5 376,0	6 720,0	8 064,0	9 408,0
Платформа 344 км	4 032,0	2 688,0	1 344,0	-	1 344,0	1 344,0	2 688,0	4 032,0	5 376,0	6 720,0	8 064,0	9 408,0
Игнатьевская	4 032,0	2 688,0	1 344,0	1 344,0	-	1 344,0	2 688,0	4 032,0	5 376,0	6 720,0	8 064,0	9 408,0
Платформа 352 км	4 032,0	2 688,0	1 344,0	1 344,0	1 344,0	-	1 344,0	2 688,0	4 032,0	5 376,0	6 720,0	8 064,0
Каминский	5 376,0	4 032,0	2 688,0	2 688,0	2 688,0	1 344,0	-	1 344,0	2 688,0	4 032,0	5 376,0	6 720,0
Горкино	6 720,0	5 376,0	4 032,0	4 032,0	4 032,0	2 688,0	1 344,0	-	1 344,0	2 688,0	4 032,0	5 376,0
Разъезд 373 км	8 064,0	6 720,0	5 376,0	5 376,0	5 376,0	4 032,0	2 688,0	1 344,0	-	1 344,0	2 688,0	4 032,0
Вичуга	9 408,0	8 064,0	6 720,0	6 720,0	6 720,0	5 376,0	4 032,0	2 688,0	1 344,0	-	1 344,0	2 688,0
Пешково	10 752,0	9 408,0	8 064,0	8 064,0	8 064,0	6 720,0	5 376,0	4 032,0	2 688,0	1 344,0	-	1 344,0
Кинешма	12 096,0	10 752,0	9 408,0	9 408,0	9 408,0	8 064,0	6 720,0	5 376,0	4 032,0	2 688,0	1 344,0	-

Транзитный маршрут Волгореченск – Кинешма

Таблица 10

	Волгореченск	ГРЭС	Приволжск	Фурманов	Домовицы	Ермолино	Платформа 344 км	Игнатьевская	Платформа 352 км	Каминский	Горкино	Разъезд 373 км	Вичуга	Пешково	Кинешма
Волгореченск	-	420,0	1 344,0	2 688,0	4 032,0	5 376,0	6 720,0	6 720,0	6 720,0	8 064,0	9 408,0	10 752,0	12 096,0	13 440,0	14 784,0
ГРЭС	420,0	-	1 344,0	2 688,0	4 032,0	5 376,0	6 720,0	6 720,0	6 720,0	8 064,0	9 408,0	10 752,0	12 096,0	13 440,0	14 784,0
Приволжск	1 344,0	1 344,0	-	1 344,0	2 688,0	4 032,0	5 376,0	5 376,0	5 376,0	6 720,0	8 064,0	9 408,0	10 752,0	12 096,0	13 440,0
Фурманов	2 688,0	2 688,0	1 344,0	-	1 344,0	2 688,0	4 032,0	4 032,0	4 032,0	5 376,0	6 720,0	8 064,0	9 408,0	10 752,0	12 096,0
Домовицы	4 032,0	4 032,0	2 688,0	1 344,0	-	1 344,0	2 688,0	2 688,0	2 688,0	4 032,0	5 376,0	6 720,0	8 064,0	9 408,0	10 752,0
Ермолино	5 376,0	5 376,0	4 032,0	2 688,0	1 344,0	-	1 344,0	1 344,0	1 344,0	2 688,0	4 032,0	5 376,0	6 720,0	8 064,0	9 408,0
Платформа 344 км	6 720,0	6 720,0	5 376,0	4 032,0	2 688,0	1 344,0	-	1 344,0	1 344,0	2 688,0	4 032,0	5 376,0	6 720,0	8 064,0	9 408,0
Игнатьевская	6 720,0	6 720,0	5 376,0	4 032,0	2 688,0	1 344,0	1 344,0	-	1 344,0	2 688,0	4 032,0	5 376,0	6 720,0	8 064,0	9 408,0
Платформа 352 км	6 720,0	6 720,0	5 376,0	4 032,0	2 688,0	1 344,0	1 344,0	1 344,0	-	1 344,0	2 688,0	4 032,0	5 376,0	6 720,0	8 064,0
Каминский	8 064,0	8 064,0	6 720,0	5 376,0	4 032,0	2 688,0	2 688,0	2 688,0	1 344,0	-	1 344,0	2 688,0	4 032,0	5 376,0	6 720,0
Горкино	9 408,0	9 408,0	8 064,0	6 720,0	5 376,0	4 032,0	4 032,0	4 032,0	2 688,0	1 344,0	-	1 344,0	2 688,0	4 032,0	5 376,0
Разъезд 373 км	10 752,0	10 752,0	9 408,0	8 064,0	6 720,0	5 376,0	5 376,0	5 376,0	4 032,0	2 688,0	1 344,0	-	1 344,0	2 688,0	4 032,0
Вичуга	12 096,0	12 096,0	10 752,0	9 408,0	8 064,0	6 720,0	6 720,0	6 720,0	5 376,0	4 032,0	2 688,0	1 344,0	-	1 344,0	2 688,0
Пешково	13 440,0	13 440,0	12 096,0	10 752,0	9 408,0	8 064,0	8 064,0	8 064,0	6 720,0	5 376,0	4 032,0	2 688,0	1 344,0	-	1 344,0
Кинешма	14 784,0	14 784,0	13 440,0	12 096,0	10 752,0	9 408,0	9 408,0	9 408,0	8 064,0	6 720,0	5 376,0	4 032,0	2 688,0	1 344,0	-

Приложение 11
к постановлению Департамента энергетики и тарифов Ивановской области от 29.10.2021 № 47-п/1

Месячная стоимость льготного абонементного билета "Рабочего дня" на перевозки пассажиров железнодорожным транспортом в пригородном сообщении на территории Ивановской области для АО "Северная пригородная пассажирская компания" для льготной категории граждан регионального уровня, а также для студентов очной формы обучения, учащихся и воспитанников общеобразовательных организаций старше 7 лет, в рублях (НДС не облагается)

	Нерехта	Ежово	Арменки	Малаховская	Фурманов	Домовицы	Ермолино	ОП 335 км	Красносельская	Строкино	Иваново	Иваново сорт.	Горкино	Кохма	Ворожино	Шуя	Лодыгино	Шорыгино	Савино
Нерехта	-	798,0	1 617,0	2 226,0	2 898,0	3 591,0	4 263,0	4 935,0	4 935,0	4 935,0	4 977,0	4 977,0	4 977,0	4 977,0	5 649,0	6 321,0	7 665,0	7 665,0	8 337,0
Ежово	798,0	-	798,0	1 407,0	2 100,0	2 772,0	3 444,0	4 137,0	4 137,0	4 137,0	4 179,0	4 179,0	4 179,0	4 179,0	4 851,0	5 523,0	6 867,0	6 867,0	7 539,0
Арменки	1 617,0	798,0	-	609,0	1 281,0	1 953,0	2 646,0	3 318,0	3 318,0	3 318,0	3 381,0	3 381,0	3 381,0	4 053,0	4 725,0	6 069,0	6 069,0	6 741,0	7 410,0
Малаховская	2 226,0	1 407,0	609,0	-	672,0	1 344,0	2 016,0	2 688,0	2 688,0	2 688,0	2 772,0	2 772,0	2 772,0	3 444,0	4 116,0	5 460,0	5 460,0	6 132,0	6 741,0
Фурманов	2 898,0	2 100,0	1 281,0	672,0	-	672,0	1 344,0	2 016,0	2 016,0	2 016,0	2 100,0	2 100,0	2 100,0	2 100,0	2 772,0	3 444,0	4 788,0	4 788,0	5 460,0
Домовицы	3 591,0	2 772,0	1 953,0	1 344,0	672,0	-	672,0	1 344,0	1 344,0	1 344,0	2 016,0	2 016,0	2 016,0	2 016,0	2 688,0	3 360,0	4 704,0	4 704,0	5 376,0
Ермолино	4 263,0	3 444,0	2 646,0	2 016,0	1 344,0	672,0	-	672,0	672,0	672,0	1 344,0	1 344,0	1 344,0	1 344,0	2 016,0	2 688,0	4 032,0	4 032,0	4 704,0
ОП 335 км	4 935,0	4 137,0	3 318,0	2 688,0	2 016,0	1 344,0	672,0	-	672,0	672,0	672,0	672,0	672,0	1 344,0	2 016,0	3 360,0	3 360,0	4 032,0	4 032,0
Красносельская	4 935,0	4 137,0	3 318,0	2 688,0	2 016,0	1 344,0	672,0	-	672,0	672,0	672,0	672,0	672,0	1 344,0	2 016,0	3 360,0	3 360,0	4 032,0	4 032,0
Строкино	4 935,0	4 137,0	3 318,0	2 688,0	2 016,0	1 344,0	672,0	672,0	-	546,0	546,0	546,0	546,0	546,0	1 344,0	1 890,0	3 234,0	3 234,0	3 906,0
Иваново	4 977,0	4 179,0	3 381,0	2 772,0	2 100,0	2 016,0	1 344,0	672,0	672,0	546,0	-	546,0	546,0	546,0	1 344,0	1 890,0	3 234,0	3 234,0	3 906,0
Иваново сорт.	4 977,0	4 179,0	3 381,0	2 772,0	2 100,0	2 016,0	1 344,0	672,0	672,0	546,0	546,0	-	546,0	546,0	1 344,0	1 890,0	3 234,0	3 234,0	3 906,0
Горкино	4 977,0	4 179,0	3 381,0	2 772,0	2 100,0	2 016,0	1 344,0	672,0	672,0	546,0	546,0	546,0	-	546,0	672,0	1 344,0	2 688,0	2 688,0	3 360,0
Кохма	4 977,0	4 179,0	3 381,0	2 772,0	2 100,0	2 016,0	1 344,0	672,0	672,0	546,0	546,0	546,0	546,0	-	672,0	1 344,0	2 688,0	2 688,0	3 360,0
Ворожино	5 649,0	4 851,0	4 053,0	3 444,0	2 772,0	2 688,0	2 016,0	1 344,0	1 344,0	1 344,0	1 344,0	1 344,0	672,0	672,0	-	672,0	2 016,0	2 016,0	2 688,0
Шуя	6 321,0	5 523,0	4 725,0	4 116,0	3 444,0	3 360,0	2 688,0	2 016,0	2 016,0	1 890,0	1 890,0	1 890,0	1 344,0	1 344,0	672,0	-	1 344,0	1 344,0	2 016,0
Лодыгино	7 665,0	6 867,0	6 069,0	5 460,0	4 788,0	4 704,0	4 032,0	3 360,0	3 360,0	3 234,0	3 234,0	3 234,0	2 688,0	2 688,0	2 016,0	1 344,0	-	672,0	672,0
Шорыгино	7 665,0	6 867,0	6 069,0	5 460,0	4 788,0	4 704,0	4 032,0	3 360,0	3 360,0	3 234,0	3 234,0	3 234,0	2 688,0	2 688,0	2 016,0	1 344,0	672,0	-	672,0
Савино	8 337,0	7 539,0	6 741,0	6 132,0	5 460,0	5 376,0	4 704,0	4 032,0	4 032,0	3 906,0	3 906,0	3 906,0	3 360,0	3 360,0	2 688,0	2 016,0	672,0	672,0	-

Маршрут Иваново – Кинешма

Таблица 2

	Иваново	Иваново сорт.	Строкино	Красносельская	ОП 335 км	Ермолино	Платформа 344 км	Игнатьевская	Платформа 352 км	Каминский	Горкино	Разъезд 373 км	Вичуга	Пешково	Кинешма
Иваново	-	546,0	546,0	672,0	672,0	1 344,0	2 016,0	2 016,0	2 016,0	2 688,0	3 360,0	4 032,0	4 704,0	5 376,0	6 048,0
Иваново сорт.	546,0	-	546,0	672,0	672,0	1 344,0	2 016,0	2 016,0	2 016,0	2 688,0	3 360,0	4 032,0	4 704,0	5 376,0	6 048,0
Строкино	546,0	546,0	-	672,0	672,0	1 344,0	1 344,0	1 344,0	1 344,0	2 016,0	2 688,0	3 360,0	4 032,0	4 704,0	5 376,0
Красносельская	672,0	672,0	672,0	-	672,0	672,0	1 344,0	1 344,0	1 344,0	2 016,0	2 688,0	3 360,0	4 032,0	4 704,0	5 376,0
ОП 335 км	672,0	672,0	672,0	672,0	-	672,0	1 344,0	1 344,0	1 344,0	2 016,0	2 688,0	3 360,0	4 032,0	4	

(Продолжение. Начало на стр. С1 – С15)

	Фурманов	Домовицы	Ермолино	ОП 335 км	Красносельская	Строкино	Иваново	Иваново сорт.	Горино	Кохма	Ворожино	Шуя
Фурманов	-	336,0	672,0	1 008,0	1 008,0	1 008,0	1 050,0	1 050,0	1 050,0	1 050,0	1 386,0	1 722,0
Домовицы	336,0	-	336,0	672,0	672,0	672,0	1 008,0	1 008,0	1 008,0	1 008,0	1 344,0	1 680,0
Ермолино	672,0	336,0	-	336,0	336,0	336,0	672,0	672,0	672,0	672,0	1 008,0	1 344,0
ОП 335 км	1 008,0	672,0	336,0	-	336,0	336,0	336,0	336,0	336,0	336,0	672,0	1 008,0
Красносельская	1 008,0	672,0	336,0	336,0	-	336,0	336,0	336,0	336,0	336,0	672,0	1 008,0
Строкино	1 008,0	672,0	336,0	336,0	336,0	-	273,0	273,0	273,0	273,0	672,0	945,0
Иваново	1 050,0	1 008,0	672,0	336,0	336,0	273,0	-	273,0	273,0	273,0	672,0	945,0
Иваново сорт.	1 050,0	1 008,0	672,0	336,0	336,0	273,0	273,0	-	273,0	273,0	672,0	945,0
Горино	1 050,0	1 008,0	672,0	336,0	336,0	273,0	273,0	273,0	-	273,0	336,0	672,0
Кохма	1 050,0	1 008,0	672,0	336,0	336,0	273,0	273,0	273,0	273,0	-	336,0	672,0
Ворожино	1 386,0	1 344,0	1 008,0	672,0	672,0	672,0	672,0	672,0	336,0	336,0	-	336,0
Шуя	1 722,0	1 680,0	1 344,0	1 008,0	1 008,0	945,0	945,0	945,0	672,0	672,0	336,0	-

	Тейково	Оболсуново	Пелгусово	Текстильный	Иваново	Иваново сорт.	Горино	Кохма	Ворожино	Шуя
Тейково	-	336,0	336,0	672,0	1 050,0	1 050,0	1 050,0	1 050,0	1 386,0	1 722,0
Оболсуново	336,0	-	336,0	672,0	1 008,0	1 008,0	1 008,0	1 008,0	1 344,0	1 680,0
Пелгусово	336,0	336,0	-	336,0	672,0	672,0	672,0	672,0	1 008,0	1 344,0
Текстильный	672,0	672,0	336,0	-	273,0	273,0	273,0	273,0	672,0	1 008,0
Иваново	1 050,0	1 008,0	672,0	273,0	-	273,0	273,0	273,0	672,0	945,0
Иваново сорт.	1 050,0	1 008,0	672,0	273,0	273,0	-	273,0	273,0	672,0	945,0
Горино	1 050,0	1 008,0	672,0	273,0	273,0	273,0	-	273,0	672,0	945,0
Кохма	1 050,0	1 008,0	672,0	273,0	273,0	273,0	273,0	-	336,0	672,0
Ворожино	1 386,0	1 344,0	1 008,0	672,0	672,0	672,0	672,0	336,0	-	336,0
Шуя	1 722,0	1 680,0	1 344,0	945,0	945,0	945,0	945,0	672,0	336,0	-

	Фурманов	Домовицы	Ермолино	ОП 335 км	Красносельская	Строкино	Иваново	Текстильный	Пелгусово	Оболсуново	Тейково
Фурманов	-	336,0	672,0	1 008,0	1 008,0	1 008,0	1 050,0	1 050,0	1 386,0	1 722,0	1 722,0
Домовицы	336,0	-	336,0	672,0	672,0	672,0	1 008,0	1 008,0	1 344,0	1 680,0	1 680,0
Ермолино	672,0	336,0	-	336,0	336,0	336,0	672,0	672,0	1 008,0	1 344,0	1 344,0
ОП 335 км	1 008,0	672,0	336,0	-	336,0	336,0	336,0	336,0	672,0	1 008,0	1 008,0
Красносельская	1 008,0	672,0	336,0	336,0	-	336,0	336,0	336,0	672,0	1 008,0	1 008,0
Строкино	1 008,0	672,0	336,0	336,0	336,0	-	273,0	273,0	672,0	1 008,0	1 050,0
Иваново	1 050,0	1 008,0	672,0	336,0	336,0	273,0	-	273,0	672,0	1 008,0	1 050,0
Текстильный	1 050,0	1 008,0	672,0	336,0	336,0	273,0	273,0	-	336,0	672,0	672,0
Пелгусово	1 386,0	1 344,0	1 008,0	672,0	672,0	672,0	672,0	336,0	-	336,0	336,0
Оболсуново	1 722,0	1 680,0	1 344,0	1 008,0	1 008,0	1 008,0	1 008,0	672,0	336,0	-	336,0
Тейково	1 722,0	1 680,0	1 344,0	1 008,0	1 008,0	1 050,0	1 050,0	672,0	336,0	336,0	-

	Фурманов	Домовицы	Ермолино	Платформа 344 км	Игнатьевская	Платформа 352 км	Каминский	Горкино	Разъезд 373 км	Вичуга	Пешково	Кинешма
Фурманов	-	336,0	672,0	1 008,0	1 008,0	1 008,0	1 344,0	1 680,0	2 016,0	2 352,0	2 688,0	3 024,0
Домовицы	336,0	-	336,0	672,0	672,0	672,0	1 008,0	1 344,0	1 680,0	2 016,0	2 352,0	2 688,0
Ермолино	672,0	336,0	-	336,0	336,0	336,0	672,0	1 008,0	1 344,0	1 680,0	2 016,0	2 352,0
Платформа 344 км	1 008,0	672,0	336,0	-	336,0	336,0	672,0	1 008,0	1 344,0	1 680,0	2 016,0	2 352,0
Игнатьевская	1 008,0	672,0	336,0	336,0	-	336,0	672,0	1 008,0	1 344,0	1 680,0	2 016,0	2 352,0
Платформа 352 км	1 008,0	672,0	336,0	336,0	336,0	-	336,0	672,0	1 008,0	1 344,0	1 680,0	2 016,0
Каминский	1 344,0	1 008,0	672,0	672,0	672,0	336,0	-	336,0	672,0	1 008,0	1 344,0	1 680,0
Горкино	1 680,0	1 344,0	1 008,0	1 008,0	1 008,0	672,0	336,0	-	336,0	672,0	1 008,0	1 344,0
Разъезд 373 км	2 016,0	1 680,0	1 344,0	1 344,0	1 344,0	1 008,0	672,0	336,0	-	336,0	672,0	1 008,0
Вичуга	2 352,0	2 016,0	1 680,0	1 680,0	1 680,0	1 344,0	1 008,0	672,0	336,0	-	336,0	672,0
Пешково	2 688,0	2 352,0	2 016,0	2 016,0	2 016,0	1 680,0	1 344,0	1 008,0	672,0	336,0	-	336,0
Кинешма	3 024,0	2 688,0	2 352,0	2 352,0	2 352,0	2 016,0	1 680,0	1 344,0	1 008,0	672,0	336,0	-

	Волгореченск	ГРЭС	Приволжск	Фурманов	Домовицы	Ермолино	Платформа 344 км	Игнатьевская	Платформа 352 км	Каминский	Горкино	Разъезд 373 км	Вичуга	Пешково	Кинешма
Волгореченск	-	105,0	336,0	672,0	1 008,0	1 344,0	1 680,0	1 680,0	1 680,0	2 016,0	2 352,0	2 688,0	3 024,0	3 360,0	3 696,0
ГРЭС	105,0	-	336,0	672,0	1 008,0	1 344,0	1 680,0	1 680,0	1 680,0	2 016,0	2 352,0	2 688,0	3 024,0	3 360,0	3 696,0
Приволжск	336,0	336,0	-	336,0	1 008,0	1 344,0	1 344,0	1 344,0	1 344,0	1 680,0	2 016,0	2 352,0	2 688,0	3 024,0	3 360,0
Фурманов	672,0	672,0	336,0	-	336,0	672,0	1 008,0	1 008,0	1 008,0	1 344,0	1 680,0	2 016,0	2 352,0	2 688,0	3 024,0
Домовицы	1 008,0	1 008,0	672,0	336,0	-	336,0	672,0	672,0	672,0	1 008,0	1 344,0	1 680,0	2 016,0	2 352,0	2 688,0
Ермолино	1 344,0	1 344,0	1 008,0	672,0	336,0	-	336,0	336,0	336,0	672,0	1 008,0	1 344,0	1 680,0	2 016,0	2 352,0
Платформа 344 км	1 680,0	1 680,0	1 344,0	1 008,0	672,0	336,0	-	336,0	336,0	672,0	1 008,0	1 344,0	1 680,0	2 016,0	2 352,0
Игнатьевская	1 680,0	1 680,0	1 344,0	1 008,0	672,0	336,0	336,0	-	336,0	672,0	1 008,0	1 344,0	1 680,0	2 016,0	2 352,0
Платформа 352 км	1 680,0	1 680,0	1 344,0	1 008,0	672,0	336,0	336,0	336,0	-	336,0	672,0	1 008,0	1 344,0	1 680,0	2 016,0
Каминский	2 016,0	2 016,0	1 680,0	1 344,0	1 008,0	672,0	672,0	336,0	-	336,0	672,0	1 008,0	1 344,0	1 680,0	2 016,0
Горкино	2 352,0	2 352,0	2 016,0	1 680,0	1 344,0	1 008,0	1 008,0	1 008,0	672,0	336,0	-	336,0	672,0	1 008,0	1 344,0
Разъезд 373 км	2 688,0	2 688,0	2 352,0	2 016,0	1 680,0	1 344,0	1 344,0	1 008,0	672,0	336,0	-	336,0	672,0	1 008,0	1 344,0
Вичуга	3 024,0	3 024,0	2 688,0	2 352,0	2 016,0	1 680,0	1 680,0	1 344,0	1 008,0	672,0	336,0	-	336,0	672,0	1 008,0
Пешково	3 360,0	3 360,0	3 024,0	2 688,0	2 352,0	2 016,0	2 016,0	1 680,0	1 344,0	1 008,0	672,0	336,0	-	336,0	672,0
Кинешма	3 696,0	3 696,0	3 360,0	3 024,0	2 688,0	2 352,0	2 352,0	2 016,0	1 680,0	1 344,0	1 008,0	672,0	336,0	-	336,0

Приложение 13 к постановлению Департамента энергетики и тарифов Ивановской области от 29.10.2021 № 47-п/1

Месячная стоимость абонементного билета "Выходного дня" на перевозки пассажиров железнодорожным транспортом в пригородном сообщении на территории Ивановской области для АО "Северная пригородная пассажирская компания" – полная стоимость, в рублях (НДС не облагается)

	Нерехта	Ежово	Арменки	Малаховская	Фурманов	Домовицы	Ермолино	ОП 335 км	Красносельская	Строкино	Иваново	Иваново сорт.	Горино	Кохма	Ворожино	Шуя	Лодыгино	Шорьгино	Савино
Нерехта	-	456,0	924,0	1 272,0	1 656,0	2 052,0	2 436,0	2 820,0	2 820,0	2 820,0	2 844,0	2 844,0	2 844,0	2 844,0	3 228,0	3 612,0	4 380,0	4 380,0	4 764,0
Ежово	456,0	-	456,0	804,0	1 200,0	1 584,0	1 968,0	2 364,0	2 364,0	2 364,0	2 388,0	2 388,0	2 388,0	2 388,0	2 772,0	3 156,0	3 924,0	3 924,0	4 308,0
Арменки	924,0	456,0	-	348,0	732,0	1 116,0	1 512,0	1 896,0	1 896,0	1 896,0	1 932,0	1 932,0	1 932,0	1 932,0	2 316,0	2 700,0	3 468,0	3 468,0	3 852,0
Малаховская	1 272,0	804,0	348,0	-	384,0	768,0	1 152,0	1 536,0	1 536,0	1 536,0	1 584,0	1 584,0	1 584,0	1 584,0	1 968,0	2 352,0	3 120,0	3 120,0	3 504,0
Фурманов	1 656,0	1 200,0	732,0	384,0	-	384,0	768,0	1 152,0	1 152,0										

(Продолжение. Начало на стр. C1 – C16)

	Иваново	Иваново сорт.	Строкино	Красносельская	ОП 335 км	Ермолино	Платформа 344 км	Игнатьевская	Платформа 352 км	Каминский	Горкино	Разъезд 373 км	Вичуга	Пешково	Кинешма
Иваново	-	312,0	312,0	384,0	384,0	768,0	1 152,0	1 152,0	1 152,0	1 536,0	1 920,0	2 304,0	2 688,0	3 072,0	3 456,0
Иваново сорт.	312,0	-	312,0	384,0	384,0	768,0	1 152,0	1 152,0	1 152,0	1 536,0	1 920,0	2 304,0	2 688,0	3 072,0	3 456,0
Строкино	312,0	312,0	-	384,0	384,0	768,0	768,0	768,0	768,0	1 152,0	1 536,0	1 920,0	2 304,0	2 688,0	3 072,0
Красносельская	384,0	384,0	384,0	-	384,0	768,0	768,0	768,0	768,0	1 152,0	1 536,0	1 920,0	2 304,0	2 688,0	3 072,0
ОП 335 км	384,0	384,0	384,0	384,0	-	384,0	768,0	768,0	768,0	1 152,0	1 536,0	1 920,0	2 304,0	2 688,0	3 072,0
Ермолино	768,0	768,0	384,0	384,0	384,0	-	384,0	384,0	384,0	768,0	1 152,0	1 536,0	1 920,0	2 304,0	2 688,0
Платформа 344 км	1 152,0	1 152,0	768,0	768,0	768,0	384,0	-	384,0	384,0	384,0	768,0	1 152,0	1 536,0	1 920,0	2 304,0
Игнатьевская	1 152,0	1 152,0	768,0	768,0	768,0	384,0	384,0	-	384,0	384,0	768,0	1 152,0	1 536,0	1 920,0	2 304,0
Платформа 352 км	1 152,0	1 152,0	768,0	768,0	768,0	384,0	384,0	-	384,0	384,0	768,0	1 152,0	1 536,0	1 920,0	2 304,0
Каминский	1 536,0	1 536,0	1 152,0	1 152,0	1 152,0	768,0	384,0	384,0	384,0	-	384,0	768,0	1 152,0	1 536,0	1 920,0
Горкино	1 920,0	1 920,0	1 536,0	1 536,0	1 536,0	1 152,0	768,0	768,0	768,0	384,0	-	384,0	768,0	1 152,0	1 536,0
Разъезд 373 км	2 304,0	2 304,0	1 920,0	1 920,0	1 920,0	1 536,0	1 152,0	1 152,0	1 152,0	768,0	384,0	-	384,0	768,0	1 152,0
Вичуга	2 688,0	2 688,0	2 304,0	2 304,0	2 304,0	1 920,0	1 536,0	1 536,0	1 536,0	1 152,0	768,0	384,0	-	384,0	768,0
Пешково	3 072,0	3 072,0	2 688,0	2 688,0	2 688,0	2 304,0	1 920,0	1 920,0	1 920,0	1 536,0	1 152,0	768,0	384,0	-	384,0
Кинешма	3 456,0	3 456,0	3 072,0	3 072,0	3 072,0	2 688,0	2 304,0	2 304,0	2 304,0	1 920,0	1 536,0	1 152,0	768,0	384,0	-

	Иваново	Иваново сорт.	Горкино	Кохма	Ворожино	Шуя	Ладыгино	Шорыгино	Савино	Большаково	Платформа 394 км	Увось	Платформа 400 км	Новки 2	Федулово	Ковров 1
Иваново	-	312,0	312,0	312,0	768,0	1 080,0	1 920,0	1 920,0	2 304,0							
Иваново сорт.	312,0	-	312,0	312,0	768,0	1 080,0	1 920,0	1 920,0	2 304,0							
Горкино	312,0	312,0	-	312,0	384,0	768,0	1 536,0	1 536,0	1 920,0							
Кохма	312,0	312,0	312,0	-	384,0	768,0	1 536,0	1 536,0	1 920,0							
Ворожино	768,0	768,0	384,0	384,0	-	384,0	1 152,0	1 152,0	1 536,0							
Шуя	1 080,0	1 080,0	1 080,0	768,0	384,0	-	768,0	768,0	1 152,0							
Ладыгино	1 920,0	1 920,0	1 536,0	1 536,0	1 152,0	768,0	-	384,0	384,0							
Шорыгино	1 920,0	1 920,0	1 536,0	1 536,0	1 152,0	768,0	384,0	-	384,0							
Савино	2 304,0	2 304,0	1 920,0	1 920,0	1 536,0	1 152,0	384,0	384,0	-							
Большаково																
Платформа 394 км																
Увось																
Платформа 400 км																
Новки 2																
Федулово																
Ковров 1																

	Иваново	Текстильный	Пелгусово	Оболсуново	Тейково	Сахтыш	Якшинский	Нерль	Петровская	Гаврилов Посад	Осанолец	Старково	Леднево	Юрьев-Польский
Иваново	-		768,0	1 152,0	1 200,0	1 584,0	1 968,0	2 352,0	2 352,0	3 120,0	3 504,0			
Текстильный	312,0	-	384,0	768,0	768,0	1 152,0	1 536,0	1 920,0	1 920,0	2 688,0	3 072,0			
Пелгусово	768,0	384,0	-	384,0	384,0	768,0	1 152,0	1 536,0	1 536,0	2 304,0	2 688,0			
Оболсуново	1 152,0	768,0	384,0	-	384,0	384,0	768,0	1 152,0	1 152,0	1 920,0	2 304,0			
Тейково	1 200,0	768,0	384,0	384,0	-	384,0	768,0	1 152,0	1 152,0	1 920,0	2 304,0			
Сахтыш	1 584,0	1 152,0	768,0	384,0	384,0	-	384,0	768,0	768,0	1 536,0	1 920,0			
Якшинский	1 968,0	1 536,0	1 152,0	768,0	768,0	384,0	-	384,0	384,0	1 152,0	1 536,0			
Нерль	2 352,0	1 920,0	1 536,0	1 152,0	1 152,0	768,0	384,0	-	384,0	768,0	1 152,0			
Петровская	2 352,0	1 920,0	1 536,0	1 152,0	1 152,0	768,0	384,0	384,0	-	768,0	1 152,0			
Гаврилов Посад	3 120,0	2 688,0	2 304,0	1 920,0	1 920,0	1 536,0	1 152,0	768,0	768,0	-	384,0			
Осанолец	3 504,0	3 072,0	2 688,0	2 304,0	2 304,0	1 920,0	1 536,0	1 152,0	1 152,0	384,0	-			
Старково														
Леднево														
Юрьев-Польский														

	Иваново	Строкино	Ермолино	Домовицы	Фурманов	Приволжск	ГРЭС	Волгореченск
Иваново	-	312,0	768,0	1 152,0	1 200,0	1 584,0	1 968,0	1 968,0
Строкино	312,0	-	384,0	768,0	1 152,0	1 536,0	1 920,0	1 920,0
Ермолино	768,0	384,0	-	384,0	768,0	1 152,0	1 536,0	1 536,0
Домовицы	1 152,0	768,0	384,0	-	384,0	768,0	1 152,0	1 152,0
Фурманов	1 200,0	1 152,0	768,0	384,0	-	384,0	768,0	768,0
Приволжск	1 584,0	1 536,0	1 152,0	768,0	384,0	-	384,0	384,0
ГРЭС	1 968,0	1 920,0	1 536,0	1 152,0	768,0	384,0	-	120,0
Волгореченск	1 968,0	1 920,0	1 536,0	1 152,0	768,0	384,0	120,0	-

	Фурманов	Домовицы	Ермолино	ОП 335 км	Красносельская	Строкино	Иваново	Иваново сорт.	Горкино	Кохма	Ворожино	Шуя
Фурманов	-	384,0	768,0	1 152,0	1 152,0	1 152,0	1 200,0	1 200,0	1 200,0	1 200,0	1 584,0	1 968,0
Домовицы	384,0	-	384,0	768,0	768,0	768,0	1 152,0	1 152,0	1 152,0	1 152,0	1 536,0	1 920,0
Ермолино	768,0	384,0	-	384,0	384,0	384,0	768,0	768,0	768,0	768,0	1 152,0	1 536,0
ОП 335 км	1 152,0	768,0	384,0	-	384,0	384,0	384,0	384,0	384,0	384,0	768,0	1 152,0
Красносельская	1 152,0	768,0	384,0	384,0	-	384,0	384,0	384,0	384,0	384,0	768,0	1 152,0
Строкино	1 152,0	768,0	384,0	384,0	384,0	-	312,0	312,0	312,0	312,0	768,0	1 080,0
Иваново	1 200,0	1 152,0	768,0	384,0	384,0	312,0	-	312,0	312,0	312,0	768,0	1 080,0
Иваново сорт.	1 200,0	1 152,0	768,0	384,0	384,0	312,0	312,0	-	312,0	312,0	768,0	1 080,0
Горкино	1 200,0	1 152,0	768,0	384,0	384,0	312,0	312,0	312,0	-	312,0	384,0	768,0
Кохма	1 200,0	1 152,0	768,0	384,0	384,0	312,0	312,0	312,0	-	-	384,0	768,0
Ворожино	1 584,0	1 536,0	1 152,0	768,0	768,0	768,0	768,0	768,0	384,0	384,0	-	384,0
Шуя	1 968,0	1 920,0	1 536,0	1 152,0	1 152,0	1 080,0	1 080,0	1 080,0	768,0	768,0	384,0	-

	Тейково	Оболсуново	Пелгусово	Текстильный	Иваново	Иваново сорт.	Горкино	Кохма	Ворожино	Шуя
Тейково	-	384,0	384,0	768,0	1 200,0	1 200,0	1 200,0	1 200,0	1 584,0	1 968,0
Оболсуново	384,0	-	384,0	768,0	1 152,0	1 152,0	1 152,0	1 152,0	1 536,0	1 920,0
Пелгусово	384,0	384,0	-	384,0	768,0	768,0	768,0	768,0	1 152,0	1 536,0
Текстильный	768,0	768,0	384,0	-	312,0	312,0	312,0	312,0	768,0	1 152,0
Иваново	1 200,0	1 152,0	768,0	312,0	-	312,0	312,0	312,0	768,0	1 080,0
Иваново сорт.	1 200,0	1 152,0	768,0	312,0	312,0	-	312,0	312,0	768,0	1 080,0
Горкино	1 200,0	1 152,0	768,0	312,0	312,0	312,0	-	312,0	768,0	1 080,0
Кохма	1 200,0	1 152,0	768,0	312,0	312,0	312,0	312,0	-	384,0	768,0
Ворожино	1 584,0	1 536,0	1 152,0	768,0	768,0	768,0	768,0	384,0	-	384,0
Шуя	1 968,0	1 920,0	1 536,0	1 080,0	1 080,0	1 080,0	1 080,0	768,0	384,0	-

	Фурманов	Домовицы	Ермолино	ОП 335 км	Красносельская	Строкино	Иваново	Текстильный	Пелгусово	Оболсуново	Тейково
Фурманов	-	384,0	768,0	1 152,0	1 152,0	1 152,0	1 200,0	1 200,0	1 584,0	1 968,0	1 968,0
Домовицы	384,0	-	384,0	768,0	768,0	768,0	1 152,0	1 152,0	1 536,0	1 920,0	1 920,0
Ермолино	768,0	384,0	-	384,0	384,0	384,0	768,0	768,0	1 152,0	1 536,0	1 536,0
ОП 335 км	1 152,0	768,0	384,0	-	384,0	384,0	384,0	384,0	768,0	1 152,0	1 152,0

(Продолжение на стр. C18)

(Продолжение. Начало на стр. С1 – С17)

Красносельская	1 152,0	768,0	384,0	384,0	-	384,0	384,0	384,0	768,0	1 152,0	1 152,0
Строкино	1 152,0	768,0	384,0	384,0	384,0	-	312,0	312,0	768,0	1 152,0	1 200,0
Иваново	1 200,0	1 152,0	768,0	384,0	384,0	312,0	-	312,0	768,0	1 152,0	1 200,0
Текстильный	1 200,0	1 152,0	768,0	384,0	384,0	312,0	-	312,0	768,0	1 152,0	1 200,0
Пелгусово	1 584,0	1 536,0	1 152,0	768,0	768,0	768,0	768,0	384,0	-	384,0	384,0
Оболсуново	1 968,0	1 920,0	1 536,0	1 152,0	1 152,0	1 152,0	1 152,0	768,0	384,0	-	384,0
Тейково	1 968,0	1 920,0	1 536,0	1 152,0	1 152,0	1 200,0	1 200,0	768,0	384,0	384,0	-

Таблица 9

Транзитный маршрут Фурманов – Кинешма

	Фурманов	Домовицы	Ермолино	Платформа 344 км	Игнатьевская	Платформа 352 км	Каминский	Горкино	Разъезд 373 км	Вичуга	Пешково	Кинешма
Фурманов	-	384,0	768,0	1 152,0	1 152,0	1 152,0	1 536,0	1 920,0	2 304,0	2 688,0	3 072,0	3 456,0
Домовицы	384,0	-	384,0	768,0	768,0	768,0	1 152,0	1 536,0	1 920,0	2 304,0	2 688,0	3 072,0
Ермолино	768,0	384,0	-	384,0	384,0	384,0	768,0	1 152,0	1 536,0	1 920,0	2 304,0	2 688,0
Платформа 344 км	1 152,0	768,0	384,0	-	384,0	384,0	768,0	1 152,0	1 536,0	1 920,0	2 304,0	2 688,0
Игнатьевская	1 152,0	768,0	384,0	384,0	-	384,0	768,0	1 152,0	1 536,0	1 920,0	2 304,0	2 688,0
Платформа 352 км	1 152,0	768,0	384,0	384,0	384,0	-	384,0	768,0	1 152,0	1 536,0	1 920,0	2 304,0
Каминский	1 536,0	1 152,0	768,0	768,0	768,0	384,0	-	384,0	768,0	1 152,0	1 536,0	1 920,0
Горкино	1 920,0	1 536,0	1 152,0	1 152,0	1 152,0	768,0	384,0	-	384,0	768,0	1 152,0	1 536,0
Разъезд 373 км	2 304,0	1 920,0	1 536,0	1 536,0	1 536,0	1 152,0	768,0	384,0	-	384,0	768,0	1 152,0
Вичуга	2 688,0	2 304,0	1 920,0	1 920,0	1 920,0	1 536,0	1 152,0	768,0	384,0	-	384,0	768,0
Пешково	3 072,0	2 688,0	2 304,0	2 304,0	2 304,0	1 920,0	1 536,0	1 152,0	768,0	384,0	-	384,0
Кинешма	3 456,0	3 072,0	2 688,0	2 688,0	2 688,0	2 304,0	1 920,0	1 536,0	1 152,0	768,0	384,0	-

Таблица 10

Транзитный маршрут Волгореченск – Кинешма

	Волгореченск	ГРЭС	Приволжск	Фурманов	Домовицы	Ермолино	Платформа 344 км	Игнатьевская	Платформа 352 км	Каминский	Горкино	Разъезд 373 км	Вичуга	Пешково	Кинешма
Волгореченск	-	120,0	384,0	768,0	1 152,0	1 536,0	1 920,0	1 920,0	1 920,0	2 304,0	2 688,0	3 072,0	3 456,0	3 840,0	4 224,0
ГРЭС	120,0	-	384,0	768,0	1 152,0	1 536,0	1 920,0	1 920,0	1 920,0	2 304,0	2 688,0	3 072,0	3 456,0	3 840,0	4 224,0
Приволжск	384,0	384,0	-	384,0	768,0	1 152,0	1 536,0	1 536,0	1 536,0	1 920,0	2 304,0	2 688,0	3 072,0	3 456,0	3 840,0
Фурманов	768,0	768,0	384,0	-	384,0	768,0	1 152,0	1 152,0	1 152,0	1 536,0	1 920,0	2 304,0	2 688,0	3 072,0	3 456,0
Домовицы	1 152,0	1 152,0	768,0	384,0	-	384,0	768,0	768,0	768,0	1 152,0	1 536,0	1 920,0	2 304,0	2 688,0	3 072,0
Ермолино	1 536,0	1 536,0	1 152,0	768,0	384,0	-	384,0	384,0	384,0	768,0	1 152,0	1 536,0	1 920,0	2 304,0	2 688,0
Платформа 344 км	1 920,0	1 920,0	1 536,0	1 152,0	768,0	384,0	-	384,0	384,0	768,0	1 152,0	1 536,0	1 920,0	2 304,0	2 688,0
Игнатьевская	1 920,0	1 920,0	1 536,0	1 152,0	768,0	384,0	384,0	-	384,0	768,0	1 152,0	1 536,0	1 920,0	2 304,0	2 688,0
Платформа 352 км	1 920,0	1 920,0	1 536,0	1 152,0	768,0	384,0	384,0	384,0	-	384,0	768,0	1 152,0	1 536,0	1 920,0	2 304,0
Каминский	2 304,0	2 304,0	1 920,0	1 536,0	1 152,0	768,0	768,0	768,0	384,0	-	384,0	768,0	1 152,0	1 536,0	1 920,0
Горкино	2 688,0	2 688,0	2 304,0	1 920,0	1 536,0	1 152,0	1 152,0	1 152,0	768,0	384,0	-	384,0	768,0	1 152,0	1 536,0
Разъезд 373 км	3 072,0	3 072,0	2 688,0	2 304,0	1 920,0	1 536,0	1 536,0	1 536,0	768,0	384,0	-	384,0	768,0	1 152,0	1 536,0
Вичуга	3 456,0	3 456,0	3 072,0	2 688,0	2 304,0	1 920,0	1 920,0	1 920,0	1 536,0	1 152,0	768,0	384,0	-	384,0	768,0
Пешково	3 840,0	3 840,0	3 456,0	3 072,0	2 688,0	2 304,0	2 304,0	2 304,0	1 920,0	1 536,0	1 152,0	768,0	384,0	-	384,0
Кинешма	4 224,0	4 224,0	3 840,0	3 456,0	3 072,0	2 688,0	2 688,0	2 688,0	2 304,0	1 920,0	1 536,0	1 152,0	768,0	384,0	-

Приложение 14
к постановлению Департамента энергетики и
тарифов Ивановской области от 29.10.2021 № 47-п/1

Месячная стоимость льготного абонементного билета "Выходного дня" на перевозки пассажиров железнодорожным транспортом в пригородном сообщении на территории Ивановской области для АО "Северная пригородная пассажирская компания" для льготной категории граждан регионального уровня, а также для студентов очной формы обучения, учащихся и воспитанников общеобразовательных организаций старше 7 лет, в рублях (НДС не облагается)

Маршрут Нерехта – Шуя																			
	Нерехта	Ежово	Арменки	Малаховская	Фурманов	Домовицы	Ермолино	ОП 335 км	Красносельская	Строкино	Иваново	Иваново сорт.	Горкино	Кохма	Ворожино	Шуя	Лодыгино	Шорыгино	Савино
Нерехта	-	228,0	462,0	636,0	828,0	1 026,0	1 218,0	1 410,0	1 410,0	1 410,0	1 422,0	1 422,0	1 422,0	1 422,0	1 614,0	1 806,0	2 190,0	2 190,0	2 382,0
Ежово	228,0	-	228,0	402,0	600,0	792,0	984,0	1 182,0	1 182,0	1 182,0	1 194,0	1 194,0	1 194,0	1 194,0	1 386,0	1 578,0	1 962,0	1 962,0	2 154,0
Арменки	462,0	228,0	-	174,0	366,0	558,0	756,0	948,0	948,0	948,0	966,0	966,0	966,0	966,0	1 158,0	1 350,0	1 734,0	1 734,0	1 926,0
Малаховская	636,0	402,0	174,0	-	192,0	384,0	576,0	768,0	768,0	768,0	792,0	792,0	792,0	792,0	984,0	1 176,0	1 560,0	1 560,0	1 752,0
Фурманов	828,0	600,0	366,0	192,0	-	192,0	384,0	576,0	576,0	576,0	600,0	600,0	600,0	600,0	792,0	984,0	1 368,0	1 368,0	1 560,0
Домовицы	1 026,0	792,0	558,0	384,0	192,0	-	192,0	384,0	384,0	384,0	576,0	576,0	576,0	576,0	768,0	960,0	1 344,0	1 344,0	1 536,0
Ермолино	1 218,0	984,0	756,0	576,0	384,0	192,0	-	192,0	192,0	192,0	384,0	384,0	384,0	384,0	576,0	768,0	1 152,0	1 152,0	1 344,0
ОП 335 км	1 410,0	1 182,0	948,0	768,0	576,0	384,0	192,0	-	192,0	192,0	384,0	384,0	384,0	384,0	576,0	768,0	960,0	960,0	1 152,0
Красносельская	1 410,0	1 182,0	948,0	768,0	576,0	384,0	192,0	192,0	-	192,0	192,0	192,0	192,0	192,0	384,0	576,0	960,0	960,0	1 152,0
Строкино	1 410,0	1 182,0	948,0	768,0	576,0	384,0	192,0	192,0	192,0	-	156,0	156,0	156,0	156,0	384,0	540,0	924,0	924,0	1 116,0
Иваново	1 422,0	1 194,0	966,0	792,0	600,0	576,0	384,0	192,0	192,0	156,0	-	156,0	156,0	156,0	384,0	540,0	924,0	924,0	1 116,0
Иваново сорт.	1 422,0	1 194,0	966,0	792,0	600,0	576,0	384,0	192,0	192,0	156,0	156,0	-	156,0	156,0	384,0	540,0	924,0	924,0	1 116,0
Горкино	1 422,0	1 194,0	966,0	792,0	600,0	576,0	384,0	192,0	192,0	156,0	156,0	156,0	-	156,0	384,0	540,0	924,0	924,0	1 116,0
Кохма	1 422,0	1 194,0	966,0	792,0	600,0	576,0	384,0	192,0	192,0	156,0	156,0	156,0	156,0	-	192,0	384,0	768,0	768,0	960,0
Ворожино	1 614,0	1 386,0	1 158,0	984,0	792,0	768,0	576,0	384,0	384,0	384,0	384,0	384,0	192,0	192,0	-	192,0	576,0	576,0	768,0
Шуя	1 806,0	1 578,0	1 350,0	1 176,0	984,0	960,0	768,0	576,0	576,0	540,0	540,0	540,0	384,0	384,0	192,0	-	384,0	384,0	576,0
Лодыгино	2 190,0	1 962,0	1 734,0	1 560,0	1 368,0	1 344,0	1 152,0	960,0	960,0	924,0	924,0	924,0	768,0	768,0	576,0	384,0	-	192,0	192,0
Шорыгино	2 190,0	1 962,0	1 734,0	1 560,0	1 368,0	1 344,0	1 152,0	960,0	960,0	924,0	924,0	924,0	768,0	768,0	576,0	384,0	192,0	-	192,0
Савино	2 382,0	2 154,0	1 926,0	1 752,0	1 560,0	1 536,0	1 344,0	1 152,0	1 152,0	1 116,0	1 116,0	1 116,0	960,0	960,0	768,0	576,0	192,0	192,0	-

Таблица 2

Маршрут Иваново – Кинешма

	Иваново	Иваново сорт.	Строкино	Красносельская	ОП 335 км	Ермолино	Платформа 344 км	Игнатьевская	Платформа 352 км	Каминский	Горкино	Разъезд 373 км	Вичуга	Пешково	Кинешма
Иваново	-	156,0	156,0	192,0	192,0	384,0	576,0	576,0	576,0	768,0	960,0	1 152,0	1 344,0	1 536,0	1 728,0
Иваново сорт.	156,0	-	156,0	192,0	192,0	384,0	576,0	576,0	576,0	768,0	960,0	1 152,0	1 344,0	1 536,0	1 728,0
Строкино	156,0	156,0	-	192,0	192,0	384,0	576,0	576,0	576,0	768,0	960,0	1 152,0	1 344,0	1 536,0	1 728,0
Красносельская	192,0	192,0	192,0	-	192,0	384,0	576,0	576,0	576,0	768,0	960,0	1 152,0	1 344,0	1 536,0	1 728,0
ОП 335 км	192,0	192,0	192,0	192,0	-	192,0	384,0	384,0	384,0	576,0	768,0	960,0	1 152,0	1 344,0	1 536,0
Ермолино	384,0	384,0	192,0	192,0	192,0	-	192,0	192,0	192,0	384,0	576,0	768,0	960,0	1 152,0	1 344,0
Платформа 344 км	576,0	576,0	384,0	384,0	384,0	192,0	-	192,0	192,0	384,0	576,0	768,0	960,0	1 152,0	1 344,0
Игнатьевская	576,0	576,0	384,0	384,0	384,0	192,0	192,0	-	192,0	384,0	576,0	768,0	960,0	1 152,0	1 344,0
Платформа 352 км	576,0	576,0	384,0	384,0	384,0	192,0	192,0	192,0	-	384,0	576,0	768,0	960,0	1 152,0	1 344,0
Каминский	768,0	768,0	576,0	576,0	576,0	384,0	192,0								

(Продолжение. Начало на стр. C1 – C19)

Игнатьевская	960,0	960,0	768,0	576,0	384,0	192,0	192,0	-	192,0	384,0	576,0	768,0	960,0	1 152,0	1 344,0
Платформа 352 км	960,0	960,0	768,0	576,0	384,0	192,0	192,0	192,0	-	192,0	384,0	576,0	768,0	960,0	1 152,0
Каминский	1 152,0	1 152,0	960,0	768,0	576,0	384,0	384,0	384,0	192,0	-	192,0	384,0	576,0	768,0	960,0
Горкино	1 344,0	1 344,0	1 152,0	960,0	768,0	576,0	576,0	576,0	384,0	384,0	192,0	-	192,0	384,0	768,0
Разъезд 373 км	1 536,0	1 536,0	1 344,0	1 152,0	960,0	768,0	768,0	768,0	576,0	384,0	192,0	-	192,0	384,0	576,0
Вичуга	1 728,0	1 728,0	1 536,0	1 344,0	1 152,0	960,0	960,0	960,0	768,0	576,0	384,0	192,0	-	192,0	384,0
Пешково	1 920,0	1 920,0	1 728,0	1 536,0	1 344,0	1 152,0	1 152,0	1 152,0	960,0	768,0	576,0	384,0	192,0	-	192,0
Кинешма	2 112,0	2 112,0	1 920,0	1 728,0	1 536,0	1 344,0	1 344,0	1 344,0	1 152,0	960,0	768,0	576,0	384,0	192,0	-

Приложение 15
к постановлению Департамента энергетики и
тарифов Ивановской области от 29.10.2021 № 47-п/1

Месячная стоимость абонементного билета "Выходного дня" на перевозки пассажиров железнодорожным транспортом в пригородном сообщении на территории Ивановской области для АО "Северная пригородная пассажирская компания" для детей в возрасте 5-7 лет, в рублях (НДС не облагается)

Таблица 1
Маршрут Нерехта – Шуя

	Нерехта	Ежово	Арменки	Малаховская	Фурманов	Домовицы	Ермолино	ОП 335 км	Красносельская	Строкино	Иваново	Иваново сорт.	Горино	Кохма	Ворожино	Шуя	Лодыгино	Шорьгино	Савино
Нерехта	-	114,0	231,0	318,0	414,0	513,0	609,0	705,0	705,0	705,0	711,0	711,0	711,0	711,0	807,0	903,0	1 095,0	1 095,0	1 191,0
Ежово	114,0	-	114,0	201,0	300,0	396,0	492,0	591,0	591,0	591,0	597,0	597,0	597,0	597,0	693,0	789,0	981,0	981,0	1 077,0
Арменки	231,0	114,0	-	87,0	183,0	279,0	378,0	474,0	474,0	474,0	483,0	483,0	483,0	483,0	579,0	675,0	867,0	867,0	963,0
Малаховская	318,0	201,0	87,0	-	96,0	192,0	288,0	384,0	384,0	384,0	396,0	396,0	396,0	396,0	492,0	588,0	780,0	780,0	876,0
Фурманов	414,0	300,0	183,0	96,0	-	96,0	192,0	288,0	288,0	288,0	300,0	300,0	300,0	300,0	396,0	492,0	684,0	684,0	780,0
Домовицы	513,0	396,0	279,0	192,0	96,0	-	96,0	192,0	192,0	192,0	288,0	288,0	288,0	288,0	384,0	480,0	672,0	672,0	768,0
Ермолино	609,0	492,0	378,0	288,0	192,0	96,0	-	96,0	96,0	96,0	192,0	192,0	192,0	192,0	288,0	384,0	576,0	576,0	672,0
ОП 335 км	705,0	591,0	474,0	384,0	288,0	192,0	96,0	-	96,0	96,0	96,0	96,0	96,0	96,0	192,0	288,0	480,0	480,0	576,0
Красносельская	705,0	591,0	474,0	384,0	288,0	192,0	96,0	96,0	-	96,0	96,0	96,0	96,0	96,0	192,0	288,0	480,0	480,0	576,0
Строкино	705,0	591,0	474,0	384,0	288,0	192,0	96,0	96,0	96,0	-	78,0	78,0	78,0	78,0	192,0	270,0	462,0	462,0	558,0
Иваново	711,0	597,0	483,0	396,0	300,0	288,0	192,0	96,0	96,0	78,0	-	78,0	78,0	78,0	192,0	270,0	462,0	462,0	558,0
Иваново сорт.	711,0	597,0	483,0	396,0	300,0	288,0	192,0	96,0	96,0	78,0	-	78,0	78,0	78,0	192,0	270,0	462,0	462,0	558,0
Горино	711,0	597,0	483,0	396,0	300,0	288,0	192,0	96,0	96,0	78,0	78,0	78,0	-	78,0	192,0	270,0	462,0	462,0	558,0
Кохма	711,0	597,0	483,0	396,0	300,0	288,0	192,0	96,0	96,0	78,0	78,0	78,0	78,0	-	96,0	192,0	384,0	384,0	480,0
Ворожино	807,0	693,0	579,0	492,0	396,0	384,0	288,0	192,0	192,0	192,0	192,0	192,0	96,0	96,0	-	96,0	288,0	288,0	384,0
Шуя	903,0	789,0	675,0	588,0	492,0	480,0	384,0	288,0	288,0	270,0	270,0	270,0	192,0	192,0	96,0	-	192,0	192,0	288,0
Лодыгино	1 095,0	981,0	867,0	780,0	684,0	672,0	576,0	480,0	480,0	462,0	462,0	462,0	384,0	384,0	288,0	192,0	-	96,0	96,0
Шорьгино	1 095,0	981,0	867,0	780,0	684,0	672,0	576,0	480,0	480,0	462,0	462,0	462,0	384,0	384,0	288,0	192,0	96,0	-	96,0
Савино	1 191,0	1 077,0	963,0	876,0	780,0	768,0	672,0	576,0	576,0	558,0	558,0	558,0	480,0	480,0	384,0	288,0	96,0	96,0	-

Таблица 2
Маршрут Иваново – Кинешма

	Иваново	Иваново сорт.	Строкино	Красносельская	ОП 335 км	Ермолино	Платформа 344 км	Игнатьевская	Платформа 352 км	Каминский	Горкино	Разъезд 373 км	Вичуга	Пешково	Кинешма
Иваново	-	78,0	78,0	96,0	96,0	192,0	288,0	288,0	288,0	384,0	480,0	576,0	672,0	768,0	864,0
Иваново сорт.	78,0	-	78,0	96,0	96,0	192,0	288,0	288,0	288,0	384,0	480,0	576,0	672,0	768,0	864,0
Строкино	78,0	78,0	-	96,0	96,0	192,0	288,0	288,0	288,0	384,0	480,0	576,0	672,0	768,0	864,0
Красносельская	96,0	96,0	96,0	-	96,0	192,0	288,0	288,0	288,0	384,0	480,0	576,0	672,0	768,0	864,0
ОП 335 км	96,0	96,0	96,0	96,0	-	96,0	192,0	192,0	192,0	288,0	384,0	480,0	576,0	672,0	768,0
Ермолино	192,0	192,0	192,0	192,0	96,0	-	96,0	96,0	96,0	192,0	288,0	384,0	480,0	576,0	672,0
Платформа 344 км	288,0	288,0	192,0	192,0	192,0	96,0	-	96,0	96,0	192,0	288,0	384,0	480,0	576,0	672,0
Игнатьевская	288,0	288,0	192,0	192,0	192,0	96,0	96,0	-	96,0	96,0	192,0	288,0	384,0	480,0	576,0
Платформа 352 км	288,0	288,0	192,0	192,0	192,0	96,0	96,0	96,0	-	96,0	192,0	288,0	384,0	480,0	576,0
Каминский	384,0	384,0	288,0	288,0	288,0	192,0	96,0	96,0	96,0	-	96,0	192,0	288,0	384,0	480,0
Горкино	480,0	480,0	384,0	384,0	384,0	288,0	192,0	192,0	192,0	96,0	-	96,0	192,0	288,0	384,0
Разъезд 373 км	576,0	576,0	480,0	480,0	480,0	384,0	288,0	288,0	288,0	192,0	96,0	-	96,0	192,0	288,0
Вичуга	672,0	672,0	576,0	576,0	576,0	480,0	384,0	384,0	384,0	288,0	192,0	96,0	-	96,0	192,0
Пешково	768,0	768,0	672,0	672,0	672,0	576,0	480,0	480,0	480,0	384,0	288,0	192,0	96,0	-	96,0
Кинешма	864,0	864,0	768,0	768,0	768,0	672,0	576,0	576,0	576,0	480,0	384,0	288,0	192,0	96,0	-

Таблица 3
Маршрут Иваново – Ковров 1

	Иваново	Иваново сорт.	Горино	Кохма	Ворожино	Шуя	Лодыгино	Шорьгино	Савино	Большаково	Платформа 394 км	Увось	Платформа 400 км	Новки 2	Федулово	Ковров 1
Иваново	-	78,0	78,0	78,0	192,0	270,0	480,0	480,0	576,0							
Иваново сорт.	78,0	-	78,0	78,0	192,0	270,0	480,0	480,0	576,0							
Горино	78,0	78,0	-	78,0	96,0	192,0	384,0	384,0	480,0							
Кохма	78,0	78,0	78,0	-	96,0	192,0	384,0	384,0	480,0							
Ворожино	192,0	192,0	96,0	96,0	-	96,0	288,0	288,0	384,0							
Шуя	270,0	270,0	270,0	192,0	96,0	-	192,0	192,0	288,0							
Лодыгино	480,0	480,0	384,0	384,0	288,0	192,0	-	96,0	96,0							
Шорьгино	480,0	480,0	384,0	384,0	288,0	192,0	96,0	-	96,0							
Савино	576,0	576,0	480,0	480,0	384,0	288,0	96,0	96,0	-							
Большаково																
Платформа 394 км																
Увось																
Платформа 400 км																
Новки 2																
Федулово																
Ковров 1																

Таблица 4
Маршрут Иваново – Юрьев-Польский

	Иваново	Текстильный	Пелгусово	Оболсуново	Тейково	Сахтыш	Якшинский	Нерль	Петровская	Гаврилов Посад	Осановиц	Старково	Леднево	Юрьев-Польский
Иваново	-	78,0	192,0	288,0	300,0	396,0	492,0	588,0	588,0	780,0	876,0			
Текстильный	78,0	-	96,0	192,0	192,0	288,0	384,0	480,0	480,0	672,0	768,0			
Пелгусово	192,0	96,0	-	96,0	96,0	192,0	288,0	384,0	384,0	576,0	672,0			
Оболсуново	288,0	192,0	96,0	-	96,0	96,0	192,0	288,0	288,0	480,0	576,0			
Тейково	300,0	192,0	96,0	96,0	-	96,0	192,0	288,0	288,0	480,0	576,0			
Сахтыш	396,0	288,0	192,0	96,0	96,0	-	96,0	192,0	192,0	384,0	480,0			
Якшинский	492,0	384,0	288,0	192,0	192,0	96,0	-	96,0	96,0	288,0	384,0			
Нерль	588,0	480,0	384,0	288,0	288,0	192,0	96,0	-	96,0	192,0	288,0			
Петровская	588,0	480,0	384,0	288,0	288,0	192,0	96,0	96,0	-	192,0	288,0			
Гаврилов Посад	780,0	672,0	576,0	480,0	480,0	384,0	288,0	192,0	192,0	-	96,0			
Осановиц	876,0	768,0	672,0	576,0	576,0	480,0	384,0	288,0	288,0	96,0	-			
Старково														
Леднево														
Юрьев-Польский														

Таблица 5
Маршрут Иваново – Волгореченск

</

(Окончание. Начало на стр. С1 – С20)

Транзитный маршрут Фурманов – Шуя

Таблица 6

	Фурманов	Домовицы	Ермолино	ОП 335 км	Красносельская	Строкино	Иваново	Иваново сорт.	Горино	Кохма	Ворожино	Шуя
Фурманов	-	96,0	192,0	288,0	288,0	288,0	300,0	300,0	300,0	300,0	396,0	492,0
Домовицы	96,0	-	96,0	192,0	192,0	192,0	288,0	288,0	288,0	288,0	384,0	480,0
Ермолино	192,0	96,0	-	96,0	96,0	96,0	192,0	192,0	192,0	192,0	288,0	384,0
ОП 335 км	288,0	192,0	96,0	-	96,0	96,0	96,0	96,0	96,0	96,0	192,0	288,0
Красносельская	288,0	192,0	96,0	96,0	-	96,0	96,0	96,0	96,0	96,0	192,0	288,0
Строкино	288,0	192,0	96,0	96,0	96,0	-	78,0	78,0	78,0	78,0	192,0	270,0
Иваново	300,0	288,0	192,0	96,0	96,0	78,0	-	78,0	78,0	78,0	192,0	270,0
Иваново сорт.	300,0	288,0	192,0	96,0	96,0	78,0	78,0	-	78,0	78,0	192,0	270,0
Горино	300,0	288,0	192,0	96,0	96,0	78,0	78,0	78,0	-	78,0	96,0	192,0
Кохма	300,0	288,0	192,0	96,0	96,0	78,0	78,0	78,0	78,0	-	96,0	192,0
Ворожино	396,0	384,0	288,0	192,0	192,0	192,0	192,0	192,0	96,0	96,0	-	96,0
Шуя	492,0	480,0	384,0	288,0	288,0	270,0	270,0	270,0	192,0	192,0	96,0	-

Транзитный маршрут Тейково – Шуя

Таблица 7

	Тейково	Оболсуново	Пелгусово	Текстильный	Иваново	Иваново сорт.	Горино	Кохма	Ворожино	Шуя
Тейково	-	96,0	96,0	192,0	300,0	300,0	300,0	300,0	396,0	492,0
Оболсуново	96,0	-	96,0	192,0	288,0	288,0	288,0	288,0	384,0	480,0
Пелгусово	96,0	96,0	-	96,0	192,0	192,0	192,0	192,0	288,0	384,0
Текстильный	192,0	192,0	96,0	-	78,0	78,0	78,0	78,0	192,0	288,0
Иваново	300,0	288,0	192,0	78,0	-	78,0	78,0	78,0	192,0	270,0
Иваново сорт.	300,0	288,0	192,0	78,0	78,0	-	78,0	78,0	192,0	270,0
Горино	300,0	288,0	192,0	78,0	78,0	78,0	-	78,0	192,0	270,0
Кохма	300,0	288,0	192,0	78,0	78,0	78,0	78,0	-	96,0	192,0
Ворожино	396,0	384,0	288,0	192,0	192,0	192,0	192,0	96,0	-	96,0
Шуя	492,0	480,0	384,0	270,0	270,0	270,0	270,0	192,0	96,0	-

Транзитный маршрут Фурманов – Тейково

Таблица 8

	Фурманов	Домовицы	Ермолино	ОП 335 км	Красносельская	Строкино	Иваново	Текстильный	Пелгусово	Оболсуново	Тейково
Фурманов	-	96,0	192,0	288,0	288,0	288,0	300,0	300,0	396,0	492,0	492,0
Домовицы	96,0	-	96,0	192,0	192,0	192,0	288,0	288,0	384,0	480,0	480,0
Ермолино	192,0	96,0	-	96,0	96,0	96,0	192,0	192,0	288,0	384,0	384,0
ОП 335 км	288,0	192,0	96,0	-	96,0	96,0	96,0	96,0	192,0	288,0	288,0
Красносельская	288,0	192,0	96,0	96,0	-	96,0	96,0	96,0	192,0	288,0	288,0
Строкино	288,0	192,0	96,0	96,0	96,0	-	78,0	78,0	192,0	288,0	300,0
Иваново	300,0	288,0	192,0	96,0	96,0	78,0	-	78,0	192,0	288,0	300,0
Текстильный	300,0	288,0	192,0	96,0	96,0	78,0	78,0	-	96,0	192,0	192,0
Пелгусово	396,0	384,0	288,0	192,0	192,0	192,0	192,0	96,0	-	96,0	96,0
Оболсуново	492,0	480,0	384,0	288,0	288,0	288,0	288,0	192,0	96,0	-	96,0
Тейково	492,0	480,0	384,0	288,0	288,0	300,0	300,0	192,0	96,0	96,0	-

Транзитный маршрут Фурманов – Кинешма

Таблица 9

	Фурманов	Домовицы	Ермолино	Платформа 344 км	Игнатьевская	Платформа 352 км	Каминский	Горкино	Разъезд 373 км	Вичуга	Пешково	Кинешма
Фурманов	-	96,0	192,0	288,0	288,0	288,0	384,0	480,0	576,0	672,0	768,0	864,0
Домовицы	96,0	-	96,0	192,0	192,0	192,0	288,0	384,0	480,0	576,0	672,0	768,0
Ермолино	192,0	96,0	-	96,0	96,0	96,0	192,0	288,0	384,0	480,0	576,0	672,0
Платформа 344 км	288,0	192,0	96,0	-	96,0	96,0	192,0	288,0	384,0	480,0	576,0	672,0
Игнатьевская	288,0	192,0	96,0	96,0	-	96,0	192,0	288,0	384,0	480,0	576,0	672,0
Платформа 352 км	288,0	192,0	96,0	96,0	96,0	-	96,0	192,0	288,0	384,0	480,0	576,0
Каминский	384,0	288,0	192,0	192,0	192,0	96,0	-	96,0	192,0	288,0	384,0	480,0
Горкино	480,0	384,0	288,0	288,0	288,0	192,0	96,0	-	96,0	192,0	288,0	384,0
Разъезд 373 км	576,0	480,0	384,0	384,0	384,0	288,0	192,0	96,0	-	96,0	192,0	288,0
Вичуга	672,0	576,0	480,0	480,0	480,0	384,0	288,0	192,0	96,0	-	96,0	192,0
Пешково	768,0	672,0	576,0	576,0	576,0	480,0	384,0	288,0	192,0	96,0	-	96,0
Кинешма	864,0	768,0	672,0	672,0	672,0	576,0	480,0	384,0	288,0	192,0	96,0	-

Транзитный маршрут Волгореченск – Кинешма

Таблица 10

	Волгореченск	ГРЭС	Приволжск	Фурманов	Домовицы	Ермолино	Платформа 344 км	Игнатьевская	Платформа 352 км	Каминский	Горкино	Разъезд 373 км	Вичуга	Пешково	Кинешма
Волгореченск	-	30,0	96,0	192,0	288,0	384,0	480,0	480,0	480,0	576,0	672,0	768,0	864,0	960,0	1 056,0
ГРЭС	30,0	-	96,0	192,0	288,0	384,0	480,0	480,0	480,0	576,0	672,0	768,0	864,0	960,0	1 056,0
Приволжск	96,0	96,0	-	96,0	192,0	288,0	384,0	384,0	384,0	480,0	576,0	672,0	768,0	864,0	960,0
Фурманов	192,0	192,0	96,0	-	96,0	192,0	288,0	288,0	288,0	384,0	480,0	576,0	672,0	768,0	864,0
Домовицы	288,0	288,0	192,0	96,0	-	96,0	192,0	192,0	192,0	288,0	384,0	480,0	576,0	672,0	768,0
Ермолино	384,0	384,0	288,0	192,0	96,0	-	96,0	96,0	96,0	192,0	288,0	384,0	480,0	576,0	672,0
Платформа 344 км	480,0	480,0	384,0	288,0	192,0	96,0	-	96,0	96,0	192,0	288,0	384,0	480,0	576,0	672,0
Игнатьевская	480,0	480,0	384,0	288,0	192,0	96,0	96,0	-	96,0	192,0	288,0	384,0	480,0	576,0	672,0
Платформа 352 км	480,0	480,0	384,0	288,0	192,0	96,0	96,0	96,0	-	96,0	192,0	288,0	384,0	480,0	576,0
Каминский	576,0	576,0	480,0	384,0	288,0	192,0	192,0	192,0	96,0	-	96,0	192,0	288,0	384,0	480,0
Горкино	672,0	672,0	576,0	480,0	384,0	288,0	288,0	288,0	192,0	96,0	-	96,0	192,0	288,0	384,0
Разъезд 373 км	768,0	768,0	672,0	576,0	480,0	384,0	384,0	384,0	288,0	192,0	96,0	-	96,0	192,0	288,0
Вичуга	864,0	864,0	768,0	672,0	576,0	480,0	480,0	480,0	384,0	288,0	192,0	96,0	-	96,0	192,0
Пешково	960,0	960,0	864,0	768,0	672,0	576,0	576,0	576,0	480,0	384,0	288,0	192,0	96,0	-	96,0
Кинешма	1 056,0	1 056,0	960,0	864,0	768,0	672,0	672,0	672,0	576,0	480,0	384,0	288,0	192,0	96,0	-

ДЕПАРТАМЕНТ УПРАВЛЕНИЯ ИМУЩЕСТВОМ ИВАНОВСКОЙ ОБЛАСТИ

РАСПОРЯЖЕНИЕ

от 16.11.2021

№ 298

г. Иваново

Об установлении зоны с особыми условиями использования территории

В соответствии с Гражданским кодексом Российской Федерации, Земельным кодексом Российской Федерации, Федеральным законом от 13.07.2015 № 218-ФЗ "О государственной регистрации недвижимости", Федеральным законом от 24.07.2007 № 221-ФЗ "О кадастровой деятельности", Федеральным законом от 31.03.1999 № 69-ФЗ "О газоснабжении в Российской Федерации", Правилами охраны газораспределительных сетей, утвержденными постановлением Правительства Российской Федерации от 20.11.2000 № 878, Постановлением Правительства Российской Федерации от 31.12.2015 № 1532 "Об утверждении Правил предоставления документов, направляемых или предоставляемых в соответствии с частями 1, 3 – 13, 15, 15(1), 15.2 статьи 32 Федерального закона "О государственной регистрации недвижимости" в федеральный орган исполнительной власти (его территориальные органы), уполномоченный Правительством Российской Федерации на осуществление государственного кадастрового учета, государственной регистрации прав, ведение Единого государственного реестра недвижимости и предоставление сведений, содержащихся в Едином государственном реестре недвижимости", Положением о Департаменте управления имуществом Ивановской

области, утвержденным постановлением Правительства Ивановской области от 08.02.2013 № 31-п, на основании обращения Прохоровой Н.Е. (действующей от имени и в интересах АО "Газпром газораспределение Иваново" на основании доверенности от 01.01.2021 № 10-01/112) от 15.10.2021 № 17/112, зарегистрированного в Департаменте управления имуществом Ивановской области (далее – Департамент) 20.10.2021 за № ДУИ-2126-21:

1. Установить зону с особыми условиями использования территории (охранную зону газораспределительной сети) в отношении объекта: "Газопровод среднего и низкого давления по ул. 1-я Железнодорожная и ГРП в г. Шуя", назначение: "Газопровод среднего и низкого давления по ул. 1-я Железнодорожная и ГРП в г. Шуя", протяженность 1850 м, кадастровый номер 37:28:000000:179; адрес: Ивановская область, Шуйский район, г. Шуя, ул. 1-я Железнодорожная, ул. Сехская, пл.Игнатия Волкова, пер. 1,2,3,4 Железнодорожный, ул.2 Железнодорожная (далее – Объект).

2. Границы зоны с особыми условиями использования территории устанавливаются на основании описания местоположения границ зоны с особыми условиями использования территории Объекта, выполненного кадастровым инженером Бранихиным В.В. 19.05.2021 (прилагается).

3. На земельные участки в границах зоны с особыми условиями использования территории наложить ограничения (обременения), предусмотренные пунктами 14, 15, 16 Правил охраны газораспределительных сетей, утвержденными постановлением Правительства Российской Федерации от 20.11.2000 № 878.

4. Зона с особыми условиями использования территории устанавливается на период эксплуатации Объекта.

5. Обязанность акционерного общества "Газпром газораспределение Иваново" (ИНН 3730006498; ОГРН 1023700530611; КПП 370201001; место нахождения юридического лица: 153020, Ивановская область, г. Иваново, ул. Окуловой, 59), являющегося правообладателем Объекта, по возмещению убытков лицам, указанным в статье 57.1 Земельного кодекса Российской Федерации, наступает со дня внесения сведений о зоне с особыми условиями использования территории Объекта в Единый государственный реестр недвижимости.

6. Кадастровому инженеру Бранихину В.В. в срок не более трёх рабочих дней с даты подписания настоящего распоряжения представить в Департамент описание местоположения границ зоны с особыми условиями использования территории в форме электронного документа, заверенного усиленной квалифицированной электронной подписью кадастрового инженера, оформленного в соответствии с требованиями законодательства Российской Федерации.

7. Отделу земельной политики не позднее пяти рабочих дней с даты подписания настоящего распоряжения направить настоящее распоряжение:

- в Администрацию городского округа Шуя Ивановской области;
- в БУ "Ивановские газеты" для официального опубликования в информационном издании "Ивановская газета".

8. Настоящее распоряжение вступает в силу с даты официального опубликования.

Начальник Департамента

С.Ю. Рошин
(Продолжение на стр. С22)

(Продолжение. Начало на стр. C21)

Приложение
к распоряжению № 298
Департамента управления имуществом
Ивановской области от 16.11.2021

ОПИСАНИЕ МЕСТОПОЛОЖЕНИЯ ГРАНИЦ					
Охранная зона объекта: Газопровод среднего и низкого давления по ул. 1-я Железнодорожная и ГРП в г. Шуя, адрес объекта: Ивановская обл., Шуя, ул. 1-я Железнодорожная, ул. Сехская, пл. Игнатия Волкова, пер. 1,2,3,4 Железнодорожный, ул.2 Железнодорожная					
(наименование объекта, местоположение границ, категория земель (далее - объект))					
Раздел 1					
Сведения об объекте					
№ п/п	Характеристики объекта		Описание характеристик		
1.	Местоположение объекта		Ивановская область, район Шуя, город Шуя		
2.	Площадь объекта +/- величина погрешности определения площади (P +/- Дельта P)		8502 +/- 32 м ²		
3.	Иные характеристики объекта		Ограничение, предусмотренное Постановлением Правительства РФ № 878 от 20.11.2000 г. "Об утверждении Правил охраны газораспределительных сетей"		
Раздел 2					
Сведения о местоположении границ объекта					
1. Система координат Местная г. Шуя					
2. Сведения о характерных точках границ объекта					
Обозначение характерных точек границ	Координаты, м		Метод определения координат характерной точки	Средняя квадратическая погрешность положения характерной точки (Мг), м	Описание обозначения точки на местности (при наличии)
	X	Y			
1	2	3	4	5	6
1	650.51	-2503.09	Метод спутниковых геодезических измерений (определений)	0.10	-
2	648.60	-2499.58	Метод спутниковых геодезических измерений (определений)	0.10	-
3	641.35	-2503.51	Метод спутниковых геодезических измерений (определений)	0.10	-
4	625.93	-2476.25	Метод спутниковых геодезических измерений (определений)	0.10	-
5	633.17	-2472.65	Метод спутниковых геодезических измерений (определений)	0.10	-
6	631.38	-2469.07	Метод спутниковых геодезических измерений (определений)	0.10	-
7	623.87	-2472.81	Метод спутниковых геодезических измерений (определений)	0.10	-
8	614.90	-2458.71	Метод спутниковых геодезических измерений (определений)	0.10	-
9	604.19	-2441.19	Метод спутниковых геодезических измерений (определений)	0.10	-
10	606.44	-2439.88	Метод спутниковых геодезических измерений (определений)	0.10	-
11	604.44	-2436.25	Метод спутниковых геодезических измерений (определений)	0.10	-
2. Сведения о характерных точках границ объекта					
Обозначение характерных точек границ	Координаты, м		Метод определения координат характерной точки	Средняя квадратическая погрешность положения характерной точки (Мг), м	Описание обозначения точки на местности (при наличии)
	X	Y			
1	2	3	4	5	6
12	607.42	-2434.63	Метод спутниковых геодезических измерений (определений)	0.10	-
13	605.50	-2431.12	Метод спутниковых геодезических измерений (определений)	0.10	-
14	602.53	-2432.73	Метод спутниковых геодезических измерений (определений)	0.10	-
15	589.19	-2407.62	Метод спутниковых геодезических измерений (определений)	0.10	-
16	582.84	-2396.25	Метод спутниковых геодезических измерений (определений)	0.10	-
17	585.03	-2394.99	Метод спутниковых геодезических измерений (определений)	0.10	-
18	583.02	-2391.52	Метод спутниковых геодезических измерений (определений)	0.10	-
19	580.87	-2392.77	Метод спутниковых геодезических измерений (определений)	0.10	-
20	570.15	-2373.86	Метод спутниковых геодезических измерений (определений)	0.10	-
21	571.90	-2372.80	Метод спутниковых геодезических измерений (определений)	0.10	-
22	569.84	-2369.38	Метод спутниковых геодезических измерений (определений)	0.10	-
23	568.11	-2370.42	Метод спутниковых геодезических измерений (определений)	0.10	-
24	562.72	-2361.67	Метод спутниковых геодезических измерений (определений)	0.10	-

2. Сведения о характерных точках границ объекта					
Обозначение характерных точек границ	Координаты, м		Метод определения координат характерной точки	Средняя квадратическая погрешность положения характерной точки (Мг), м	Описание обозначения точки на местности (при наличии)
	X	Y			
1	2	3	4	5	6
25	564.49	-2360.04	Метод спутниковых геодезических измерений (определений)	0.10	-
26	562.48	-2357.18	Метод спутниковых геодезических измерений (определений)	0.10	-
27	560.67	-2358.23	Метод спутниковых геодезических измерений (определений)	0.10	-
28	555.52	-2349.32	Метод спутниковых геодезических измерений (определений)	0.10	-
29	552.75	-2350.93	Метод спутниковых геодезических измерений (определений)	0.10	-
30	548.95	-2344.39	Метод спутниковых геодезических измерений (определений)	0.10	-
31	551.76	-2342.81	Метод спутниковых геодезических измерений (определений)	0.10	-
32	548.05	-2336.61	Метод спутниковых геодезических измерений (определений)	0.10	-
33	550.00	-2335.53	Метод спутниковых геодезических измерений (определений)	0.10	-
34	548.07	-2332.03	Метод спутниковых геодезических измерений (определений)	0.10	-
35	546.03	-2333.15	Метод спутниковых геодезических измерений (определений)	0.10	-
36	542.15	-2326.36	Метод спутниковых геодезических измерений (определений)	0.10	-
37	544.12	-2325.20	Метод спутниковых геодезических измерений (определений)	0.10	-
2. Сведения о характерных точках границ объекта					
Обозначение характерных точек границ	Координаты, м		Метод определения координат характерной точки	Средняя квадратическая погрешность положения характерной точки (Мг), м	Описание обозначения точки на местности (при наличии)
	X	Y			
1	2	3	4	5	6
38	564.14	-2314.52	Метод спутниковых геодезических измерений (определений)	0.10	-
39	569.69	-2324.42	Метод спутниковых геодезических измерений (определений)	0.10	-
40	575.09	-2321.43	Метод спутниковых геодезических измерений (определений)	0.10	-
41	573.15	-2317.93	Метод спутниковых геодезических измерений (определений)	0.10	-
42	571.24	-2318.99	Метод спутниковых геодезических измерений (определений)	0.10	-
43	565.71	-2309.15	Метод спутниковых геодезических измерений (определений)	0.10	-
44	542.20	-2321.69	Метод спутниковых геодезических измерений (определений)	0.10	-
45	540.15	-2322.89	Метод спутниковых геодезических измерений (определений)	0.10	-
46	535.02	-2314.03	Метод спутниковых геодезических измерений (определений)	0.10	-
47	536.75	-2313.03	Метод спутниковых геодезических измерений (определений)	0.10	-
48	534.74	-2309.57	Метод спутниковых геодезических измерений (определений)	0.10	-
49	533.03	-2310.56	Метод спутниковых геодезических измерений (определений)	0.10	-
50	520.57	-2288.74	Метод спутниковых геодезических измерений (определений)	0.10	-
2. Сведения о характерных точках границ объекта					
Обозначение характерных точек границ	Координаты, м		Метод определения координат характерной точки	Средняя квадратическая погрешность положения характерной точки (Мг), м	Описание обозначения точки на местности (при наличии)
	X	Y			
1	2	3	4	5	6
51	522.36	-2287.38	Метод спутниковых геодезических измерений (определений)	0.10	-
52	519.94	-2284.20	Метод спутниковых геодезических измерений (определений)	0.10	-
53	518.42	-2285.36	Метод спутниковых геодезических измерений (определений)	0.10	-
54	515.51	-2281.16	Метод спутниковых геодезических измерений (определений)	0.10	-
55	526.19	-2272.27	Метод спутниковых геодезических измерений (определений)	0.10	-
56	531.00	-2276.83	Метод спутниковых геодезических измерений (определений)	0.10	-
57	533.75	-2273.92	Метод спутниковых геодезических измерений (определений)	0.10	-
58	529.31	-2269.71	Метод спутниковых геодезических измерений (определений)	0.10	-
59	529.38	-2269.66	Метод спутниковых геодезических измерений (определений)	0.10	-
60	527.07	-2266.38	Метод спутниковых геодезических измерений (определений)	0.10	-
61	526.37	-2266.93	Метод спутниковых геодезических измерений (определений)	0.10	-
62	513.22	-2277.86	Метод спутниковых геодезических измерений (определений)	0.10	-
63	511.74	-2275.73	Метод спутниковых геодезических измерений (определений)	0.10	-

2. Сведения о характерных точках границ объекта					
Обозначение характерных точек границ	Координаты, м		Метод определения координат характерной точки	Средняя квадратическая погрешность положения характерной точки (Мг), м	Описание обозначения точки на местности (при наличии)
	X	Y			
1	2	3	4	5	6
64	508.29	-2271.57	Метод спутниковых геодезических измерений (определений)	0.10	-
65	510.23	-2269.23	Метод спутниковых геодезических измерений (определений)	0.10	-
66	507.16	-2266.67	Метод спутниковых геодезических измерений (определений)	0.10	-
67	505.38	-2268.81	Метод спутниковых геодезических измерений (определений)	0.10	-
68	484.86	-2253.02	Метод спутниковых геодезических измерений (определений)	0.10	-
69	486.78	-2250.65	Метод спутниковых геодезических измерений (определений)	0.10	-
70	483.67	-2248.14	Метод спутниковых геодезических измерений (определений)	0.10	-
71	481.79	-2250.47	Метод спутниковых геодезических измерений (определений)	0.10	-
72	452.16	-2223.93	Метод спутниковых геодезических измерений (определений)	0.10	-
73	453.53	-2222.30	Метод спутниковых геодезических измерений (определений)	0.10	-
74	450.47	-2219.73	Метод спутниковых геодезических измерений (определений)	0.10	-
75	449.14	-2221.30	Метод спутниковых геодезических измерений (определений)	0.10	-
76	435.28	-2209.63	Метод спутниковых геодезических измерений (определений)	0.10	-
2. Сведения о характерных точках границ объекта					
Обозначение характерных точек границ	Координаты, м		Метод определения координат характерной точки	Средняя квадратическая погрешность положения характерной точки (Мг), м	Описание обозначения точки на местности (при наличии)
	X	Y			
1	2	3	4	5	6
77	436.56	-2208.00	Метод спутниковых геодезических измерений (определений)	0.10	-
78	433.41	-2205.53	Метод спутниковых геодезических измерений (определений)	0.10	-
79	432.24	-2207.04	Метод спутниковых геодезических измерений (определений)	0.10	-
80	419.44	-2196.03	Метод спутниковых геодезических измерений (определений)	0.10	-
81	420.91	-2194.14	Метод спутниковых геодезических измерений (определений)	0.10	-
82	417.75	-2191.68	Метод спутниковых геодезических измерений (определений)	0.10	-
83	416.38	-2193.44	Метод спутниковых геодезических измерений (определений)	0.10	-
84	400.27	-2179.88	Метод спутниковых геодезических измерений (определений)	0.10	-
85	401.73	-2178.00	Метод спутниковых геодезических измерений (определений)	0.10	-
86	398.57	-2175.55	Метод спутниковых геодезических измерений (определений)	0.10	-
87	397.19	-2177.32	Метод спутниковых геодезических измерений (определений)	0.10	-
88	388.59	-2170.22	Метод спутниковых геодезических измерений (определений)	0.10	-
89	390.18	-2168.27	Метод спутниковых геодезических измерений (определений)	0.10	-
2. Сведения о характерных точках границ объекта					
Обозначение характерных точек границ	Координаты, м		Метод определения координат характерной точки	Средняя квадратическая погрешность положения характерной точки (Мг), м	Описание обозначения точки на местности (при наличии)
	X	Y			
1	2	3	4	5	6
90	387.07	-2165.74	Метод спутниковых геодезических измерений (определений)	0.10	-
91	385.55	-2167.63	Метод спутниковых геодезических измерений (определений)	0.10	-
92	371.82	-2155.61	Метод спутниковых геодезических измерений (определений)	0.10	-
93	373.44	-2153.61	Метод спутниковых геодезических измерений (определений)	0.10	-
94	370.33	-2151.09	Метод спутниковых геодезических измерений (определений)	0.10	-
95	368.87	-2152.90	Метод спутниковых геодезических измерений (определений)	0.10	-
96	365.28	-2149.46	Метод спутниковых геодезических измерений (определений)	0.10	-
97	356.52	-2142.74	Метод спутниковых геодезических измерений (определений)	0.10	-
98	358.12	-2140.78	Метод спутниковых геодезических измерений (определений)	0.10	-
99	355.01	-2138.26	Метод спутниковых геодезических измерений (определений)	0.10	-
100	353.34	-2140.31	Метод спутниковых геодезических измерений (определений)	0.10	-
101	351.80	-2139.13	Метод спутниковых геодезических измерений (определений)	0.10	-
102	350.52	-2140.49	Метод спутниковых геодезических измерений (определений)	0.10	-

(Продолжение на стр. C23)

(Продолжение. Начало на стр. C21 – C23)

2. Сведения о характерных точках границ объекта					
Обозначение характерных точек границ	Координаты, м		Метод определения координат характерной точки	Средняя квадратическая погрешность положения характерной точки (М), м	Описание обозначения точки на местности (при наличии)
	X	Y			
1	2	3	4	5	6
220	-124.62	-1444.25	Метод спутниковых геодезических измерений (определений)	0.10	-
221	-119.10	-1460.65	Метод спутниковых геодезических измерений (определений)	0.10	-
222	-122.01	-1470.90	Метод спутниковых геодезических измерений (определений)	0.10	-
223	-111.05	-1492.86	Метод спутниковых геодезических измерений (определений)	0.10	-
224	-106.68	-1490.36	Метод спутниковых геодезических измерений (определений)	0.10	-
225	-82.42	-1533.68	Метод спутниковых геодезических измерений (определений)	0.10	-
226	-84.55	-1535.45	Метод спутниковых геодезических измерений (определений)	0.10	-
227	-59.09	-1569.23	Метод спутниковых геодезических измерений (определений)	0.10	-
228	-26.33	-1612.22	Метод спутниковых геодезических измерений (определений)	0.10	-
229	-24.26	-1610.71	Метод спутниковых геодезических измерений (определений)	0.10	-
230	-6.95	-1633.26	Метод спутниковых геодезических измерений (определений)	0.10	-
231	7.14	-1651.93	Метод спутниковых геодезических измерений (определений)	0.10	-
232	10.10	-1656.08	Метод спутниковых геодезических измерений (определений)	0.10	-

2. Сведения о характерных точках границ объекта					
Обозначение характерных точек границ	Координаты, м		Метод определения координат характерной точки	Средняя квадратическая погрешность положения характерной точки (М), м	Описание обозначения точки на местности (при наличии)
	X	Y			
1	2	3	4	5	6
233	4.63	-1682.08	Метод спутниковых геодезических измерений (определений)	0.10	-
234	23.75	-1752.32	Метод спутниковых геодезических измерений (определений)	0.10	-
235	33.87	-1800.21	Метод спутниковых геодезических измерений (определений)	0.10	-
236	10.90	-1819.58	Метод спутниковых геодезических измерений (определений)	0.10	-
237	-1.87	-1833.35	Метод спутниковых геодезических измерений (определений)	0.10	-
238	16.23	-1856.59	Метод спутниковых геодезических измерений (определений)	0.10	-
239	23.44	-1866.26	Метод спутниковых геодезических измерений (определений)	0.10	-
240	55.03	-1907.86	Метод спутниковых геодезических измерений (определений)	0.10	-
241	55.99	-1907.28	Метод спутниковых геодезических измерений (определений)	0.10	-
242	81.36	-1938.06	Метод спутниковых геодезических измерений (определений)	0.10	-
243	142.88	-1998.15	Метод спутниковых геодезических измерений (определений)	0.10	-
244	187.17	-2030.14	Метод спутниковых геодезических измерений (определений)	0.10	-
245	226.43	-2057.62	Метод спутниковых геодезических измерений (определений)	0.10	-

2. Сведения о характерных точках границ объекта					
Обозначение характерных точек границ	Координаты, м		Метод определения координат характерной точки	Средняя квадратическая погрешность положения характерной точки (М), м	Описание обозначения точки на местности (при наличии)
	X	Y			
1	2	3	4	5	6
246	282.12	-2101.18	Метод спутниковых геодезических измерений (определений)	0.10	-
247	325.69	-2137.45	Метод спутниковых геодезических измерений (определений)	0.10	-
248	324.13	-2139.09	Метод спутниковых геодезических измерений (определений)	0.10	-
249	328.60	-2143.37	Метод спутниковых геодезических измерений (определений)	0.10	-
250	330.29	-2141.75	Метод спутниковых геодезических измерений (определений)	0.10	-
251	332.42	-2143.92	Метод спутниковых геодезических измерений (определений)	0.10	-
252	322.59	-2152.83	Метод спутниковых геодезических измерений (определений)	0.10	-
253	340.18	-2172.27	Метод спутниковых геодезических измерений (определений)	0.10	-
254	356.56	-2157.43	Метод спутниковых геодезических измерений (определений)	0.10	-
255	349.19	-2148.98	Метод спутниковых геодезических измерений (определений)	0.10	-
256	352.95	-2145.04	Метод спутниковых геодезических измерений (определений)	0.10	-
257	362.59	-2152.42	Метод спутниковых геодезических измерений (определений)	0.10	-
258	367.70	-2157.32	Метод спутниковых геодезических измерений (определений)	0.10	-


2. Сведения о характерных точках границ объекта					
Обозначение характерных точек границ	Координаты, м		Метод определения координат характерной точки	Средняя квадратическая погрешность положения характерной точки (М), м	Описание обозначения точки на местности (при наличии)
	X	Y			
1	2	3	4	5	6
259	384.50	-2172.02	Метод спутниковых геодезических измерений (определений)	0.10	-
260	396.23	-2181.70	Метод спутниковых геодезических измерений (определений)	0.10	-
261	415.39	-2197.83	Метод спутниковых геодезических измерений (определений)	0.10	-
262	431.22	-2211.44	Метод спутниковых геодезических измерений (определений)	0.10	-
263	448.07	-2225.63	Метод спутниковых геодезических измерений (определений)	0.10	-
264	480.74	-2254.90	Метод спутниковых геодезических измерений (определений)	0.10	-
265	504.29	-2273.01	Метод спутниковых геодезических измерений (определений)	0.10	-
266	508.55	-2278.15	Метод спутниковых геодезических измерений (определений)	0.10	-
267	516.27	-2289.28	Метод спутниковых геодезических измерений (определений)	0.10	-
268	530.55	-2314.30	Метод спутниковых геодезических измерений (определений)	0.10	-
269	537.70	-2326.63	Метод спутниковых геодезических измерений (определений)	0.10	-
270	543.55	-2336.87	Метод спутниковых геодезических измерений (определений)	0.10	-
271	546.22	-2341.33	Метод спутниковых геодезических измерений (определений)	0.10	-

2. Сведения о характерных точках границ объекта					
Обозначение характерных точек границ	Координаты, м		Метод определения координат характерной точки	Средняя квадратическая погрешность положения характерной точки (М), м	Описание обозначения точки на местности (при наличии)
	X	Y			
1	2	3	4	5	6
272	543.45	-2342.88	Метод спутниковых геодезических измерений (определений)	0.10	-
273	551.30	-2356.40	Метод спутниковых геодезических измерений (определений)	0.10	-
274	554.06	-2354.79	Метод спутниковых геодезических измерений (определений)	0.10	-
275	558.22	-2361.99	Метод спутниковых геодезических измерений (определений)	0.10	-
276	565.72	-2374.17	Метод спутниковых геодезических измерений (определений)	0.10	-
277	578.39	-2396.49	Метод спутниковых геодезических измерений (определений)	0.10	-
278	585.68	-2409.53	Метод спутниковых геодезических измерений (определений)	0.10	-
279	599.96	-2436.41	Метод спутниковых геодезических измерений (определений)	0.10	-
280	601.05	-2438.39	Метод спутниковых геодезических измерений (определений)	0.10	-
281	598.64	-2439.79	Метод спутниковых геодезических измерений (определений)	0.10	-
282	611.51	-2460.83	Метод спутниковых геодезических измерений (определений)	0.10	-
283	621.41	-2476.39	Метод спутниковых геодезических измерений (определений)	0.10	-
284	638.83	-2507.17	Метод спутниковых геодезических измерений (определений)	0.10	-

2. Сведения о характерных точках границ объекта					
Обозначение характерных точек границ	Координаты, м		Метод определения координат характерной точки	Средняя квадратическая погрешность положения характерной точки (М), м	Описание обозначения точки на местности (при наличии)
	X	Y			
1	2	3	4	5	6
285	640.01	-2509.35	Метод спутниковых геодезических измерений (определений)	0.10	-
286	643.53	-2507.44	Метод спутниковых геодезических измерений (определений)	0.10	-
287	643.29	-2507.01	Метод спутниковых геодезических измерений (определений)	0.10	-
1	650.51	-2503.09	Метод спутниковых геодезических измерений (определений)	0.10	-


3. Сведения о характерных точках части (частей) границ объекта					
Обозначение характерных точек части границ	Координаты, м		Метод определения координат характерной точки	Средняя квадратическая погрешность положения характерной точки (М), м	Описание обозначения точки на местности (при наличии)
	X	Y			
1	2	3	4	5	6
-	-	-	-	-	-

Раздел 3							
Сведения о местоположении измененных (уточненных) границ объекта							
1. Система координат							
2. Сведения о характерных точках границ объекта							
Обозначение характерных точек границ	Существующие координаты, м		Измененные (уточненные) координаты, м		Метод определения координат характерной точки	Средняя квадратическая погрешность положения характерной точки (М), м	Описание обозначения точки на местности (при наличии)
	X	Y	X	Y			
1	2	3	4	5	6	7	8
-	-	-	-	-	-	-	-



(Окончание на стр. C25)

(Окончание. Начало на стр. С21 – С24)



Текстовое описание местоположения границ населенных пунктов, территориальных зон		
Прохождение границы		Описание прохождения границы
от точки	до точки	
1	2	3
-	-	-

**ДЕПАРТАМЕНТ УПРАВЛЕНИЯ
ИМУЩЕСТВОМ ИВАНОВСКОЙ ОБЛАСТИ
РАСПОРЯЖЕНИЕ**

от 16.11.2021

№ 299

г. Иваново

**Об установлении зоны с особыми условиями
использования территории**

В соответствии с Гражданским кодексом Российской Федерации, Земельным кодексом Российской Федерации, Федеральным законом от 13.07.2015 № 218-ФЗ "О государственной регистрации недвижимости", Федеральным законом от 24.07.2007 № 221-ФЗ "О кадастровой деятельности", Федеральным законом от 31.03.1999 № 69-ФЗ "О газоснабжении в Российской Федерации", Правилами охраны газораспределительных сетей, утвержденными постановлением Правительства Российской Федерации от 20.11.2000 № 878, Постановлением Правительства Российской Федерации от 31.12.2015 № 1532 "Об утверждении Правил предоставления документов, направляемых или предоставляемых в соответствии с частями 1, 3 – 13, 15, 15(1), 15.2 статьи 32 Федерального закона "О государственной регистрации недвижимости" в федеральный орган исполнительной власти (его территориальные органы), уполномоченный Правительством Российской Федерации на осуществление государственного кадастрового учета, государственной регистрации прав, ведение Единого государственного реестра недвижимости и предоставление сведений, содержащихся в Едином государственном реестре недвижимости", Положением о Департаменте управления имуществом Ивановской области, утвержденном постановле-

нием Правительства Ивановской области от 08.02.2013 № 31-п, на основании обращения Администрации Заволжского муниципального района Ивановской области от 15.10.2021 № 4366-ЗМР (зарегистрировано в Департаменте управления имуществом Ивановской области (далее – Департамент) 18.10.2021 за № ДУИ-2042-21):

1. Установить зону с особыми условиями использования территории (охранную зону газораспределительной сети) в отношении объекта: "Распределительные газопроводы с. Заречный, д. Мартыниха, д. Шерониha, д. Чеганово в Заволжском районе Ивановской области (1 этап – газификация с. Заречный)", назначение: "1.6. сооружения газохимического комплекса", протяженность 22747 м., кадастровый номер 37:04:000000:1270; местоположение: Ивановская область, р-н Заволжский (далее – Объект).
2. Границы зоны с особыми условиями использования территории устанавливаются на основании описания местоположения границ зоны с особыми условиями использования территории Объекта, выполненного кадастровым инженером Ким Н.Е. 02.06.2021 (прилагается).
3. На земельные участки в границах зоны с особыми условиями использования территории наложить ограничения (обременения), предусмотренные пунктами 14, 15, 16 Правил охраны газораспределительных сетей, утвержденных постановлением Правительства Российской Федерации от 20.11.2000 № 878.
4. Зона с особыми условиями использования территории устанавливается на период эксплуатации Объекта.
5. Обязанность Заволжского муниципального района Ивановской области в лице Администрации Заволжского муници-

пального района Ивановской области, (ИНН 3710002304; ОГРН 1023701592749; КПП 370301001; место нахождения юридического лица: 155412, Ивановская область, район Заволжский, город Заволжск, улица Мира, д. 7), являющегося правообладателем Объекта, по возмещению убытков лицам, указанным в статье 57.1 Земельного кодекса Российской Федерации, наступает со дня внесения сведений о зоне с особыми условиями использования территории Объекта в Единый государственный реестр недвижимости.

6. Кадастровому инженеру Ким Н.Е. в срок не более трёх рабочих дней с даты подписания настоящего распоряжения представить в Департамент описание местоположения границ зоны с особыми условиями использования территории в форме электронного документа, заверенного усиленной квалифицированной электронной подписью кадастрового инженера, оформленного в соответствии с требованиями законодательства Российской Федерации.

7. Отделу земельной политики не позднее пяти рабочих дней с даты подписания настоящего распоряжения направить настоящее распоряжение:

- в Администрацию Междуреченского сельского поселения Заволжского муниципального района Ивановской области;
 - в БУ "Ивановские газеты" для официального опубликования в информационном издании "Ивановская газета".
8. Настоящее распоряжение вступает в силу с даты официального опубликования.

Начальник Департамента

С.Ю. Рошин
(Продолжение на стр. С26)

(Продолжение. Начало на стр. С25)

Приложение к распоряжению Департамента управления
муниципальным имуществом Ивановской области от 16.11.2021 № 299

ОПИСАНИЕ МЕСТОПОЛОЖЕНИЯ ГРАНИЦ

Охранная зона газораспределительной сети: Распределительные газопроводы с. Заречный, д. Мартыновка,
д. Шерониха, д. Чесново в Заволжском районе Ивановской области (1 этап - газификация с. Заречный)

(наименование объекта местоположение границ, которого описано (далее - объект))

Раздел 1

Table with 3 columns: № п/п, Характеристики объекта, Описание характеристик. Row 1: Местоположение объекта, Российская Федерация, Ивановская область, р-н Заволжский. Row 2: Площадь объекта ± величина погрешности определения площади (Р ± Delta Р), 76358 кв.м ± 97 кв.м. Row 3: Иные характеристики объекта, Ограничения (обременения) предусмотренные пунктами 14.15.16 Протокол охранных газораспределительных сетей, утвержденных постановлением Правительства Российской Федерации от 20.11.2000 № 878.

Раздел 2

Table with 6 columns: Обозначение характерных точек границ, Координаты, м (X, Y), Метод определения координат характерной точки, Средняя квадратическая погрешность координат характерной точки (Мк), Описание обозначения точки на местности (при наличии). Rows 1-46 listing coordinates and methods for various points.

Table with 6 columns: № п/п, Координаты, м (X, Y), Метод определения координат характерной точки, Средняя квадратическая погрешность координат характерной точки (Мк), Описание обозначения точки на местности (при наличии). Rows 47-106 listing coordinates and methods for various points.

Table with 6 columns: № п/п, Координаты, м (X, Y), Метод определения координат характерной точки, Средняя квадратическая погрешность координат характерной точки (Мк), Описание обозначения точки на местности (при наличии). Rows 107-166 listing coordinates and methods for various points.

Table with 6 columns: № п/п, Координаты, м (X, Y), Метод определения координат характерной точки, Средняя квадратическая погрешность координат характерной точки (Мк), Описание обозначения точки на местности (при наличии). Rows 167-226 listing coordinates and methods for various points.

Table with 6 columns: № п/п, Координаты, м (X, Y), Метод определения координат характерной точки, Средняя квадратическая погрешность координат характерной точки (Мк), Описание обозначения точки на местности (при наличии). Rows 227-286 listing coordinates and methods for various points.

Table with 6 columns: № п/п, Координаты, м (X, Y), Метод определения координат характерной точки, Средняя квадратическая погрешность координат характерной точки (Мк), Описание обозначения точки на местности (при наличии). Rows 287-346 listing coordinates and methods for various points.

Table with 6 columns: № п/п, Координаты, м (X, Y), Метод определения координат характерной точки, Средняя квадратическая погрешность координат характерной точки (Мк), Описание обозначения точки на местности (при наличии). Rows 347-406 listing coordinates and methods for various points.

Table with 6 columns: № п/п, Координаты, м (X, Y), Метод определения координат характерной точки, Средняя квадратическая погрешность координат характерной точки (Мк), Описание обозначения точки на местности (при наличии). Rows 407-466 listing coordinates and methods for various points.

(Продолжение на стр. С27)

(Продолжение. Начало на стр. С25 – С26)

Сведения о местоположении границ объекта. Table with columns: number, coordinates, method, and status. Rows 467-526.

Сведения о местоположении границ объекта. Table with columns: number, coordinates, method, and status. Rows 527-586.

Сведения о местоположении границ объекта. Table with columns: number, coordinates, method, and status. Rows 587-646.

Сведения о местоположении границ объекта. Table with columns: number, coordinates, method, and status. Rows 647-706.

Сведения о местоположении границ объекта. Table with columns: number, coordinates, method, and status. Rows 707-766.

Сведения о местоположении границ объекта. Table with columns: number, coordinates, method, and status. Rows 767-826.

Сведения о местоположении границ объекта. Table with columns: number, coordinates, method, and status. Rows 827-886.

Сведения о местоположении границ объекта. Table with columns: number, coordinates, method, and status. Rows 887-946.

Сведения о местоположении границ объекта. Table with columns: number, coordinates, method, and status. Rows 947-1006.

(Продолжение на стр. С28)

(Продолжение. Начало на стр. С25 – С27)

Сведения о местоположении границ объекта. Table with columns: Object ID, X1, Y1, X2, Y2, Method, Accuracy, and Status. Rows 1007-1066.

Сведения о местоположении границ объекта. Table with columns: Object ID, X1, Y1, X2, Y2, Method, Accuracy, and Status. Rows 1067-1126.

Сведения о местоположении границ объекта. Table with columns: Object ID, X1, Y1, X2, Y2, Method, Accuracy, and Status. Rows 1127-1186.

Сведения о местоположении границ объекта. Table with columns: Object ID, X1, Y1, X2, Y2, Method, Accuracy, and Status. Rows 1187-1246.

Сведения о местоположении границ объекта. Table with columns: Object ID, X1, Y1, X2, Y2, Method, Accuracy, and Status. Rows 1247-1306.

Сведения о местоположении границ объекта. Table with columns: Object ID, X1, Y1, X2, Y2, Method, Accuracy, and Status. Rows 1307-1366.

Сведения о местоположении границ объекта. Table with columns: Object ID, X1, Y1, X2, Y2, Method, Accuracy, and Status. Rows 1367-1426.

Сведения о местоположении границ объекта. Table with columns: Object ID, X1, Y1, X2, Y2, Method, Accuracy, and Status. Rows 1427-1486.

Сведения о местоположении границ объекта. Table with columns: Object ID, X1, Y1, X2, Y2, Method, Accuracy, and Status. Rows 1487-1546.

(Продолжение на стр. С29)

(Продолжение. Начало на стр. С25 – С28)

Сведения о местоположении границ объекта				
1547	3487.56	3461.93	Аналитический метод	0,10
1548	3484.94	3458.03	Аналитический метод	0,10
1549	3488.26	3455.80	Аналитический метод	0,10
1550	3490.87	3459.68	Аналитический метод	0,10
1551	3524.72	3436.60	Аналитический метод	0,10
1552	3523.30	3434.46	Аналитический метод	0,10
1553	3516.75	3438.81	Аналитический метод	0,10
1554	3514.54	3435.47	Аналитический метод	0,10
1555	3521.09	3431.13	Аналитический метод	0,10
1556	3503.47	3406.60	Аналитический метод	0,10
1557	3492.24	3408.77	Аналитический метод	0,10
1558	3495.05	3403.45	Аналитический метод	0,10
1559	3501.26	3401.26	Аналитический метод	0,10
1560	3487.20	3380.09	Аналитический метод	0,10
1561	3429.57	3418.37	Аналитический метод	0,10
1562	3426.20	3411.38	Аналитический метод	0,10
1563	3416.02	3428.83	Аналитический метод	0,10
1564	3417.72	3424.63	Аналитический метод	0,10
1565	3410.75	3429.02	Аналитический метод	0,10
1566	3413.53	3434.21	Аналитический метод	0,10
1567	3410.02	3436.12	Аналитический метод	0,10
1568	3407.38	3431.27	Аналитический метод	0,10
1569	3396.82	3442.00	Аналитический метод	0,10
1570	3393.64	3446.54	Аналитический метод	0,10
1571	3390.25	3448.68	Аналитический метод	0,10
1572	3387.43	3444.22	Аналитический метод	0,10
1573	3362.88	3459.07	Аналитический метод	0,10
1574	3365.56	3461.59	Аналитический метод	0,10
1575	3362.12	3463.61	Аналитический метод	0,10
1576	3357.40	3457.72	Аналитический метод	0,10
1577	3387.00	3439.80	Аналитический метод	0,10
1578	3389.68	3438.04	Аналитический метод	0,10
1579	3384.03	3429.12	Аналитический метод	0,10
1580	3387.42	3426.98	Аналитический метод	0,10
1581	3393.03	3435.85	Аналитический метод	0,10
1582	3403.27	3429.17	Аналитический метод	0,10
1583	3406.44	3424.64	Аналитический метод	0,10
1584	3401.88	3414.81	Аналитический метод	0,10
1585	3403.83	3415.48	Аналитический метод	0,10
1586	3404.45	3423.65	Аналитический метод	0,10
1587	3406.61	3426.96	Аналитический метод	0,10
1588	3411.74	3422.93	Аналитический метод	0,10
1589	3411.74	3422.93	Аналитический метод	0,10
1590	3420.20	3412.63	Аналитический метод	0,10
1591	3416.56	3406.98	Аналитический метод	0,10
1592	3419.92	3404.81	Аналитический метод	0,10
1593	3423.51	3410.38	Аналитический метод	0,10
1594	3427.16	3407.81	Аналитический метод	0,10
1595	3431.00	3412.76	Аналитический метод	0,10
1596	3431.80	3418.75	Аналитический метод	0,10
1597	3448.21	3393.33	Аналитический метод	0,10
1598	3444.47	3389.33	Аналитический метод	0,10
1599	3447.40	3386.60	Аналитический метод	0,10
1600	3451.39	3390.89	Аналитический метод	0,10
1601	3455.14	3396.54	Аналитический метод	0,10
1602	3476.50	3382.36	Аналитический метод	0,10
1603	3472.67	3376.33	Аналитический метод	0,10
1604	3469.21	3372.06	Аналитический метод	0,10
1605	3472.30	3369.51	Аналитический метод	0,10
1606	3476.20	3374.24	Аналитический метод	0,10
1607	3479.84	3380.15	Аналитический метод	0,10
1608	3484.98	3376.75	Аналитический метод	0,10
1609	3477.17	3365.27	Аналитический метод	0,10
1610	3483.55	3361.50	Аналитический метод	0,10
1611	3448.08	3306.08	Аналитический метод	0,10
1612	3435.77	3314.27	Аналитический метод	0,10
1613	3439.84	3320.41	Аналитический метод	0,10
1614	3436.50	3322.62	Аналитический метод	0,10
1615	3423.41	3316.49	Аналитический метод	0,10
1616	3407.03	3333.38	Аналитический метод	0,10
1617	3410.51	3338.62	Аналитический метод	0,10
1618	3407.17	3340.83	Аналитический метод	0,10
1619	3403.70	3333.60	Аналитический метод	0,10
1620	3387.95	3346.07	Аналитический метод	0,10
1621	3391.97	3352.10	Аналитический метод	0,10
1622	3388.61	3356.42	Аналитический метод	0,10
1623	3384.62	3348.29	Аналитический метод	0,10
1624	3363.81	3362.13	Аналитический метод	0,10
1625	3367.60	3367.84	Аналитический метод	0,10
1626	3364.27	3370.05	Аналитический метод	0,10
1627	3366.47	3364.34	Аналитический метод	0,10
1628	3344.25	3371.14	Аналитический метод	0,10
1629	3347.86	3380.57	Аналитический метод	0,10
1630	3344.52	3382.78	Аналитический метод	0,10
1631	3340.91	3377.35	Аналитический метод	0,10
1632	3298.97	3405.34	Аналитический метод	0,10
1633	3271.37	3363.47	Аналитический метод	0,10
1634	3232.76	3338.68	Аналитический метод	0,10
1635	3249.31	3340.42	Аналитический метод	0,10
1636	3242.56	3333.56	Аналитический метод	0,10
1637	3219.97	3350.19	Аналитический метод	0,10
1638	3294.33	3463.35	Аналитический метод	0,10
1639	3272.99	3477.38	Аналитический метод	0,10
1640	3275.04	3480.33	Аналитический метод	0,10
1641	3266.72	3483.89	Аналитический метод	0,10
1642	3268.32	3488.54	Аналитический метод	0,10
1643	3264.89	3490.60	Аналитический метод	0,10
1644	3263.37	3488.07	Аналитический метод	0,10
1645	3236.16	3505.69	Аналитический метод	0,10
1646	3226.11	3512.44	Аналитический метод	0,10
1647	3228.04	3515.60	Аналитический метод	0,10
1648	3224.41	3517.63	Аналитический метод	0,10
1649	3222.78	3514.67	Аналитический метод	0,10
1650	3210.75	3523.71	Аналитический метод	0,10
1651	3208.03	3524.56	Аналитический метод	0,10
1652	3210.03	3527.11	Аналитический метод	0,10
1653	3206.89	3529.58	Аналитический метод	0,10
1654	3204.70	3534.54	Аналитический метод	0,10
1655	3166.79	3551.89	Аналитический метод	0,10
1656	3168.70	3553.24	Аналитический метод	0,10
1657	3163.23	3557.23	Аналитический метод	0,10
1658	3163.46	3554.12	Аналитический метод	0,10
1659	3135.55	3572.95	Аналитический метод	0,10
1660	3128.82	3580.09	Аналитический метод	0,10
1661	3126.47	3587.22	Аналитический метод	0,10
1662	3106.21	3638.15	Аналитический метод	0,10
1663	3126.14	3661.77	Аналитический метод	0,10
1664	3128.97	3659.56	Аналитический метод	0,10
1665	3121.44	3662.72	Аналитический метод	0,10
1666	3123.56	3667.35	Аналитический метод	0,10
1667	3204.16	3642.16	Аналитический метод	0,10
1668	3153.90	3641.13	Аналитический метод	0,10
1669	3119.37	3578.84	Аналитический метод	0,10
1670	3133.33	3569.63	Аналитический метод	0,10
1671	3208.51	3519.39	Аналитический метод	0,10
1672	3231.96	3502.35	Аналитический метод	0,10
1673	3268.48	3476.33	Аналитический метод	0,10
1674	3267.47	3476.27	Аналитический метод	0,10
1675	3288.78	3462.25	Аналитический метод	0,10
1676	3255.92	3412.27	Аналитический метод	0,10
1677	3206.12	3445.81	Аналитический метод	0,10
1678	3208.85	3449.85	Аналитический метод	0,10
1679	3118.94	3511.51	Аналитический метод	0,10
1680	3081.23	3462.91	Аналитический метод	0,10
1681	3074.64	3467.94	Аналитический метод	0,10
1682	3072.21	3464.76	Аналитический метод	0,10
1683	3078.76	3459.77	Аналитический метод	0,10
1684	3069.88	3448.52	Аналитический метод	0,10
1685	3065.20	3445.53	Аналитический метод	0,10
1686	3061.94	3448.16	Аналитический метод	0,10
1687	3070.82	3443.10	Аналитический метод	0,10
1688	3078.30	3452.70	Аналитический метод	0,10
1689	3084.86	3447.61	Аналитический метод	0,10
1690	3087.31	3450.77	Аналитический метод	0,10
1691	3080.77	3455.85	Аналитический метод	0,10
1692	3091.68	3469.85	Аналитический метод	0,10
1693	3097.87	3465.37	Аналитический метод	0,10
1694	3099.91	3468.53	Аналитический метод	0,10
1695	3094.13	3473.01	Аналитический метод	0,10
1696	3119.75	3505.96	Аналитический метод	0,10
1697	3201.27	3448.76	Аналитический метод	0,10
1698	3200.62	3444.76	Аналитический метод	0,10
1699	3232.75	3408.91	Аналитический метод	0,10
1700	3240.54	3403.80	Аналитический метод	0,10
1701	3245.18	3407.37	Аналитический метод	0,10
1702	3242.99	3404.02	Аналитический метод	0,10
1703	3248.37	3400.49	Аналитический метод	0,10
1704	3228.16	3360.45	Аналитический метод	0,10
1705	3217.57	3366.28	Аналитический метод	0,10
1706	3214.64	3359.87	Аналитический метод	0,10
1707	3210.92	3357.11	Аналитический метод	0,10
1708	3210.96	3344.49	Аналитический метод	0,10
1709	3206.65	3347.32	Аналитический метод	0,10
1710	3204.46	3343.98	Аналитический метод	0,10
1711	3208.62	3341.24	Аналитический метод	0,10
1712	3189.56	3314.78	Аналитический метод	0,10
1713	3186.06	3317.21	Аналитический метод	0,10
1714	3183.78	3313.92	Аналитический метод	0,10
1715	3187.22	3311.53	Аналитический метод	0,10
1716	3162.46	3277.11	Аналитический метод	0,10
1717	3173.84	3268.88	Аналитический метод	0,10
1718	3165.87	3261.85	Аналитический метод	0,10
1719	3161.64	3261.97	Аналитический метод	0,10
1720	3116.76	3208.91	Аналитический метод	0,10
1721	3022.19	3053.60	Аналитический метод	0,10
1722	3016.88	3047.68	Аналитический метод	0,10
1723	3015.45	3048.66	Аналитический метод	0,10
1724	2989.89	3079.29	Аналитический метод	0,10
1725	2992.63	3083.84	Аналитический метод	0,10
1726	2988.31	3088.30	Аналитический метод	0,10

Сведения о местоположении границ объекта				
1727	2989.84	3090.09	Аналитический метод	0,10
1728	2986.80	3092.69	Аналитический метод	0,10
1729	2965.23	3090.85	Аналитический метод	0,10
1730	2963.91	3108.81	Аналитический метод	0,10
1731	2964.16	3109.59	Аналитический метод	0,10
1732	2961.07	3112.14	Аналитический метод	0,10
1733	2960.43	3111.36	Аналитический метод	0,10
1734	2921.49	3143.56	Аналитический метод	0,10
1735	2887.16	3169.24	Аналитический метод	0,10
1736	2872.11	3177.93	Аналитический метод	0,10
1737	2871.64	3178.55	Аналитический метод	0,10
1738	2874.59	3181.15	Аналитический метод	0,10
1739	2874.01	3180.46	Аналитический метод	0,10
1740	2848.24	3200.54	Аналитический метод	0,10
1741	2804.16	3140.67	Аналитический метод	0,10
1742	2807.16	3138.46	Аналитический метод	0,10
1743	2809.20	3141.56	Аналитический метод	0,10
1744	2848.93	3194.86	Аналитический метод	0,10
1745	2873.23	3176.01	Аналитический метод	0,10
1746	2884.66	3166.12	Аналитический метод	0,10
1747	2919.01	3140.42	Аналитический метод	0,10
1748	2988.02	3083.35	Аналитический метод	0,10
1749	2984.55	3079.14	Аналитический метод	0,10
1750	3012.73	3081.68	Аналитический метод	0,10
1751	3014.65	3044.36	Аналитический метод	0,10
1752	2997.77	3019.29	Аналитический метод	0,10
1753	2985.86	3027.44	Аналитический метод	0,10
1754	2983.60	3024.14	Аналитический метод	0,10
1755	2995.54	3015.96	Аналитический метод	0,10
1756	2996.97	3003.24	Аналитический метод	0,10
1757	2979.13	3008.32	Аналитический метод	0,10
1758				

(Продолжение. Начало на стр. С25 – С29)

Сведения о местоположении границ объекта. Table with columns: Object ID, X, Y, Method, Accuracy, etc. Rows 2083-2144.

Сведения о местоположении границ объекта. Table with columns: Object ID, X, Y, Method, Accuracy, etc. Rows 2145-2202.

Сведения о местоположении границ объекта. Table with columns: Object ID, X, Y, Method, Accuracy, etc. Rows 2203-2262.

Сведения о местоположении границ объекта. Table with columns: Object ID, X, Y, Method, Accuracy, etc. Rows 2263-2320.

Сведения о местоположении границ объекта. Table with columns: Object ID, X, Y, Method, Accuracy, etc. Rows 2321-2378.

Сведения о местоположении границ объекта. Table with columns: Object ID, X, Y, Method, Accuracy, etc. Rows 2379-2436.

Сведения о местоположении границ объекта. Table with columns: Object ID, X, Y, Method, Accuracy, etc. Rows 2437-2494.

Сведения о местоположении границ объекта. Table with columns: Object ID, X, Y, Method, Accuracy, etc. Rows 2495-2552.

Сведения о местоположении границ объекта. Table with columns: Object ID, X, Y, Method, Accuracy, etc. Rows 2553-2610.

(Продолжение на стр. С31)

(Продолжение. Начало на стр. С25 – С30)

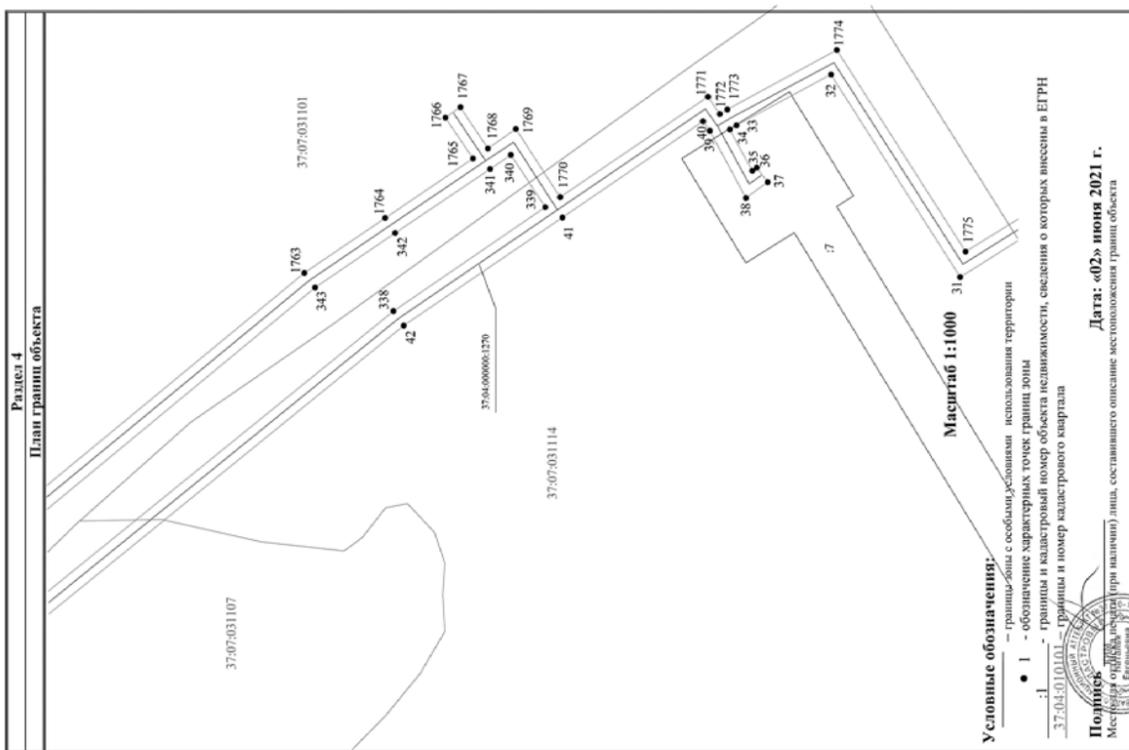
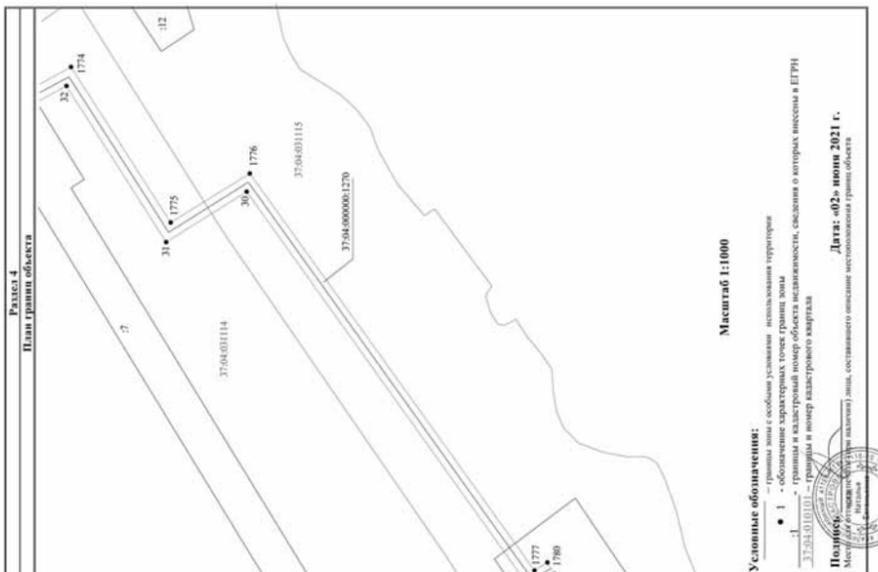
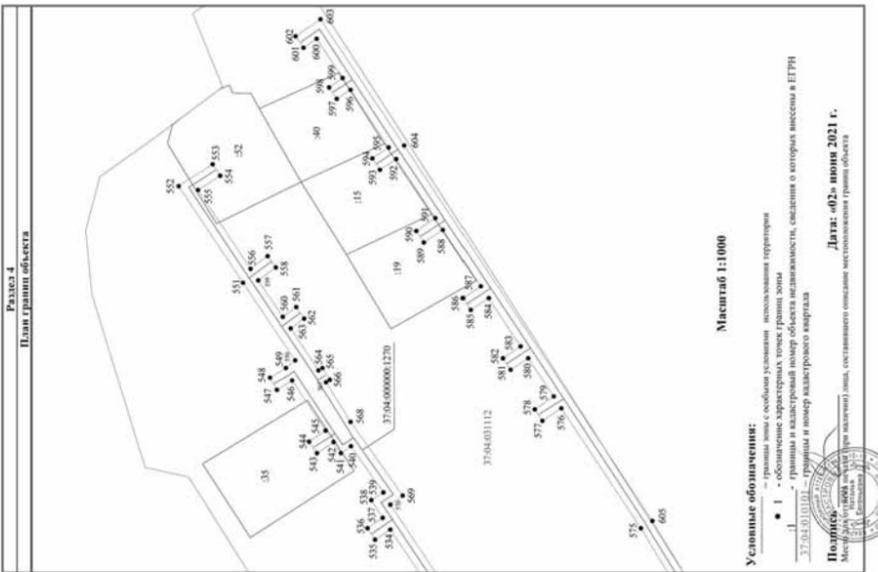
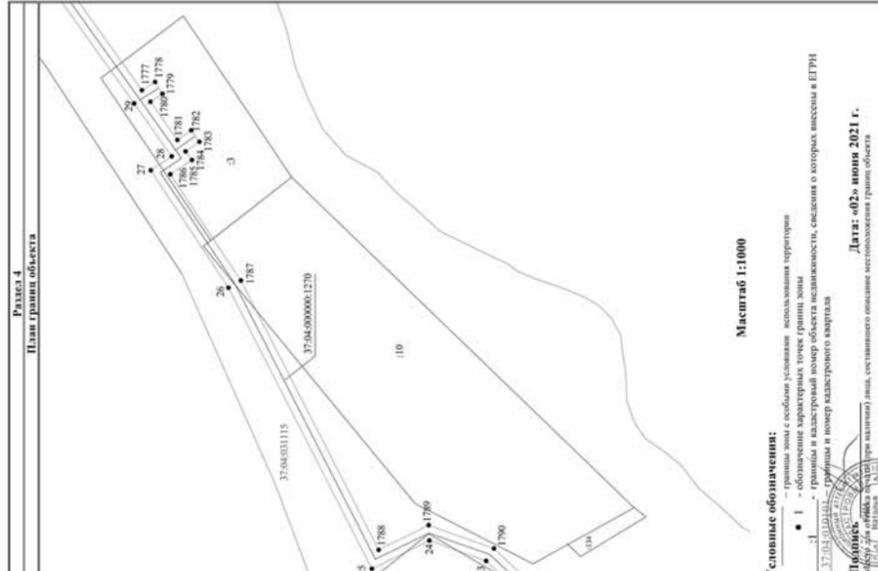
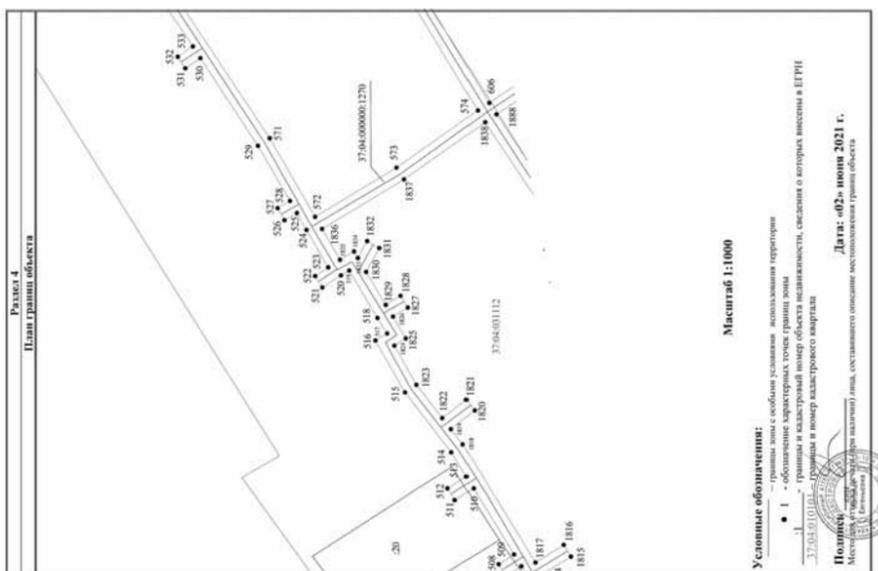
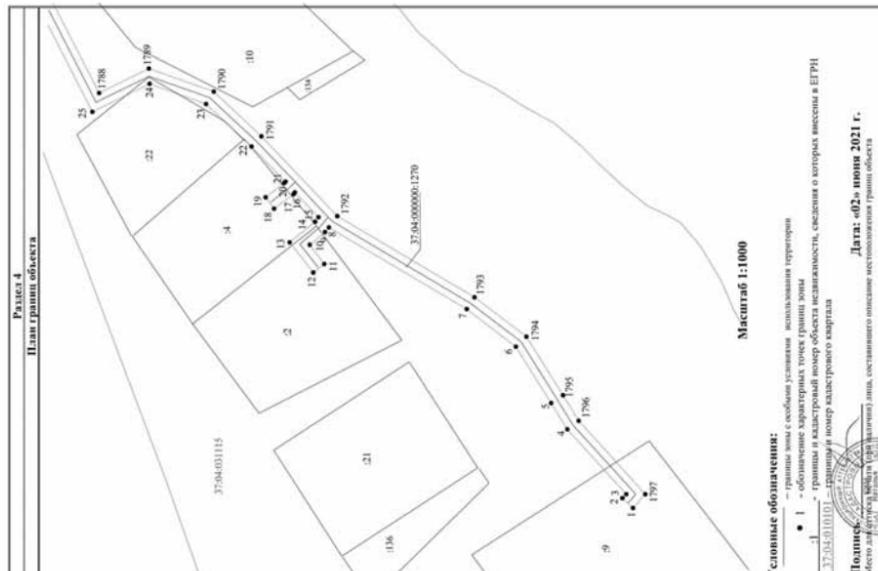
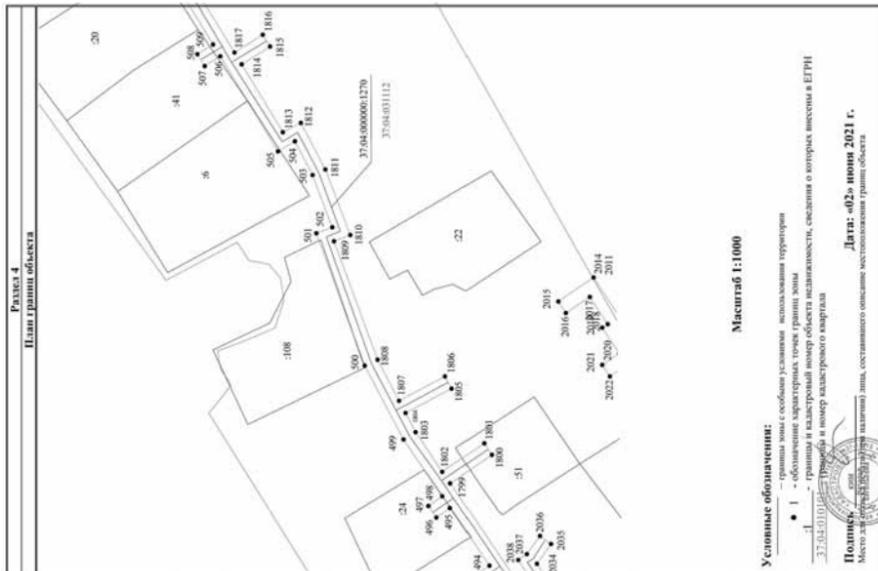
Сведения о местоположении границ объекта					
2617	3676.90	3918.83	Аналитический метод	0,10	-
2618	3680.11	3925.12	Аналитический метод	0,10	-
2619	3637.86	3936.47	Аналитический метод	0,10	-
2620	3654.69	3930.27	Аналитический метод	0,10	-
2621	3651.13	3932.10	Аналитический метод	0,10	-
2622	3654.29	3938.29	Аналитический метод	0,10	-
2623	3637.20	3947.02	Аналитический метод	0,10	-
2624	3634.29	3941.31	Аналитический метод	0,10	-
2625	3630.73	3943.14	Аналитический метод	0,10	-
2626	3633.64	3948.49	Аналитический метод	0,10	-
2627	3628.28	3951.56	Аналитический метод	0,10	-
2628	3617.52	3962.47	Аналитический метод	0,10	-
2629	3605.77	3968.57	Аналитический метод	0,10	-
2630	3597.03	3953.34	Аналитический метод	0,10	-
2631	3602.59	3950.06	Аналитический метод	0,10	-
2632	3601.07	3946.33	Аналитический метод	0,10	-
2633	3595.11	3948.81	Аналитический метод	0,10	-
2634	3577.80	3913.60	Аналитический метод	0,10	-
2635	3584.06	3912.59	Аналитический метод	0,10	-
2636	3582.32	3908.98	Аналитический метод	0,10	-
2637	3576.00	3912.03	Аналитический метод	0,10	-
2638	3569.68	3898.92	Аналитический метод	0,10	-
2639	3627.91	3872.12	Аналитический метод	0,10	-
2640	3624.94	3876.21	Аналитический метод	0,10	-
2641	3605.22	3883.98	Аналитический метод	0,10	-
2642	3610.16	3893.76	Аналитический метод	0,10	-
2643	3613.74	3893.98	Аналитический метод	0,10	-
2644	3610.65	3887.73	Аналитический метод	0,10	-
2645	3626.71	3879.80	Аналитический метод	0,10	-
2646	3629.84	3886.13	Аналитический метод	0,10	-
2647	3633.43	3884.33	Аналитический метод	0,10	-
2648	3626.49	3870.32	Аналитический метод	0,10	-
2649	3685.85	3840.42	Аналитический метод	0,10	-
2650	3681.89	3832.36	Аналитический метод	0,10	-
2651	3678.31	3834.13	Аналитический метод	0,10	-
2652	3680.54	3838.64	Аналитический метод	0,10	-
2653	3674.51	3841.67	Аналитический метод	0,10	-
2654	3672.35	3837.40	Аналитический метод	0,10	-
2655	3668.78	3839.21	Аналитический метод	0,10	-
2656	3670.94	3843.47	Аналитический метод	0,10	-
2657	3648.35	3854.84	Аналитический метод	0,10	-
2658	3646.86	3850.26	Аналитический метод	0,10	-
2659	3643.06	3851.50	Аналитический метод	0,10	-
2660	3644.70	3856.68	Аналитический метод	0,10	-
2661	3638.00	3860.06	Аналитический метод	0,10	-
2662	3637.04	3855.78	Аналитический метод	0,10	-
2663	3633.13	3856.66	Аналитический метод	0,10	-
2664	3634.27	3861.94	Аналитический метод	0,10	-
2665	3611.40	3872.42	Аналитический метод	0,10	-
2666	3609.04	3868.71	Аналитический метод	0,10	-
2667	3605.46	3870.50	Аналитический метод	0,10	-
2668	3607.82	3873.20	Аналитический метод	0,10	-
2669	3567.94	3893.32	Аналитический метод	0,10	-
2670	3566.27	3891.87	Аналитический метод	0,10	-
2671	3572.74	3888.76	Аналитический метод	0,10	-
2672	3571.00	3883.13	Аналитический метод	0,10	-
2673	3564.53	3888.27	Аналитический метод	0,10	-
2674	3557.48	3871.65	Аналитический метод	0,10	-
2675	3563.82	3870.42	Аналитический метод	0,10	-
2676	3562.03	3866.84	Аналитический метод	0,10	-

Сведения о местоположении границ объекта					
2677	3557.03	3869.36	Аналитический метод	0,10	-
2678	3553.42	3869.42	Аналитический метод	0,10	-
2679	3546.88	3850.40	Аналитический метод	0,10	-
2680	3553.09	3847.36	Аналитический метод	0,10	-
2681	3551.47	3843.70	Аналитический метод	0,10	-
2682	3544.50	3846.80	Аналитический метод	0,10	-
2683	3538.74	3844.86	Аналитический метод	0,10	-
2684	3545.91	3831.40	Аналитический метод	0,10	-
2685	3544.12	3827.70	Аналитический метод	0,10	-
2686	3536.90	3831.23	Аналитический метод	0,10	-
2687	3531.76	3820.42	Аналитический метод	0,10	-
2688	3571.78	3801.08	Аналитический метод	0,10	-
2689	3574.42	3806.32	Аналитический метод	0,10	-
2690	3577.99	3804.51	Аналитический метод	0,10	-
2691	3573.38	3799.34	Аналитический метод	0,10	-
2692	3593.31	3789.69	Аналитический метод	0,10	-
2693	3597.83	3794.88	Аналитический метод	0,10	-
2694	3601.43	3793.13	Аналитический метод	0,10	-
2695	3598.91	3787.95	Аналитический метод	0,10	-
2696	3609.48	3782.84	Аналитический метод	0,10	-
2697	3612.03	3788.13	Аналитический метод	0,10	-
2698	3615.64	3786.30	Аналитический метод	0,10	-
2699	3613.08	3781.10	Аналитический метод	0,10	-
2700	3626.09	3774.81	Аналитический метод	0,10	-
2701	3628.67	3780.13	Аналитический метод	0,10	-
2702	3632.27	3778.38	Аналитический метод	0,10	-
2703	3629.69	3773.07	Аналитический метод	0,10	-
2704	3644.73	3766.27	Аналитический метод	0,10	-
2705	3646.24	3771.49	Аналитический метод	0,10	-
2706	3649.86	3769.75	Аналитический метод	0,10	-
2707	3643.47	3760.91	Аналитический метод	0,10	-
2708	3577.17	3794.03	Аналитический метод	0,10	-
2709	3574.69	3789.33	Аналитический метод	0,10	-
2710	3643.80	3752.95	Аналитический метод	0,10	-
2711	3642.26	3745.77	Аналитический метод	0,10	-
2712	3638.70	3747.58	Аналитический метод	0,10	-
2713	3640.54	3751.20	Аналитический метод	0,10	-
2714	3627.89	3757.66	Аналитический метод	0,10	-
2715	3625.99	3753.94	Аналитический метод	0,10	-
2716	3622.43	3755.77	Аналитический метод	0,10	-
2717	3624.32	3759.49	Аналитический метод	0,10	-
2718	3614.12	3764.70	Аналитический метод	0,10	-
2719	3612.03	3760.64	Аналитический метод	0,10	-
2720	3608.49	3762.45	Аналитический метод	0,10	-
2721	3610.56	3766.52	Аналитический метод	0,10	-
2722	3587.76	3778.16	Аналитический метод	0,10	-
2723	3583.52	3773.70	Аналитический метод	0,10	-
2724	3581.96	3775.61	Аналитический метод	0,10	-
2725	3584.19	3779.90	Аналитический метод	0,10	-
2726	3569.56	3787.48	Аналитический метод	0,10	-
2727	3567.25	3783.04	Аналитический метод	0,10	-
2728	3563.70	3784.89	Аналитический метод	0,10	-
2729	3568.95	3795.14	Аналитический метод	0,10	-
2730	3572.29	3793.37	Аналитический метод	0,10	-
2731	3575.57	3795.77	Аналитический метод	0,10	-
2732	3580.27	3816.82	Аналитический метод	0,10	-
2733	3523.07	3802.43	Аналитический метод	0,10	-
2734	3536.84	3793.79	Аналитический метод	0,10	-
2735	3535.10	3792.18	Аналитический метод	0,10	-
2736	3521.32	3798.83	Аналитический метод	0,10	-

Сведения о местоположении границ объекта					
2737	3513.61	3786.97	Аналитический метод	0,10	-
2738	3518.12	3783.91	Аналитический метод	0,10	-
2739	3521.40	3779.36	Аналитический метод	0,10	-
2740	3517.84	3777.55	Аналитический метод	0,10	-
2741	3515.18	3782.77	Аналитический метод	0,10	-
2742	3513.87	3783.37	Аналитический метод	0,10	-
2743	3503.10	3761.01	Аналитический метод	0,10	-
2744	3509.80	3757.77	Аналитический метод	0,10	-
2745	3508.05	3754.17	Аналитический метод	0,10	-
2746	3501.36	3757.41	Аналитический метод	0,10	-
2747	3494.22	3742.60	Аналитический метод	0,10	-
2748	3500.71	3739.48	Аналитический метод	0,10	-
2749	3498.98	3735.87	Аналитический метод	0,10	-
2750	3492.48	3738.00	Аналитический метод	0,10	-
2751	3477.24	3708.92	Аналитический метод	0,10	-
2752	3479.60	3707.85	Аналитический метод	0,10	-
2753	3484.64	3704.99	Аналитический метод	0,10	-
2754	3482.67	3701.51	Аналитический метод	0,10	-
2755	3477.66	3704.34	Аналитический метод	0,10	-
2756	3475.40	3703.39	Аналитический метод	0,10	-
2757	3465.20	3689.61	Аналитический метод	0,10	-
2758	3473.33	3685.39	Аналитический метод	0,10	-
2759	3473.53	3681.83	Аналитический метод	0,10	-
2760	3463.35	3686.06	Аналитический метод	0,10	-
2761	3457.83	3671.59	Аналитический метод	0,10	-
2762	3466.11	3667.30	Аналитический метод	0,10	-
2763	3464.26	3665.74	Аналитический метод	0,10	-
2764	3453.98	3665.04	Аналитический метод	0,10	-
2765	3448.39	3653.44	Аналитический метод	0,10	-
2766	3457.14	3648.89	Аналитический метод	0,10	-
2767	3455.29	3645.34	Аналитический метод	0,10	-
2768	3446.54	3649.89	Аналитический метод	0,10	-
2769	3441.26	3639.73	Аналитический метод	0,10	-
2770	3485.52	3617.12	Аналитический метод	0,10	-
2771	3488.94	3623.90	Аналитический метод	0,10	-
2772	3494.45	3621.41	Аналитический метод	0,10	-
2773	3496.62	3627.35	Аналитический метод	0,10	-
2774	3506.39	3626.02	Аналитический метод	0,10	-
2775	3498.46	3620.53	Аналитический метод	0,10	-
2776	3498.07	3619.71	Аналитический метод	0,10	-
2777	3504.80	3616.53	Аналитический метод	0,10	-
2778	3507.33	3627.98	Аналитический метод	0,10	-
2779	3510.96	3620.29	Аналитический метод	0,10	-
2780	3506.66	3611.20	Аналитический метод	0,10	-
2781	3490.77	3618.72	Аналитический метод	0,10	-
2782	3489.08	3615.29	Аналитический метод	0,10	-
2783	3527.17	3593.83	Аналитический метод	0,10	-
2784	3541.92	3588.33	Аналитический метод	0,10	-
2785	3544.35	3593.03	Аналитический метод	0,10	-
2786	3524.04	3603.16	Аналитический метод	0,10	-
2787	3528.25	3611.47	Аналитический метод	0,10	-
2788	3531.83	3609.68	Аналитический метод	0,10	-
2789	3529.46	3604.93	Аналитический метод	0,10	-
2790	3544.56	3597.40	Аналитический метод	0,10	-
2791	3548.11	3603.18	Аналитический метод	0,10	-
2792	3551.34	3599.79	Аналитический метод	0,10	-
2793	3548.19	3593.57	Аналитический метод	0,10	-
2794	3549.73	3594.75	Аналитический метод	0,10	-
2795	3545.49	3586.51	Аналитический метод	0,10	-
2796	3553.74	3582.80	Аналитический метод	0,10	-

Сведения о местоположении границ объекта					
2797	3558.09	3590.87	Аналитический метод	0,10	-
2798	3561.22	3593.67	Аналитический метод	0,10	-
2799	3564.57	3593.48	Аналитический метод	0,10	-
2800	3561.44	3588.68	Аналитический метод	0,10	-
2801	3557.31	3580.48	Аналитический метод	0,10	-
2802	3586.66	3563.49	Аналитический метод	0,10	-
2803	3596.49	3563.65	Аналитический метод	0,10	-
2493	3605.22	3557.82	Аналитический метод	0,10	-

(Окончание. Начало на стр. С25 – С35)



ДЕПАРТАМЕНТ УПРАВЛЕНИЯ
ИМУЩЕСТВОМ ИВАНОВСКОЙ ОБЛАСТИ
РАСПОРЯЖЕНИЕ

от 18.11.2021

№ 303

г. Иваново

Об установлении зоны с особыми условиями
использования территории

В соответствии с Гражданским кодексом Российской Федерации, Земельным кодексом Российской Федерации, Федеральным законом от 13.07.2015 № 218-ФЗ "О государственной регистрации недвижимости", Федеральным законом от 24.07.2007 № 221-ФЗ "О кадастровой деятельности", Федеральным законом от 31.03.1999 № 69-ФЗ "О газоснабжении в Российской Федерации", Правилами охраны газораспределительных сетей, утвержденными постановлением Правительства Российской Федерации от 20.11.2000 № 878, Постановлением Правительства Российской Федерации от 31.12.2015 № 1532 "Об утверждении Правил предоставления документов, направляемых или предоставляемых в соответствии с частями 1, 3 - 13, 15, 15(1), 15.2 статьи 32 Федерального закона "О государственной регистрации недвижимости" в федеральный орган исполнительной власти (его территориальные органы), уполномоченный Правительством Российской Федерации на осуществление государственного кадастрового учета, государственной регистрации прав, ведение Единого государственного реестра недвижимости и предоставление сведений, содержащихся в Едином государственном реестре недвижимости", Положением о Департаменте управления имуществом Ивановской области, утвержденном постановлением Правительства Ивановской области от 08.02.2013 № 31-п, на основании обращения Администрации Ивановского муниципального района Ивановской области от 18.10.2021 № 724-МИ (зарегистрировано в Департаменте управления имуществом Ивановской области (далее - Департамент) 21.10.2021 за № ДУИ-3230-21):

1. Установить зону с особыми условиями использования территории (охранную зону газораспределительной сети) в отношении объекта: "газификация д. Зыбиха Ивановского района Ивановской области", назначение: "сооружения трубопроводного транспорта", протяженность 1474 м., кадастровый номер 37:05:00000:1211; местоположение: Российская Федерация, Ивановская область, р-н Ивановский, д. Зыбиха (далее - Объект).

2. Границы зоны с особыми условиями использования территории устанавливаются на основании описания местоположения границ зоны с особыми условиями использования территории Объекта, выполненного кадастровым инженером Медведевой И.В. 21.09.2021 (прилагается).

3. На земельные участки в границах зоны с особыми условиями использования территории наложить ограничения (обременения), предусмотренные пунктами 14, 15, 16 Правил охраны газораспределительных сетей, утвержденных постановлением Правительства Российской Федерации от 20.11.2000 № 878.

4. Зона с особыми условиями использования территории устанавливается на период эксплуатации Объекта.

5. Обязанность Ивановского муниципального района Ивановской области в лице Администрации Ивановского муниципального района Ивановской области, (ИНН 3711006213; ОГРН 1023701509754; КПП 371101001; место нахождения юридического лица: 153520, Ивановская область, район Ивановский, село Ново-Талицы, ул. Новинская, д. 2), являющегося правообладателем Объекта, по возмещению убытков лицам, указанным в статье 57.1 Земельного кодекса Российской Федерации, наступает со дня внесения сведений о зоне с особыми условиями использования территории Объекта в Единый государственный реестр недвижимости.

6. Кадастровому инженеру Медведевой И.В. в срок не более трех рабочих дней с даты подписания настоящего распоряжения направить в Департамент описание местоположения границ зоны с особыми условиями использования территории в форме электронного документа, заверенного усиленной квалифицированной электронной подписью кадастрового инженера, оформленного в соответствии с требованиями законодательства Российской Федерации.

7. Отделу земельной политики не позднее пяти рабочих дней с даты подписания настоящего распоряжения направить настоящее распоряжение: - в Администрацию Новоталицкого сельского поселения Ивановского муниципального района Ивановской области; - в БУ "Ивановские газеты" для официального опубликования в информационном издании "Ивановская газета".

8. Настоящее распоряжение вступает в силу с даты официального опубликования.

Начальник Департамента

С.Ю. Рошин

Приложение к распоряжению Департамента управления имуществом Ивановской области от 18.11.2021 № 303

ОПИСАНИЕ МЕСТОПОЛОЖЕНИЯ ГРАНИЦ
Охранная зона объекта "газификация д. Зыбиха Ивановского района Ивановской области"
Раздел 1
Сведения об объекте

Раздел 2
Сведения о местоположении границ объекта

3. Сведения о характерных точках части (частей) границы объекта

3. Сведения о характерных точках части (частей) границы объекта

3. Сведения о характерных точках части (частей) границы объекта

3. Сведения о характерных точках части (частей) границы объекта

3. Сведения о характерных точках части (частей) границы объекта

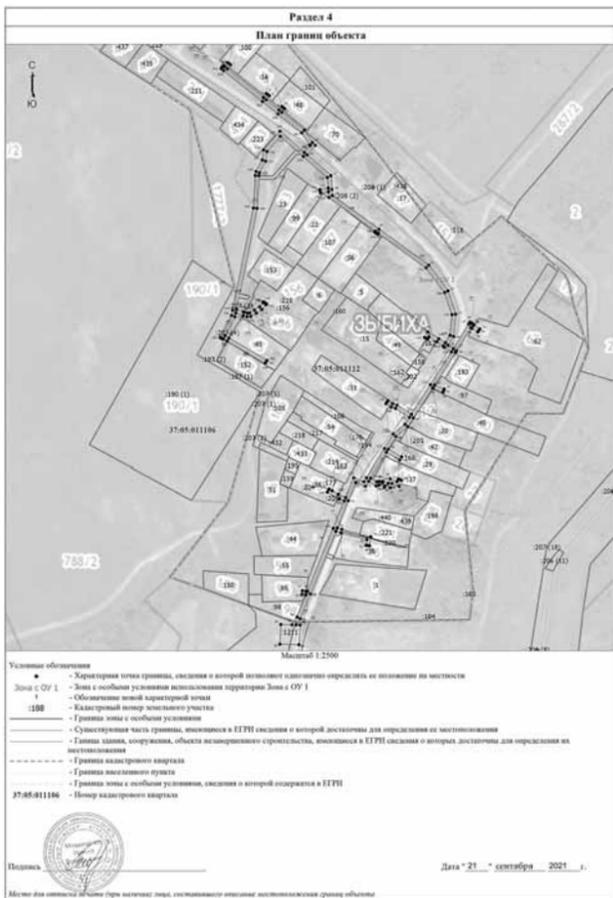
3. Сведения о характерных точках части (частей) границы объекта

3. Сведения о характерных точках части (частей) границы объекта

(Окончание на стр. С38)

(Окончание. Начало на стр. С37)

3. Сведения о характерных точках части (частей) границы объекта					
Обозначение характерных точек части границы	Координаты, м		Метод определения координат характерной точки	Средняя квадратическая погрешность положения характерной точки (Мп), м	Описание обозначения точки на местности (при наличии)
	X	Y			
173	310083.48	201708.35	Аналитический метод	0.1	-
174	310079.62	201702.22	Аналитический метод	0.1	-
175	310075.97	201696.21	Аналитический метод	0.1	-
176	310075.70	201692.08	Аналитический метод	0.1	-
177	310076.90	201688.04	Аналитический метод	0.1	-
178	310079.80	201679.85	Аналитический метод	0.1	-
179	310075.72	201678.99	Аналитический метод	0.1	-
180	310055.07	201668.31	Аналитический метод	0.1	-
181	310052.56	201672.52	Аналитический метод	0.1	-
182	310028.19	201713.88	Аналитический метод	0.1	-
183	310026.47	201712.86	Аналитический метод	0.1	-
184	310024.74	201711.85	Аналитический метод	0.1	-
185	310049.12	201670.48	Аналитический метод	0.1	-
186	310051.56	201666.37	Аналитический метод	0.1	-
187	310051.38	201666.26	Аналитический метод	0.1	-
188	310052.31	201664.49	Аналитический метод	0.1	-
189	310053.24	201662.72	Аналитический метод	0.1	-
190	310077.08	201675.19	Аналитический метод	0.1	-
191	310082.86	201676.41	Аналитический метод	0.1	-
192	310194.17	201698.98	Аналитический метод	0.1	-
193	310229.66	201701.01	Аналитический метод	0.1	-
194	310233.95	201701.76	Аналитический метод	0.1	-
195	310246.45	201708.54	Аналитический метод	0.1	-
196	310257.43	201710.07	Аналитический метод	0.1	-
197	310277.90	201727.98	Аналитический метод	0.1	-
198	310254.70	201754.52	Аналитический метод	0.1	-



Текстовое описание местоположения границ населенных пунктов, территориальных зон, особо охраняемых природных территорий, зон с особыми условиями использования территорий		
Прохождение границы		Описание прохождения границы
от точки	до точки	
1	2	3
37	38	-
38	39	-
39	40	-
40	41	-
41	42	-
42	43	-
43	44	-
44	45	-
45	46	-
46	47	-
47	48	-
48	49	-
49	50	-
50	51	-
51	52	-
52	53	-
53	54	-
54	55	-
55	56	-
56	57	-
57	58	-
58	59	-
59	60	-
60	61	-
61	62	-
62	63	-
63	64	-
64	65	-
65	66	-
66	67	-
67	68	-
68	69	-
69	70	-
70	71	-
71	72	-
72	73	-

Текстовое описание местоположения границ населенных пунктов, территориальных зон, особо охраняемых природных территорий, зон с особыми условиями использования территорий		
Прохождение границы		Описание прохождения границы
от точки	до точки	
1	2	3
73	74	-
74	75	-
75	76	-
76	77	-
77	78	-
78	79	-
79	80	-
80	81	-
81	82	-
82	83	-
83	84	-
84	85	-
85	86	-
86	87	-
87	88	-
88	89	-
89	90	-
90	91	-
91	92	-
92	93	-
93	94	-
94	95	-
95	96	-
96	97	-
97	98	-
98	99	-
99	100	-
100	101	-
101	102	-
102	103	-
103	104	-
104	105	-
105	106	-
106	107	-
107	108	-
108	109	-

Текстовое описание местоположения границ населенных пунктов, территориальных зон, особо охраняемых природных территорий, зон с особыми условиями использования территорий		
Прохождение границы		Описание прохождения границы
от точки	до точки	
1	2	3
109	110	-
110	111	-
111	112	-
112	113	-
113	114	-
114	115	-
115	116	-
116	117	-
117	118	-
118	119	-
119	120	-
120	121	-
121	122	-
122	123	-
123	124	-
124	125	-
125	126	-
126	127	-
127	128	-
128	129	-
129	130	-
130	131	-
131	132	-
132	133	-
133	134	-
134	135	-
135	136	-
136	137	-
137	138	-
138	139	-
139	140	-
140	141	-
141	142	-
142	143	-
143	144	-
144	145	-

Текстовое описание местоположения границ населенных пунктов, территориальных зон, особо охраняемых природных территорий, зон с особыми условиями использования территорий		
Прохождение границы		Описание прохождения границы
от точки	до точки	
145	146	-
146	147	-
147	148	-
148	149	-
149	150	-
150	151	-
151	152	-
152	153	-
153	154	-
154	155	-
155	156	-
156	157	-
157	158	-
158	159	-
159	160	-
160	161	-
161	162	-
162	163	-
163	164	-
164	165	-
165	166	-
166	167	-
167	168	-
168	169	-
169	170	-
170	171	-
171	172	-
172	173	-
173	174	-
174	175	-
175	176	-
176	177	-
177	178	-
178	179	-
179	180	-
180	181	-

Текстовое описание местоположения границ населенных пунктов, территориальных зон, особо охраняемых природных территорий, зон с особыми условиями использования территорий		
Прохождение границы		Описание прохождения границы
от точки	до точки	
1	2	3
181	182	-
182	183	-
183	184	-
184	185	-
185	186	-
186	187	-
187	188	-
188	189	-
189	190	-
190	191	-
191	192	-
192	193	-
193	194	-
194	195	-
195	196	-
196	197	-
197	198	-
198	199	-
199	200	-
200	201	-
201	202	-
202	203	-
203	204	-
204	205	-
205	206	-
206	207	-
207	208	-
208	209	-
209	210	-
210	1	-

Сверлено и пронумеровано
 19 Листа (ов)
 21 сентября 2021 г.

**ДЕПАРТАМЕНТ УПРАВЛЕНИЯ
ИМУЩЕСТВОМ ИВАНОВСКОЙ ОБЛАСТИ
РАСПОРЯЖЕНИЕ**

от 18.11.2021 г. Иваново № 304

**Об установлении зоны с особыми условиями
использования территории**

В соответствии с Гражданским кодексом Российской Федерации, Земельным кодексом Российской Федерации, Федеральным законом от 13.07.2015 № 218-ФЗ "О государственной регистрации недвижимости", Федеральным законом от 24.07.2007 № 221-ФЗ "О кадастровой деятельности", Федеральным законом от 31.03.1999 № 69-ФЗ "О газоснабжении в Российской Федерации", Правилами охраны газораспределительных сетей, утвержденными постановлением Правительства Российской Федерации от 20.11.2000 № 878, Постановлением Правительства Российской Федерации от 31.12.2015 № 1532 "Об утверждении Правил предоставления документов, направляемых или предоставляемых в соответствии с частями 1, 3 – 13, 15, 15(1), 15.2 статьи 32 Федерального закона "О государственной регистрации недвижимости" в федеральный орган исполнительной власти (его территориальные органы), уполномоченный Правительством Российской Федерации на осуществление государственного кадастрового учета, государственной регистрации прав, ведение Единого государственного реестра недвижимости и предоставления сведений, содержащихся в Едином государственном реестре недвижимости", Положением о Департаменте управления имуществом Ивановской области, утвержденным постановлением Правительства Ивановской области от 08.02.2013 № 31-п, на основании обращения Администрации Фурмановского муниципального района Ивановской области от 19.10.2021 № 4301, зарегистрированного в Департаменте управления имуществом Ивановской области (далее – Департамент) 22.10.2021 за № ДУИ-3243-21:

1. Установить зону с особыми условиями использования территории (охранную зону газораспределительной сети) в отношении объекта: "Газоснабжение жилых домов по адресу: г. Фурманов, ул. Лесная, д. 12, 14", назначение: "газопровод", протяженность 552 м, кадастровый номер 37:27:000000:199; адрес: Ивановская область, г. Фурманов, ул. Заводская, ул. Островского, ул. Лесная (далее – Объект).

2. Границы зоны с особыми условиями использования территории устанавливаются на основании описания местоположения границ зоны с особыми условиями использования территории Объекта, выполненного кадастровым инженером Волоховой Д.Н. 21.09.2020 (прилагается).

3. На земельные участки в границах зоны с особыми условиями использования территории наложить ограничения (обременения), предусмотренные пунктами 14, 15, 16 Правил охраны газораспределительных сетей, утвержденных постановлением Правительства Российской Федерации от 20.11.2000 № 878.

4. Зона с особыми условиями использования территории устанавливается на период эксплуатации Объекта.

5. Обязанности Фурмановского муниципального района Ивановской области в лице Администрации Фурмановского муниципального района Ивановской области, (ИНН 3705001560; ОГРН 1023701358988; КПП 370501001; место нахождения юридического лица: 155520, Ивановская область, г. Фурманов, Фурмановский р-н,

ул. Социалистическая, д. 15), являющегося правообладателем Объекта, по возмещению убытков лицам, указанным в статье 57.1 Земельного кодекса Российской Федерации, наступает со дня внесения сведений о зоне с особыми условиями использования территории Объекта в Единый государственный реестр недвижимости.

6. Кадастровому инженеру Волоховой Д.Н. в срок не более трёх рабочих дней с даты подписания настоящего распоряжения представить в Департамент описание местоположения границ зоны с особыми условиями использования территории в форме электронного документа, заверенного усиленной квалифицированной электронной подписью кадастрового инженера, оформленного в соответствии с требованиями законодательства Российской Федерации.

7. Отделу земельной политики Департамента не позднее пяти рабочих дней с даты подписания настоящего распоряжения направить настоящее распоряжение:

- в Администрацию Фурмановского муниципального района Ивановской области;
- в БУ "Ивановские газеты" для официального опубликования в информационном издании "Ивановская газета".

8. Настоящее распоряжение вступает в силу с даты официального опубликования.

Начальник Департамента

С.Ю. Рошин

Приложение к распоряжению департамента
управления имуществом Ивановской области
от 18.11.2021 № 304

ОПИСАНИЕ МЕСТОПОЛОЖЕНИЯ ГРАНИЦ
охранная зона газопровода "Газоснабжение жилых домов по адресу: г. Фурманов, ул. Лесная д.12,14"
(наименование объекта, местоположение границ которого описано (далее - объект))

Раздел I Сведения об объекте		
№ п/п	Характеристики объекта	Описание характеристик
1	Местоположение объекта	Российская Федерация, Ивановская область, Фурмановский район г. Фурманов
2	Площадь объекта +/- величина погрешности определения площади (Р +/- Дельта Р)	2142 кв.м ± 9 кв.м
3	Иные характеристики объекта	ограничения (обременения) прав на использование земельным участком, входящим в охранную зону объекта газоснабжения в соответствии с пунктами 14, 15, 16 Правил охраны газораспределительных сетей, утвержденных Постановлением Правительства Российской Федерации от 20.11.2000 №878

Текстовое описание местоположения границ объекта		
Проложение границы от точки 1 до точки 2		Описание проложения границы
28	1	вертикаль в газопровод среднего давления 3 категории расположенный перекрестке Островского и ул. Заводская
1	5	в 2 мерах от трубы газопровода вдоль домов 23,25,27,29,31,33,35,37,39,41 пересекая реку Поляна по ул. Островского
5	6	в 2 мерах от трубы газопровода до ГРПШ 05-2у1
6	11	в 2 мерах от трубы газопровода до дома 12
11	18	в 2 мерах от трубы газопровода вдоль, которая расположена вдоль стены домов 12,14
18	23	в 2 мерах от трубы газопровода от дома 12 по ул. Лесной до ГРПШ 05-2у1
23	24	в 2 мерах от трубы газопровода от ГРПШ 05-2у1 до ул. Островского
24	28	в 2 мерах от трубы газопровода вдоль домов 23,25,27,29,31,33,35,37,39,41 пересекая реку Поляна по ул. Островского

Раздел 2

Сведения о местоположении границ объекта					
1. Система координат местная г. Фурманов					
2. Сведения о характерных точках границ объекта					
Обозначение характерных точек границ	Координаты, м		Метод определения координат характерной точки	Средняя квадратическая погрешность положения характерной точки (М), м	Описание обозначения точки на местности (при наличии)
	X	Y			
1	2	3	4	5	6
1	809.83	3589.26	Аналитический метод	0.10	-
2	799.88	3605.47	Аналитический метод	0.10	-
3	794.92	3602.35	Аналитический метод	0.10	-
4	657.80	3810.77	Аналитический метод	0.10	-
5	617.00	3879.43	Аналитический метод	0.10	-
6	579.71	3857.49	Аналитический метод	0.10	-
7	559.50	3845.43	Аналитический метод	0.10	-
8	540.24	3855.86	Аналитический метод	0.10	-
9	519.28	3843.98	Аналитический метод	0.10	-
10	511.97	3854.64	Аналитический метод	0.10	-
11	505.23	3865.10	Аналитический метод	0.10	-
12	498.76	3861.04	Аналитический метод	0.10	-
13	469.70	3842.74	Аналитический метод	0.10	-
14	464.94	3840.10	Аналитический метод	0.10	-
15	466.89	3836.60	Аналитический метод	0.10	-
16	471.74	3839.30	Аналитический метод	0.10	-
17	500.89	3857.65	Аналитический метод	0.10	-
18	504.01	3859.61	Аналитический метод	0.10	-
19	508.64	3852.42	Аналитический метод	0.10	-
20	518.06	3838.69	Аналитический метод	0.10	-
21	540.28	3851.28	Аналитический метод	0.10	-
22	559.59	3840.83	Аналитический метод	0.10	-
23	581.74	3854.05	Аналитический метод	0.10	-
24	615.60	3873.96	Аналитический метод	0.10	-
25	654.41	3808.65	Аналитический метод	0.10	-
26	793.80	3596.78	Аналитический метод	0.10	-
27	798.59	3600.00	Аналитический метод	0.10	-
28	806.39	3587.21	Аналитический метод	0.10	-
1	809.83	3589.26	Аналитический метод	0.10	-

3. Сведения о характерных точках части (частей) границы объекта					
Обозначение характерных точек части границы	Координаты, м		Метод определения координат характерной точки	Средняя квадратическая погрешность положения характерной точки (М), м	Описание обозначения точки на местности (при наличии)
	X	Y			
1	2	3	4	5	6
-	-	-	-	-	-



Использованы условные знаки и обозначения:
процесса охранной зоны газопровода

О 25 обозначения характерной точки границы охранной зоны газопровода

железнодорожный участок, сборная в котором содержится в Едином государственном реестре недвижимости

процесса газораспределительной сети

процесса ЗОН/И, сборная в которой имеется в ЕГРН

кадастровый номер земельного участка, сборная в котором процессуальной недвижимости, сборная в которой имеется

37:27:010365-40

Волохов Д.Н.
21.09.2020

Место для отбора проб (при наличии) лица, составившего описание местоположения границ объекта